



**ИНФОРМАЦИОНИ СИСТЕМ О ПРОСТОРУ
АУТОНОМНЕ ПОКРАЈИНЕ ВОЈВОДИНЕ**

- ИЗВЕШТАЈ ЗА 2023. ГОДИНУ -



В. Д. директора

Предраг Кнежевић, дипл. правник

Нови Сад, децембар 2023. године

НОСИЛАЦ АКТИВНОСТИ:

Покрајински секретаријат за урбанизам
и заштиту животне средине

ОБРАЂИВАЧ:

ЈП „Завод за урбанизам Војводине“,
Нови Сад

**ПОМОЋНИК ДИРЕКТОРА ЗА
ПОСЛОВЕ ЗА ОСНИВАЧА:**

мр Драгана Дунчић, дипл. прост. план.

**КООРДИНАЦИЈА
И СИНТЕЗА АКТИВНОСТИ:**

Иван Тамаш, маст. прост. план.
Зорица Бошњачић, маст. инж. арх.
Наташа Симичић, маст. прост. план.

РЕАЛИЗАЦИЈА АКТИВНОСТИ:

мр Драгана Дунчић, дипл. прост. план.
Иван Тамаш, маст. прост. план.
Зорица Бошњачић, маст. инж. арх.
Наташа Симичић, маст. прост. план.
Наташа Медич Королија, маст. инж.пејз.арх
Зоран Кордић, дипл. инж. саоб.
Марина Митровић, маст. проф. географ.
др Тамара Зеленовић Васиљевић
мр Рита Барјактаровић, дипл. биол.
Маринко Гиздавић, инж.елек.
Радованка Шкрбић, дипл.инж.арх.
Драгана Митић, екон.теничар
Бранка Поптешин, дактилограф оператер
Ђорђе Кљаић, геод. техн.
Душко Ђоковић, копирант



САДРЖАЈ

УВОД	1
I МЕТОДОЛОГИЈА ИЗРАДЕ ПОКАЗАТЕЉА ПРОСТОРНОГ РАЗВОЈА	2
II ПОКАЗАТЕЉИ ПРОСТОРНОГ РАЗВОЈА АП ВОЈВОДИНЕ.....	6
Показатељ 1: Густина насељености*	6
Показатељ 2: Стопа миграционог салда	9
Показатељ 3: Удео становништва по великим старосним групама*	12
Показатељ 4: Стопа укупног фертилитета*.....	15
Показатељ 5: Становништво са високим образовањем.....	19
Показатељ 6: Удео незапосленог становништва до 25 година у укупном броју незапослених лица* - Удео незапослених лица старосне доби до 25 година у укупном незапосленом становништву	21
Показатељ 7: Запослена лица са високим степеном образовања у укупном запосленом становништву* - Удео запослених лица са високим степеном образовања (VII-VIII) у укупном запосленом становништву.	25
Показатељ 8: Запослени на одређено време (% броја запослених) *.....	30
Показатељ 9: Удео запослених лица са евиденције старијих од 50 година у укупном броју запослених *	32
Показатељ 10: Стопа активности мушке и женске популације	37
Показатељ 11: Стопа запослености, 2022.*	40
Показатељ 12: Коефицијент економске зависности*.....	46
Показатељ 13: Учешће области у стварању БДВ-а Републике Србије и индекси нивоа	48
Показатељ 14: Стопа незапослености - Удео незапослених у укупном броју активних становника старих 15 и више година*.....	51
Показатељ 15: Удео дуготрајне незапослености*.....	57
Показатељ 16: БДП по становнику	62
Показатељ 17: Приходи у новцу и у натури и лична потрошња домаћинстава.....	64
Показатељ 18: БДВ по становнику.....	67
Показатељ 19 и 20: Однос увоза и извоза области и Удео извоза у структури БДВ.....	69
Показатељ 21: Запосленост по економским делатностима (у хиљадама)*	71
Показатељ 22: Бруто додата вредност (БДВ) по секторима делатности	75
Показатељ 23: Број предузећа у области иновација	77
Показатељ 24: Запосленост у сектору истраживања и развоја за Регион Војводине*	79
Показатељ 25: Запосленост у сектору високих технологија по областима	82
Показатељ 26: Издвајања БДП за област истраживања и развоја*.....	86
Показатељ 27: Приступ широкопојасним системима	88
Показатељ 28: Обим директних страних инвестиција - Статистика директних инвестиција у АП Војводини (од 2004. године до 31.12.2021. године)* 3.....	92
Показатељ 29: Остварене инвестиције у нова основна средства *	94
Показатељ 30 и 31: Индекс „реда величине“ насеља према броју становника* степен концентрације становништва региона у примарном центру	97
Показатељ 32: Густина железничке мреже по јединици површине*	100
Показатељ 33: Доступност примарној здравственој заштити - број становника на једног лекара * ..	102
Показатељ 34: Дужина аутопутева и осталих путева 1. реда, стање на дан 31.12.2023. године * ..	107
Показатељ 35: Густина железничке мреже (километар на 1000 становника)*	111
Показатељ 36: Покривеност насеља мрежом јавног водовода*	112
Показатељ 37: Покривеност насеља канализационом мрежом*	114
Показатељ 38: Покривеност насеља електро мрежом високе сигурности снабдевања	116
Показатељ 39: Број интернет корисника.....	120
Показатељ 40: Покривеност простора просторно-планским документима.....	125
Показатељ 41: Буџет општине/града	134
Показатељ 42: Време потребно за добијање грађевинске дозволе – Издате грађевинске дозволе* ..	136
Показатељ 43: Демографски трендови урбаних подручја у односу на рурална подручја*	139
Показатељ 44: Обим и величина миграција становништва *	142
Показатељ 45: Коришћење земљишта (пољопривредне, шумске, изграђене, водене површине) (CORINE LAND COVER)*	149
Показатељ 46: Удео пољопривредних површина под органском/-контролисаним производњом	150
Показатељ 47: Квалитет вода водотока	152
Показатељ 48: Квалитет подземне воде.....	155
Показатељ 49: Губици воде у мрежи (%)*	158



Показатељ 50: Потрошња земљишта за саобраћајну инфраструктуру*	161
Показатељ 51: Урбани раст - ширење урбаног подручја*	163
Показатељ 52: Удео урбаног ткива*	166
Показатељ 53: Интензитет саобраћаја према деоницама саобраћајне мреже	169
Показатељ 54: Степен моторизације	178
Показатељ 55: Потрошња енергије по изворима и врсти корисника	181
Показатељ 56: Квалитет ваздуха	185
Показатељ 57: Насеља у просторима угрожености сеизмичком активношћу*	193
Показатељ 58: Генерисани отпад према врстама отпада	195
Показатељ 59: Заштићена природна подручја	199
Показатељ 60 и 61: Број непокретних културних добара и број локалитета културног наслеђа и интегралних целина предложених за заштиту	202
Показатељ 62: Број туриста и туристичких ноћења годишње (јануар-децембар 2021. године)*	207
Показатељ 62: Број туриста и туристичких ноћења годишње (јануар-децембар 2022. године)*	209
Показатељ 63: Број пројеката са међународним учешћем на територији АП Војводине	214
Показатељ 64: Промет путника и робе у речним лукама - ПРОМЕТ РОБЕ У ВАЖНИЈИМ ЛУКАМА 2017., 2018., 2019., 2020., 2021. и 2022. године (у тонама)	215
Показатељ 65: Густина друмских и пружних прелаза по деоницама граничног подручја (бр. прел. / 100 km), стање на дан 31.12.2022. године *	217
СПИСАК КОРИШЋЕНИХ ДОКУМЕНАТА И ИЗВОРА ПОДАТАКА:	218



УВОД

Покрајинском скупштинском одлуком о организовању Јавног предузећа за просторно и урбанистичко планирање и пројектовање „Завод за урбанизам Војводине“ Нови Сад, („Службени лист АПВ“, бр. 29/17, 46/17, 45/18 и 40/19), послови на формирању информационог система о простору АП Војводине, утврђени су као стални послови ЈП „Завод за урбанизам Војводине“ Њихово финансирање се у континуитету обезбеђује из буџета АП Војводине од 2003. године.

У складу са Годишњим програмом пословања ЈП „Завод за урбанизам Војводине“ за 2023. годину, све планиране активности везане за прикупљање, обраду и графичку презентацију података и показатеља за мониторинг просторног развоја АП Војводине реализоване су у току 2023. године. Реализација и праћење показатеља просторног развоја су се одвијали у складу са моделом утврђеним за потребе праћења просторног развоја дефинисаним Програмом имплементације Регионалног просторног плана АП Војводине за период 2017-2021. године.

У оквиру развоја информационог система у 2023. години настављене су активности на дефинисању и успостављању механизма размене геопросторних информација, који се развијају као место за приступање геоподацима и придруженим сервисима. Ове активности представљају припрему за формирање регионалног информационог система о стању у простору на нивоу АП Војводине (на основу чл. 4. Правилника о садржини и начину вођења и одржавања Централног регистра планских докумената, „Службени гласник РС“ број 33/15).

У овом документу приказана је методологија израде показатеља просторног развоја, као и сами показатељи за праћење просторног развоја АП Војводине.



I МЕТОДОЛОГИЈА ИЗРАДЕ ПОКАЗАТЕЉА ПРОСТОРНОГ РАЗВОЈА

Основна сврха израде показатеља просторног развоја је да омогуће оцену остваривања циљева просторног развоја утврђених Просторним планом Републике Србије (ППРС) и Регионалним просторним планом АП Војводине. Ови показатељи су, у циљу обезбеђивања вертикалне усаглашености са Просторним планом Републике Србије, основ за израду периодичних извештаја о спровођењу Регионалног просторног плана АП Војводине.

Програм имплементације Просторног плана Републике Србије 2016-2020., који се односи на други део временског хоризонта Просторног плана Републике Србије (од 2016. до 2020. године), донет је на седници Владе Републике Србије децембра 2016. године (Уредба о утврђивању Програма имплементације Просторног плана Републике Србије од 2016. до 2020. године, „Службени гласник РС“, број 104/16).

Током израде Програма имплементације Регионалног просторног плана АП Војводине за период од 2017. до 2021. године, у 2017. години обављане су активности које се односе на усаглашавање показатеља реализованих у оквиру послова на развоју информационог система о простору АП Војводине са моделом показатеља за праћење просторног развоја дефинисаним Програмом имплементације ППРС 2016-2020. година, разрађеним и прилагођеним за територију АП Војводине. Приликом израде четири годишња извештаја дошло се до закључка да је укупан број показатеља неопходно преиспитати, проверити и кориговати те свести на реалан број који је могуће пратити на годишњем нивоу, тј. оне за чије израчунавање се подаци ажурирају у одређеним временским серијама.

Информациони систем о простору пружа могућност сагледавања и доприноси поузданости у оцењивању, објективности у одлучивању и ефикаснијим начинима праћења промена у простору, што су уједно и значајне претпоставке за унапређење праксе просторног планирања.

ЈП „Завод за урбанизам Војводине“ је у претходном периоду, поред успостављања и развијања ИС за потребе израде просторно планске документације, радио и на прикупљању, обради и графичкој презентацији података и показатеља за мониторинг просторног развоја АП Војводине, реализоване на основу Одлуке о оснивању ЈП „Завод за урбанизам Војводине“ Нови Сад, а у складу са Годишњим програмом пословања Завода.

У том смислу, у оквиру информационог система који води ЈП „Завод за урбанизам Војводине“, радили су се послови на:

1. анализи усаглашености показатеља који су до сада праћени у оквиру послова на формирању информационог система о простору АП Војводине са новим моделом показатеља просторног развоја, утврђених кроз Програм имплементације Регионалног просторног плана АП Војводине 2017-2021. године,
2. прикупљању и обради података за израду показатеља, као и успостављању тренда промена у простору.

Показатељи су груписани према основним циљевима просторног развоја Регионалног просторног плана АП Војводине, у оквиру којих је даље извршено разврставање показатеља према подциљевима и оперативним циљевима.

У Програму имплементације Регионалног просторног плана АП Војводине 2017-2021. године извршено је преиспитивање, допуна и замена показатеља за које се у претходном извештајном периоду показало да су превазиђени или недоступни за праћење. Показатељи из Програма имплементације Регионалног просторног плана АП Војводине 2013-2017. анализирани су према испољеном нивоу употребљивости, у погледу просторне покривености, временских серија, квалитета мерења и расположивости у одговарајућем формату за обраду. На основу тога извршене су корекције и формирана је листа са коначним бројем показатеља према основним и оперативним циљевима (Табела 1.).

На основу Програма имплементације Регионалног просторног плана АП Војводине 2017-2021., показатељи су груписани према периодици праћења и доступности извора података. Детаљном анализом и прегледом свих показатеља, направљена је селекција и извршено груписање показатеља у колони „Г“, у табели бр. 1. на:

1. показатеље који се могу обрађивати сваке године (расположиви ажурни подаци до нивоа јединице локалне самоуправе) - ознака 1;
2. показатеље за које се мења ниво доступних података који су неопходни за израчунавање (различит ниво до ког се публикују подаци) - ознака 2;
3. показатеље које није могуће обрађивати сваке године (ажурни подаци су доступни у одређеној периодици, не публикују се сваке године) - ознака 3;
4. показатеље за чије су израчунавање доступни подаци само на нивоу АП Војводине - ознака 4.



Табела 1. Преглед показатеља за праћење просторног развоја РПП АПВ

ОСНОВНИ ЦИЉЕВИ	ОПЕРАТИВНИ ЦИЉЕВИ	ПОКАЗАТЕЉИ	Г ¹
Циљ 1. Смањење субрегионалних разлика у економском и социјалном погледу			
Одрживи демографски развој			
	Уравнотежени размештај становништва	1. Густина насељености	1
		2. Стопа миграционог салда	1
	Унапређење/одржање демографске структуре	3. Удео становништва по великим старосним групама	1
		4. Стопа укупног фертилитета	1
Унапређење социјалне и економске кохезије			
	Унапређење образовног нивоа становништва	5. Становништво са високим образовањем	2
	Смањење броја незапосленог становништва	6. Удео незапосленог становништва до 25 година у укупном броју незапослених лица	1
	Унапређење просторне равнотеже у погледу образовног нивоа запосленог становништва	7. Удео запослених лица са високим степеном образовања у укупном запосленом становништву	1
	Обезбеђење подједнаких шанси на тржишту рада	8. Удео запослених на одређено време у укупном запосленом становништву	1
		9. Удео запослених лица са евиденције старијих од 50 година у укупном броју запослених	1
Смањење социјалне искључености и сиромаштва			
	Расположива радна снага и запосленост	10. Стопа активности мушке и женске популације	2
		11. Стопа запослености	2
		12. Коефицијент економске зависности становништва	3
	Смањење регионалних економских диспаритета	13. Учешће области у стварању БДВ-а Републике Србије и индекси нивоа	1
	Осигурање пуне ангажованости регионалних ресурса, уз њихову максималну ефикасност	14. Стопа незапослености	2
		15. Удео дуготрајне незапослености	1
	Економске предности и динамичност	16. БДП по становнику	1
		17. Приходи у новцу и у натура и лична потрошња домаћинстава	4
		18. БДВ по становнику	1
		19. Однос увоза и извоза области	1
		20. Удео извоза у структури БДВ	4
	Диверзификованост регионалне економије	21. Запосленост по економским делатностима	1
		22. Бруто додата вредност (БДВ) по секторима делатности	1
	Унапређење технолошког нивоа регионалних економија (аспект иновација и „know-how“ технологија у економији)	23. Број предузећа у области иновација	4
		24. Запосленост у сектору истраживања и развоја по областима	4
		25. Запосленост у сектору високих технологија по областима	4
		26. Издвајања БДП за област истраживања и развоја	4
		27. Приступ широкопојасним системима	4
		28. Обим директних страних инвестиција	1
		Услови за глобалну конкурентност	29. Остварене инвестиције у нова основна средства

¹ Г – групе показатеља према периодичности њихове обраде и нивоа доступности података (у складу са објашњењем у тексту)

ОСНОВНИ ЦИЉЕВИ	ОПЕРАТИВНИ ЦИЉЕВИ	ПОКАЗАТЕЉИ	Г ¹
Циљ 2: РАЦИОНАЛНО АКТИВИРАЊЕ ТЕРИТОРИЈАЛНОГ КАПИТАЛА НА ЧИТАВОЈ ТЕРИТОРИЈИ АП ВОЈВОДИНЕ ПРЕКО ДЕЦЕНТРАЛИЗАЦИЈЕ И ПОЛИЦЕНТРИЗМА			
Уравнотеженост насељске структуре			
	Полицентричност урбаног система	30. Индекс „реда величине“ насеља према броју становника	3
		31. Степен концентрације становништва области у примарном центру	3
Равномерна просторна организација јавних служби			
	Унапређење доступности јавних служби	32. Густина железничке мреже по јединици површине	3
		33. Доступност примарној здравственој заштити	1
Равномерна доступност инфраструктури и информацијама			
	Обезбеђење једнаке саобраћајне доступности простора	34. Дужина аутопутева и осталих путева 1. реда	3
	Обезбеђење основног нивоа мобилности људи који не користе аутомобил	35. Густина железничке мреже по становнику	3
	Повећање покривености насеља водопривредном инфраструктуром	36. Покривеност насеља мрежом јавног водовода	1
		37. Покривеност насеља канализационом мрежом	1
	Повећање покривености насеља енергетском инфраструктуром	38. Покривеност насеља електро мрежом високе сигурности снабдевања	1
	Унапређење приступа информатичким и комуникацијским системима	39. Број интернет корисника	1
Територијално одговорна управа			
	Унапређење рада територијалне управе	40. Покривеност простора просторно-планским документима	1
	Расположиви приходи ЈЛС	41. Буџет општине/града	1
	Ефикасност рада територијалне управе	42. Време потребно за добијање грађевинске дозволе	1
Циљ 3: ЈАЧАЊЕ ПОЗИЦИЈЕ СЕЛА УЗ ВЕЋУ УЛОГУ У ОКВИРУ ФУНКЦИОНАЛНИХ ПОДРУЧЈА ГРАДОВА			
	Одрживост насељске структуре (односи града и села)	43. Демографски трендови урбаних подручја у односу на рурална подручја	3
		44. Обим и величина миграција становништва	1
Циљ 4. УРЕЂЕЊЕ И ОДРЖИВО КОРИШЋЕЊЕ ПРИРОДЕ, ПРЕДЕЛА, КУЛТУРНОГ НАСЛЕЂА И ЖИВОТНЕ СРЕДИНЕ, УЗ ЗАШТИТУ ОД НЕПОГОДА И ТЕХНОЛОШКИХ УДЕСА			
	Очување природних ресурса	45. Коришћење земљишта (пољопривредне, шумске, изграђене, водне површине) (CORINE)	3
		46. Удео пољопривредних површина под органском/контролисаним производњом	1
		47. Квалитет вода водотока	1
		48. Квалитет подземне воде	1
		49. Губици воде у мрежи	1
	Рационално заузимање земљишта	50. Потрошња земљишта за саобраћајну инфраструктуру	3
		51. Урбани раст - ширење урбаног подручја	1
		52. Удео урбаног ткива	3
	Смањење утицаја саобраћаја на животну средину и одрживо коришћење енергије	53. Интензитет саобраћаја према деоницама саобраћајне мреже	1
		54. Степен моторизације	1
		55. Потрошња енергије по изворима и врсти корисника	4



ОСНОВНИ ЦИЉЕВИ		ОПЕРАТИВНИ ЦИЉЕВИ	ПОКАЗАТЕЉИ	Г ¹
	Здрава животна средина и превенција хазарда		56. Квалитет ваздуха	1
	Заштита од природних непогода		57. Насеља у просторима угрожености сеизмичком активношћу	3
	Смањење количине отпада, повећање рециклирања		58. Генерисани отпад према врстама отпада	1
	Лимитирано смањивање природних подручја - очување биодиверзитета		59. Заштићена природна подручја	1
	Очување културних маркера и очување специфичног карактера предела		60. Број заштићених непокретних културних добара	1
			61. Број локалитета културног наслеђа и интегралних целина предложених за заштиту	1
	Унапређење регионалних потенцијала за туризам и креативне индустрије		62. Број туриста и туристичких ноћења годишње	1
Циљ 5: ИНТЕРЕСНО И ФУНКЦИОНАЛНО УМРЕЖАВАЊЕ РЕГИОНА ВОЈВОДИНА СА ДРУГИМ РЕГИОНИМА У ЕВРОПИ				
	Учешће у програмима и пројектима трансграничне и међурегионалне сарадње		63. Број пројеката са међународним учешћем	1
	Трговинске везе са окружењем		64. Промет путника и робе у речним лукама	1
	Пропусност граница		65. Густина друмских и пружних прелаза по деоницама граничног подручја	3

Извештај садржи свих 65 показатеља, од којих највећи део чине они чије израчунавање и праћење је могуће на годишњем нивоу, захваљујући ажурним подацима на годишњем нивоу, док су преостали они чије се израчунавање врши периодично (ажурни подаци се публикују на неколико година или у пописним годинама).

У наредном периоду наставиће се са прикупљањем, обрадом и графичком презентацијом података и показатеља везаном за мониторинг просторног развоја АП Војводине, ради континуитета праћења сета показатеља урађених до сада.

Даљи развој информационог система је од кључне важности за реализацију планских решења и стратешких приоритета из Регионалног просторног плана АП Војводине, као и израду Годишњих извештаја о остваривању Регионалног просторног плана АП Војводине. Поред тога, ови подаци су неопходни како би се наставио континуитет израчунавања показатеља из Програма имплементације Регионалног просторног плана АП Војводине и пратили трендови промена у простору.

II ПОКАЗАТЕЉИ ПРОСТОРНОГ РАЗВОЈА АП ВОЈВОДИНЕ

Густина насељености

Основни циљ	СМАЊЕЊЕ СУБРЕГИОНАЛНИХ РАЗЛИКА У ЕКОНОМСКОМ И СОЦИЈАЛНОМ ПОГЛЕДУ
Подциљ	Одрживи демографски развој
Оперативни циљ	Уравнотежени размештај становништва
Редни број из Програма имплементације РПП АПВ 2017-2021. године	Показатељ 1
Редни број из Програма имплементације ППРС 2011-2015. године	Показатељ 1
Показатељ	Густина насељености - приказ по општинама/градовима и областима

Показатељ 1: Густина насељености*

Алфа- нумерички код/ Матични број ЈЛС**	Назив статистичке територијалне јединице**	Густина насељености (бр. ст./km ² ***) 2022.	Процењен број становника, стање 30.06.2022.
RS12	Регион Војводине	81	1743990
RS121	Западнобачка област	62	155104
80381	Сомбор-град	58	71094
80047	Апатин	61	23274
80233	Кула	74	35674
80306	Оџаци	61	25062
RS122	Јужнобанатска област	61	260906
80314	Панчево-град	153	115664
80039	Алибунар	29	17212
80098	Бела Црква	41	14489
80128	Вршац-град	57	45577
80217	Ковачица	51	21262
80225	Ковин	39	28201
80292	Опово	47	9504
80349	Плaндиште	23	8997
RS123	Јужнобачка област	151	607654
89010	Град Нови Сад	528	368743
80055	Бач	31	11484
80063	Бачка Паланка	82	48454
80080	Бачки Петровац	73	11550
80101	Беочин	75	13872
80110	Бечеј	63	30784
80462	Врбас	98	36755



Алфа- нумерички код/ Матични број ЈЛС**	Назив статистичке територијалне јединице**	Густина насељености (бр. ст./km ^{2***}) 2022.	Процењен број становника, стање 30.06.2022.
80136	Жабалъ	60	23887
80390	Србобран	51	14350
80411	Сремски Карловци	155	7908
80446	Темерин	152	25828
80454	Тител	54	14039
RS124	Севернобанатска област	51	118421
80209	Кикинда-град	63	49541
80012	Ада	59	13344
80195	Кањижа	51	20218
80276	Нови Кнежевац	28	8681
80365	Сента	61	18048
80489	Чока	27	8589
RS125	Севернобачка област	90	160506
80438	Суботица-град	123	124161
80071	Бачка Топола	44	26345
80241	Мали Иђош	55	10000
RS126	Средњобанатска област	49	158367
80152	Зрењанин-град	80	106067
80144	Житиште	26	13489
80250	Нова Црња	30	8220
80268	Нови Бечеј	33	19976
80373	Сечањ	20	10615
RS127	Сремска област	81	283032
80403	Сремска Митровица-град	96	72811
80179	Инђија	113	43509
80187	Ириг	41	9331
80322	Пећинци	38	18396
80357	Рума	84	48729
80420	Стара Пазова	178	62215
80497	Шид	41	28041

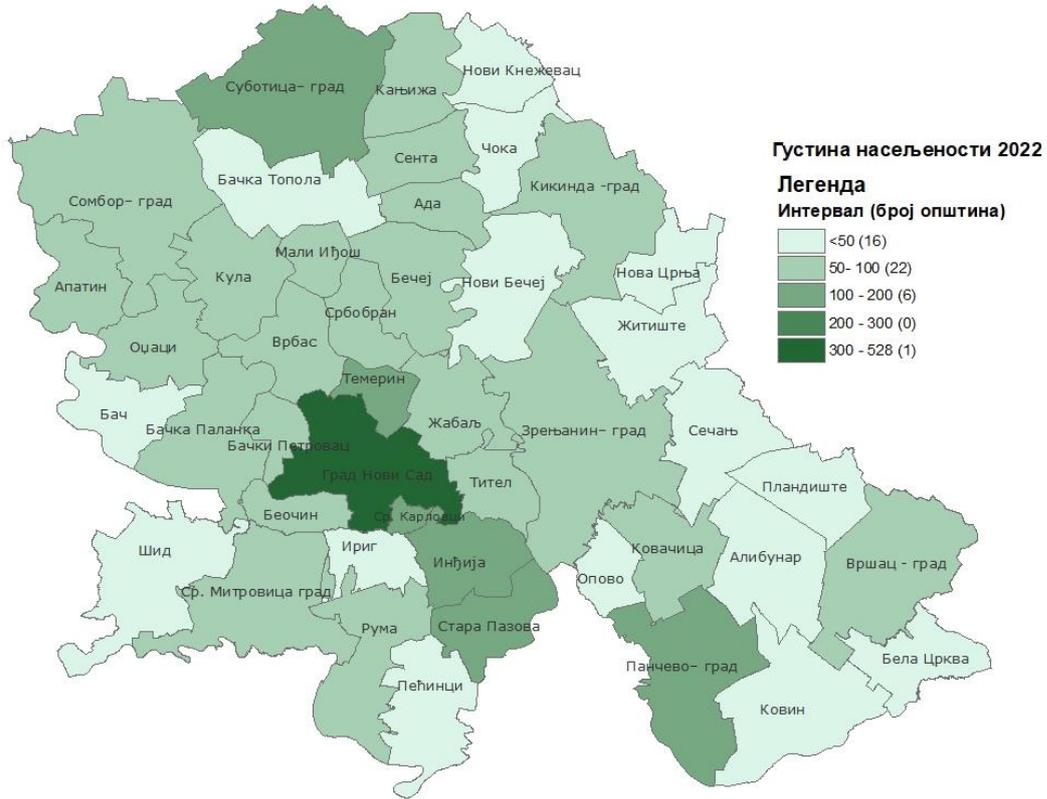
*Извор:

„ОПШТИНЕ И РЕГИОНИ У РЕПУБЛИЦИ СРБИЈИ 2023“, РЗС, 2023. године

**НСТЈ-Номенклатура статистичких територијалних јединица

***Подаци су преузети од Републичког геодетског завода





Стопа миграционог салда

Основни циљ	СМАЊЕЊЕ СУБРЕГИОНАЛНИХ РАЗЛИКА У ЕКОНОМСКОМ И СОЦИЈАЛНОМ ПОГЛЕДУ
Подциљ	Одрживи демографски развој
Оперативни циљ	Уравнотежени размештај становништва
Редни број из Програма имплементације РПП АПВ 2017-2021. године	Показатељ 2
Редни број из Програма имплементације ППРС 2011-2015.године	Показатељ 2
Показатељ	Стопа миграционог салда - приказ по општинама/градовима

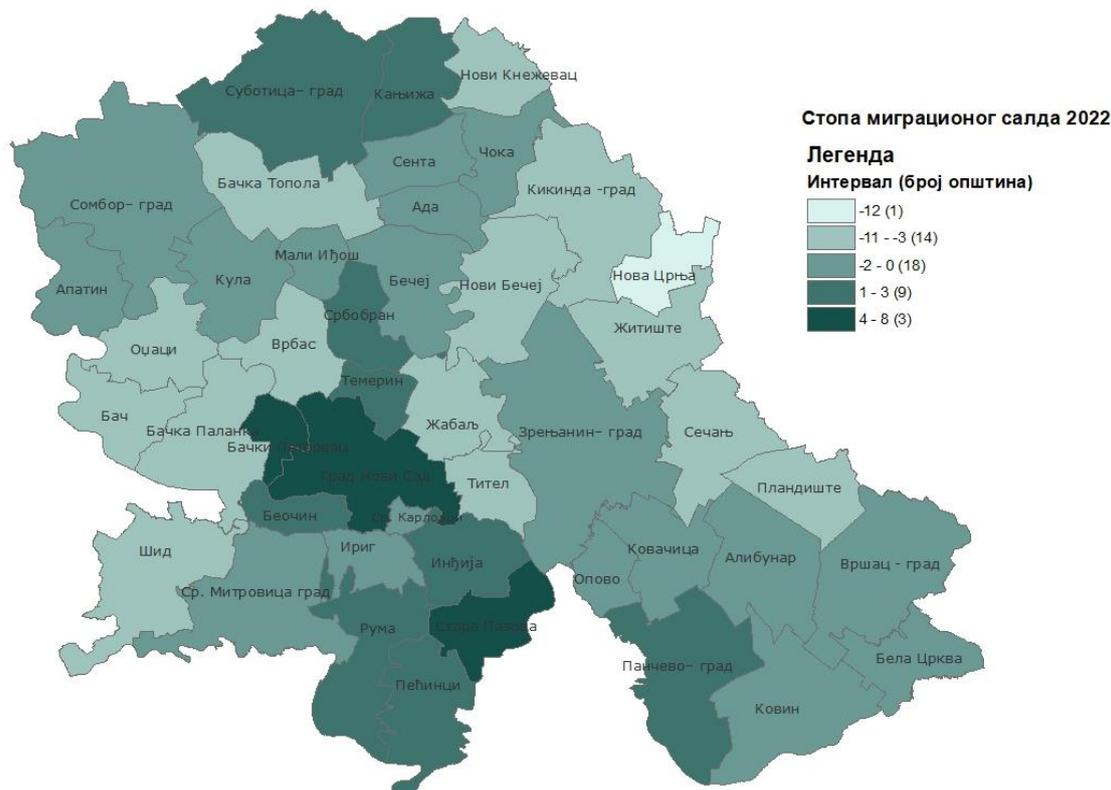
Показатељ 2: Стопа миграционог салда

„Миграциони салдо представља разлику између броја досељених и одсељених лица на одређеном подручју – унутрашње миграције. Миграциони салдо, заједно са податком о природном прираштају (разлика између броја живорођених и умрлих лица), представља компоненту за израчунавање процењеног броја становника једног подручја.“

(САОПШТЕЊЕ СН60 број 189 - год. LXXIII, 10.07.2023, Статистика становништва СРБ189 СН60 110722, Унутрашње миграције, 2022., Републички завод за статистику, Београд, 2023. година)

Постоји неколико начина израчунавања стопе миграционог салда. С обзиром на то да се ради о једној години посматрања (2022. година), годишња стопа миграционог салда је израчуната као однос (кофицијент) апсолутног броја миграционог салда у години посматрања и броја становника 2022. године према подацима Пописа становништва, домаћинстава и станова 2022. године.

приказ по општинама/градовима



Лица која су променила пребивалиште, према подручју досељења/одсељења, 2022.*

Алфа- нумерички код/ Матични број ЈЛС**	Назив статистичке територијалне јединице**	Досељени			Одсељени			Пресељења међу насељима исте општине/ града	Мигра- циони салдо	Број станов- ника 2022
		укупно	из друге области	из општина/ градова исте области	укупно	у другу област	у општине/ градове исте области			
RS12	Регион Војводине	36003	15527	7369	33942	13466	7369	13107	2061	1743990
RS121	Западнобачка област	2402	1173	305	2707	1478	350	879	-305	155104
80381	Сомбор-град	1046	445	147	1138	535	149	454	-92	71094
80047	Апатин	402	166	106	430	224	76	130	-28	23274
80233	Кула	534	332	48	604	409	41	154	-70	35674
80306	Оџаци	420	230	49	535	310	84	141	-115	25062
RS122	Јужнобанатска област	4514	1964	1013	4485	1935	1013	1537	29	260906
80314	Панчево-град	2000	975	302	1783	762	298	723	217	115.664
80039	Алибунар	313	91	137	345	123	137	85	-32	17212
80098	Бела Црква	311	110	79	317	124	71	122	-6	14489
80128	Вршац-град	687	224	178	761	310	166	285	-74	45577
80217	Ковачица	316	138	89	345	169	87	89	-29	21262
80225	Ковин	507	234	127	514	242	126	146	-7	28201
80292	Опово	192	109	41	199	100	57	42	-7	9504
80349	Пландиште	188	83	60	221	105	71	45	-33	8997
RS123	Јужнобачка област	15953	6249	3952	13837	4133	3952	5752	2116	607654
89010	Град Нови Сад	11600	5035	1828	9132	2848	1547	4737	2468	368743
80055	Бач	189	64	65	236	61	115	60	-47	11484
80063	Бачка Паланка	672	143	270	863	206	398	259	-191	48454
80080	Бачки Петровац	227	38	139	168	29	89	50	59	11550
80101	Беочин	443	105	231	406	66	233	107	37	13872
80110	Бечеј	574	217	170	560	216	157	187	14	30784
80462	Врбас	526	193	231	669	238	329	102	-143	36755
80136	Жабалђ	367	82	198	472	95	290	87	-105	23887
80390	Србобран	308	105	176	260	80	153	27	48	14350
80411	Сремски Карловци	212	73	139	231	61	170	-	-19	7908
80446	Темерин	576	121	363	508	112	304	92	68	25828
80454	Тител	259	73	142	332	121	167	44	-73	14039
RS124	Северно-	1981	803	368	2153	975	368	810	-172	118421



ИНФОРМАЦИОНИ СИСТЕМ О ПРОСТОРУ АУТОНОМНЕ ПОКРАЈИНЕ ВОЈВОДИНЕ
- ИЗВЕШТАЈ ЗА 2023. ГОДИНУ

Алфа- нумерички код/ Матични број ЈЛС**	Назив статистичке територијалне јединице**	Досељени			Одсељени			Пресељења међу насељима исте општине/ града	Мигра- циони салдо	Број станов- ника 2022
		укупно	из друге области	из општина/ градова исте области	укупно	у другу област	у општине/ градове исте области			
	банатска област									
80209	Кикинда-град	792	369	51	922	517	33	372	-130	49541
80012	Ада	237	93	45	241	97	45	99	-4	13344
80195	Кањижа	318	122	68	287	113	46	128	31	20218
80276	Нови Кнежевац	186	70	41	226	84	67	75	-40	8681
80365	Сента	224	78	82	256	101	91	64	-32	18048
80489	Чока	224	71	81	221	63	86	72	3	8589
RS125	Севернобачка област	2845	1223	294	2710	1088	294	1328	135	160506
80438	Суботица-град	2099	926	154	1868	768	81	1019	231	124161
80071	Бачка Топола	528	180	103	608	218	145	245	-80	26345
80241	Мали Иђош	218	117	37	234	102	68	64	-16	10000
RS126	Средњобанатска област	2658	1189	567	3022	1553	567	902	-364	158367
80152	Зрењанин-град	1730	752	281	1831	925	209	697	-101	106067
80144	Житиште	254	96	111	294	120	127	47	-40	13489
80250	Нова Црња	152	68	58	248	132	90	26	-96	8220
80268	Нови Бечеј	297	168	44	390	244	61	85	-93	19976
80373	Сечањ	225	105	73	259	132	80	47	-34	10615
RS127	Сремска област	5650	2926	825	5028	2304	825	1899	622	283032
80403	Сремска Митровица-град	1274	499	147	1284	532	124	628	-10	72811
80179	Инђија	747	430	112	664	350	109	205	83	43509
80187	Ириг	210	129	53	221	98	95	28	-11	9331
80322	Пећинци	453	267	60	405	180	99	126	48	18396
80357	Рума	892	403	227	761	331	168	262	131	48729
80420	Стара Пазова	1584	1015	159	1075	546	119	410	509	62215
80497	Шид	490	183	67	618	267	111	240	-128	28041

* Извор: РЗС, 2023. година

САОПШТЕЊЕ СН60 број 189 - год. LXXIII, 10.07.2023.

Статистика становништва СРБ189 СН60 110722, Унутрашње миграције, 2022., Републички завод за статистику, Београд, 2023. година

Попис становништва, домаћинства и станова 2022,

** НСТЈ-Номенклатура статистичких територијалних јединица



Удео становништва по великим старосним групама

Основни циљ	СМАЊЕЊЕ СУБРЕГИОНАЛНИХ РАЗЛИКА У ЕКОНОМСКОМ И СОЦИЈАЛНОМ ПОГЛЕДУ
Подциљ	Одрживи демографски развој
Оперативни циљ	Унапређење/одржање демографске структуре
Редни број из Програма имплементације РПП АПВ 2017-2021. године	Показатељ 3
Редни број из Програма имплементације ППРС 2011-2015. године	Показатељ 3
Показатељ	Удео становништва по великим старосним групама - приказ по општинама/градовима

Показатељ 3: Удео становништва по великим старосним групама*

Алфа- нумерички код/ Матични број ЈЛС**	Назив статистичке територијалне јединице**	Процењен број становника, 2022.	Удео становништва по старосним групама		
			0-14	15-64	65 и више
RS12	Регион Војводине	1,743,990	14.7	63.8	21.6
RS121	Западнобачка област	155,104	13.2	62.4	24.5
80381	Сомбор-град	71,094	12.9	62.4	24.8
80047	Апатин	23,274	12.7	61.5	25.8
80233	Кула	35,674	13.7	63.1	23.1
80306	Оџаци	25,062	13.7	62.1	24.2
RS122	Јужнобанатска област	260,906	14.4	63.1	22.5
80314	Панчево-град	115,664	14.6	63.8	21.6
80039	Алибунар	17,212	14.3	61.3	24.5
80098	Бела Црква	14,489	13.5	61.7	24.8
80128	Вршац-град	45,577	14.6	62.6	22.9
80217	Ковачица	21,262	14.7	62.2	23.1
80225	Ковин	28,201	14.4	63.4	22.2
80292	Опово	9,504	15.6	62.7	21.7
80349	Пландиште	8,997	11.2	63.1	25.7
RS123	Јужнобачка област	607,654	15.6	65.1	19.2
89010	Град Нови Сад	368,743	16.0	66.4	17.7
80055	Бач	11,484	13.5	63.6	22.9
80063	Бачка Паланка	48,454	14.4	62.2	23.4
80080	Бачки Петровац	11,550	14.4	62.6	23.0
80101	Беочин	13,872	14.9	64.2	20.9
80110	Бечеј	30,784	15.2	62.2	22.6
80462	Врбас	36,755	15.6	63.6	20.9



Алфа- нумерички код/ Матични број ЈЛС**	Назив статистичке територијалне јединице**	Процењен број становника, 2022.	Удео становништва по старосним групама		
			0–14	15–64	65 и више
80136	Жабалъ	23,887	17.1	65.0	18.0
80390	Србобран	14,350	15.8	63.5	20.7
80411	Сремски Карловци	7,908	13.9	62.0	24.1
80446	Темерин	25,828	15.0	63.6	21.4
80454	Тител	14,039	15.1	63.7	21.2
RS124	Севернобанатска област	118,421	13.7	62.6	23.6
80209	Кикинда-град	49,541	13.6	63.2	23.2
80012	Ада	13,344	13.6	61.8	24.6
80195	Кањижа	20,218	13.5	63.0	23.5
80276	Нови Кнежевац	8,681	15.1	62.3	22.7
80365	Сента	18,048	14.2	61.6	24.2
80489	Чока	8,589	13.0	62.3	24.7
RS125	Севернобачка област	160,506	14.5	63.2	22.4
80438	Суботица-град	124,161	14.6	63.5	22.0
80071	Бачка Топола	26,345	13.2	62.0	24.8
80241	Мали Иђош	10,000	16.2	62.4	21.4
RS126	Средњобанатска област	158,367	14.3	62.7	23.0
80152	Зрењанин-град	106,067	14.0	62.6	23.4
80144	Житиште	13,489	14.5	63.1	22.4
80250	Нова Црња	8,220	14.4	62.3	23.3
80268	Нови Бечеј	19,976	15.5	63.6	20.9
80373	Сечањ	10,615	13.8	61.7	24.5
RS127	Сремска област	283,032	14.3	63.6	22.1
80403	Сремска Митровица-град	72,811	13.5	64.7	21.9
80179	Инђија	43,509	15.0	62.6	22.4
80187	Ириг	9,331	12.9	61.2	25.9
80322	Пећинци	18,396	15.9	65.1	19.0
80357	Рума	48,729	14.1	63.2	22.8
80420	Стара Пазова	62,215	15.2	63.5	21.2
80497	Шид	28,041	13.4	63.0	23.6

*Извор: Републички завод за статистику, подаци достављени за 2022. годину у 2023. години

**НСТЈ-Номенклатура статистичких територијалних јединица

Удео становништва по великим старосним групама 2002. године

Алфа- нумерички код**	Назив статистичке територијалне јединице**	Број становника* 2002	Учешће у укупном броју становника* %		
			до 15	15 - 64	преко 64
RS121	Западнобачка област	214011	15,13	67,63	16,84
RS122	Јужнобанатска област	313937	15,92	67,75	15,72
RS123	Јужнобачка област	593666	16,16	69,17	14,35
RS124	Севернобанатска област	165881	15,64	67,57	16,46
RS125	Севернобачка област	200140	15,56	68,23	15,86
RS126	Средњобанатска област	208456	15,76	67,51	16,43
RS127	Сремска област	335901	16,07	68,05	15,26
RS12	АП Војводина	2031992	15,86	68,21	15,51

*Подаци преузети из ПОПИС СТАНОВНИШТВА, ДОМАЋИНСТАВА И СТАНОВА 2002., РЗС, 2002. година

**НСТЈ-Номенклатура статистичких територијалних јединица

Удео становништва по великим старосним групама 2011. године

Алфа- нумерички код**	Назив статистичке територијалне јединице**	Број становника* 2011	Учешће у укупном броју становника* %		
			до 15	15 - 64	преко 64
RS121	Западнобачка област	188087	13,23	68,44	18,33
RS122	Јужнобанатска област	293730	14,48	69,03	16,49
RS123	Јужнобачка област	615371	15,11	69,91	14,98
RS124	Севернобанатска област	147770	13,87	68,40	17,73
RS125	Севернобачка област	186906	14,22	68,68	17,11
RS126	Средњобанатска област	187667	14,07	68,82	17,11
RS127	Сремска област	312278	13,96	69,66	16,39
RS12	АП Војводина	1931809	14,36	69,25	16,39

*Подаци преузети из „ПОПИС СТАНОВНИШТВА, ДОМАЋИНСТАВА И СТАНОВА 2011.“, РЗС, 2012. година

**НСТЈ-Номенклатура статистичких територијалних јединица

Удео становништва по великим старосним групама 2022. године

Алфа- нумерички код**	Назив статистичке територијалне јединице**	Процењен број становника* 2021.	Учешће у укупном броју становника* %		
			до 15	15 - 64	65 и више
RS121	Западнобачка област	155,104	13.2	62.4	24.5
RS122	Јужнобанатска област	155,104	13.2	62.4	24.5
RS123	Јужнобачка област	607,654	15.6	65.1	19.2
RS124	Севернобанатска област	118,421	13.7	62.6	23.6
RS125	Севернобачка област	160,506	14.5	63.2	22.4
RS126	Средњобанатска област	158,367	14.3	62.7	23.0
RS127	Сремска област	283,032	14.3	63.6	22.1
RS12	АП Војводина	1,743,990	14.7	63.8	21.6

*Извор: Републички завод за статистику, подаци достављени за 2022. годину у 2023. години

**НСТЈ-Номенклатура статистичких територијалних јединица



Стопа фертилитета

Основни циљ	СМАЊЕЊЕ СУБРЕГИОНАЛНИХ РАЗЛИКА У ЕКОНОМСКОМ И СОЦИЈАЛНОМ ПОГЛЕДУ
Подциљ	Одрживи демографски развој
Оперативни циљ	Унапређење/одржање демографске структуре
Редни број из Програма имплементације РПП АПВ 2017-2021. године	Показатељ 4
Редни број из Програма имплементације ППРС 2011-2015. године	Показатељ 4
Показатељ	Стопа укупног фертилитета - приказ по општинама/градовима

Показатељ 4: Стопа укупног фертилитета*

Алфа-нумерички код**	Назив статистичке територијалне јединице**	Матични број	Општина /град	Стопе укупног фертилитета, 2022. године	Стопе укупног фертилитета, 2021. године
RS12	Регион Војводине			1.67	1.53
RS121	Западнобачка област			1.77	1.35
		80381	Сомбор-град	1.68	1.31
		80047	Апатин	1.92	1.26
		80233	Кула	1.72	1.29
		80306	Оџаци	1.94	1.62
RS122	Јужнобанатска област			1.67	1.52
		80314	Панчево-град	1.56	1.57
		80039	Алибунар	1.57	1.5
		80098	Бела Црква	1.94	1.28
		80128	Вршац-град	1.69	1.52
		80217	Ковачица	1.74	1.51
		80225	Ковин	1.92	1.5
		80292	Опово	1.69	1.55
		80349	Пландиште	1.51	1.22
RS123	Јужнобачка област			1.65	1.6
		89010	Град Нови Сад	1.58	1.55
		80055	Бач	1.83	1.42
		80063	Бачка Паланка	1.60	1.61
		80080	Бачки Петровац	1.73	1.31



Алфа- нумерички код**	Назив статистичке територијалне јединице**	Матични број	Општина /град	Стопе укупног фертилитета, 2022. године	Стопе укупног фертилитета, 2021. године
		80101	Беоцин	1.85	1.6
		80110	Бечеј	1.79	1.71
		80462	Врбас	1.79	1.63
		80136	Жабалъ	1.97	1.87
		80390	Србобран	1.98	1.59
		80411	Сремски Карловци	1.68	1.79
		80446	Темерин	1.58	1.41
		80454	Тител	1.78	1.65
RS124	Севернобанатска област			1.73	1.43
		80209	Кикинда- град	1.94	1.56
		80012	Ада	1.72	1.4
		80195	Кањижа	1.41	1.31
		80276	Нови Кнежевац	1.46	1.71
		80365	Сента	1.65	1.27
		80489	Чока	1.75	1.22
RS125	Севернобачка област			1.67	1.42
		80438	Суботица- град	1.66	1.42
		80071	Бачка Топола	1.73	1.34
		80241	Мали Иђош	1.54	1.6
RS126	Средњобанатска област			1.75	1.55
		80152	Зрењанин- град	1.63	1.49
		80144	Житиште	1.82	1.5
		80250	Нова Црња	2.21	1.47
		80268	Нови Бечеј	2.14	1.77
		80373	Сечањ	1.74	1.89
RS127	Сремска област			1.64	1.55
		80403	Сремска Митровица- град	1.68	1.57
		80179	Инђија	1.70	1.73
		80187	Ириг	1.32	1.67
		80322	Пећинци	1.70	1.94
		80357	Рума	1.80	1.34
		80420	Стара Пазова	1.62	1.55
		80497	Шид	1.25	1.3

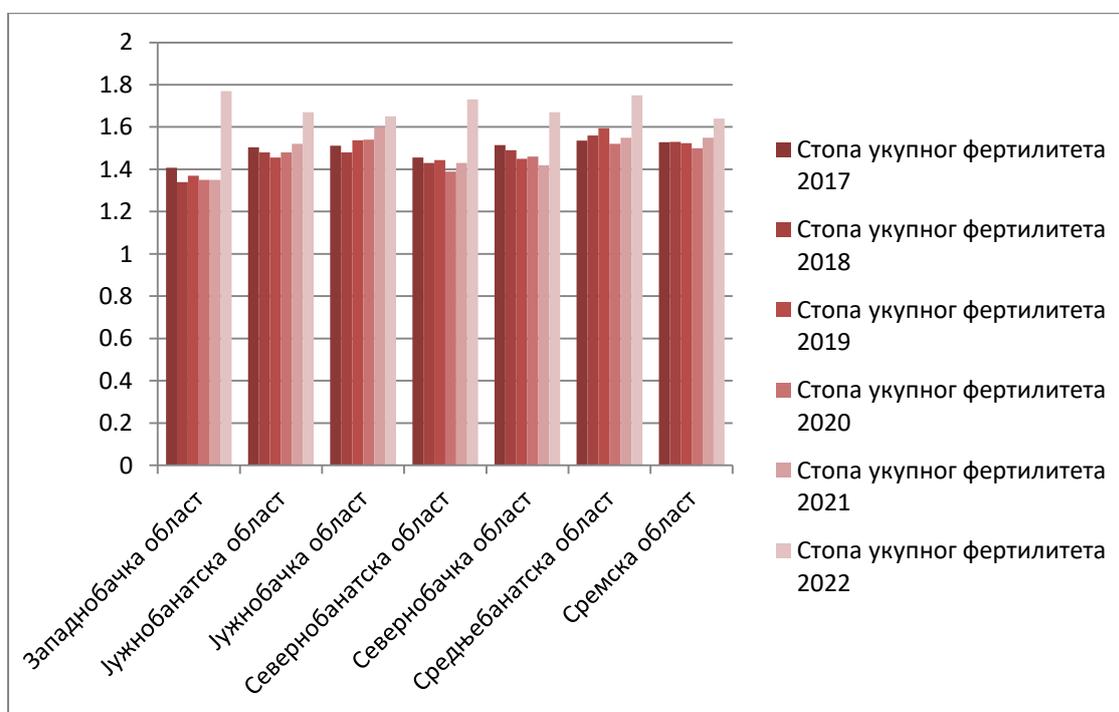
*Извор: Републички завод за статистику, подаци достављени за 2022. годину у 2023. години

**НСТЈ-Номенклатура статистичких територијалних јединица

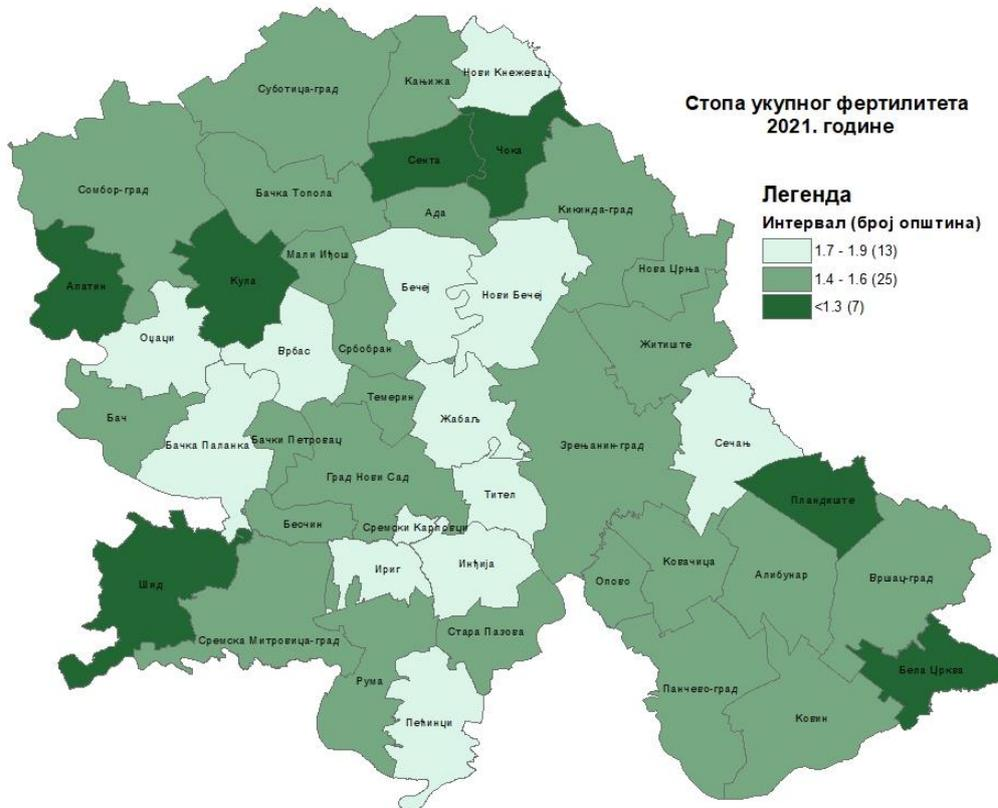
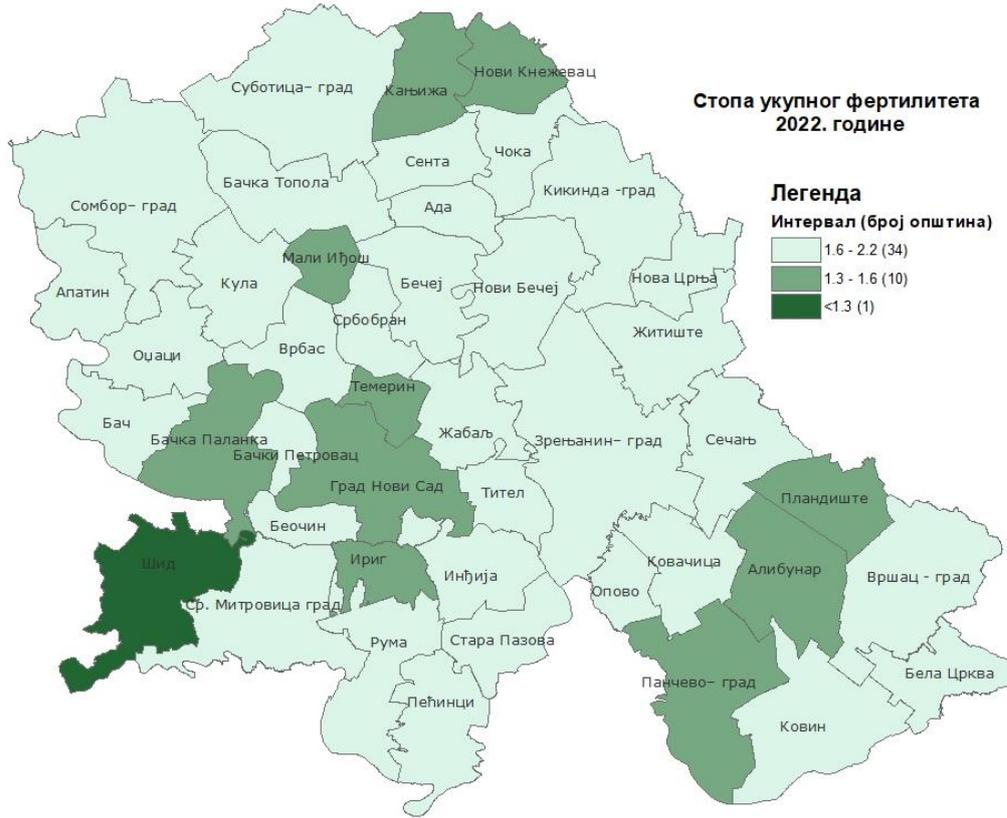


Алфа-нумерички код**	Назив статистичке територијалне јединице**	Стопа укупног фертилитета 2022.	Стопа укупног фертилитета 2021.
RS121	Западнобачка област	1.77	1.35
RS122	Јужнобанатска област	1.67	1.52
RS123	Јужнобачка област	1.65	1.6
RS124	Севернобанатска област	1.73	1.43
RS125	Севернобачка област	1.67	1.42
RS126	Средњобанатска област	1.75	1.55
RS127	Сремска област	1.64	1.55
RS12	АП Војводина	1.67	1.53

**НСТЈ-Номенклатура статистичких територијалних јединица



приказ по општинама/градовима



Становништво са високим образовањем

Основни циљ	СМАЊЕЊЕ СУБРЕГИОНАЛНИХ РАЗЛИКА У ЕКОНОМСКОМ И СОЦИЈАЛНОМ ПОГЛЕДУ
Подциљ	Унапређење социјалне и економске кохезије
Оперативни циљ	Унапређење образовног нивоа становништва
Редни број из Програма имплементације РПП АПВ 2017-2021. године	Показатељ 5
Редни број из Програма имплементације ППРС 2011-2015. године	Показатељ 5
Показатељ	Становништво са високим образовањем

Показатељ 5: Становништво са високим образовањем

(Удео становништва са стеченим високим степеном образовања у укупном становништву изнад 15 година старости)*

Становништво са високим образовањем, 2016.	
Република Србија	18,5
АП Војводина	16,6

*Подаци преузети из „Анкета о радној снази у Републици Србији, 2016.“, РЗС, 2017. године.

Становништво са високим образовањем, 2017.	
Република Србија	18,8
АП Војводина	16,6

*Подаци преузети из „Анкета о радној снази у Републици Србији, 2017.“, РЗС, 2018. године.

Становништво са високим образовањем, 2018.	
Република Србија	19,3
АП Војводина	16,9

*Подаци преузети из „Анкета о радној снази у Републици Србији, 2018.“, РЗС, 2019. године.

Становништво са високим образовањем, 2019.	
Република Србија	19,6
АП Војводина	16,6

*Подаци преузети из „Анкета о радној снази у Републици Србији, 2019.“, РЗС, 2020. године.

Становништво са високим образовањем, 2020.	
Република Србија	19,9
АП Војводина	16,9

*Подаци преузети из „Анкета о радној снази у Републици Србији, 2020.“, РЗС, 2021. године.

Становништво са високим образовањем, 2021.	
Република Србија	19,9
АП Војводина	17,0

*Подаци преузети из „Анкета о радној снази у Републици Србији, 2021.“, РЗС, 2022. године.

Становништво са високим образовањем, 2022.	
Република Србија	28,0
АП Војводина	23,9

*Подаци преузети из „Анкета о радној снази у Републици Србији, 2022.“, РЗС, 2023. године.

Подаци су расположиви у десетогодишњим временским пресецима (Попис становништва) на нивоу јединица локалних самоуправа, а на годишњем нивоу за ниво Републике Србије и АП Војводине. (Подаци су доступни на нивоу календарске године и на нивоу квартала.)



**Удео незапосленог становништва до 25 година
у укупном броју незапослених лица**

Основни циљ	СМАЊЕЊЕ СУБРЕГИОНАЛНИХ РАЗЛИКА У ЕКОНОМСКОМ И СОЦИЈАЛНОМ ПОГЛЕДУ
Подциљ	Унапређење социјалне и економске кохезије
Оперативни циљ	Смањење броја незапосленог становништва
Редни број из Програма имплементације РПП АПВ 2017-2021. године	Показатељ 6
Редни број из Програма имплементације ППРС 2011-2015. године	Показатељ 6
Показатељ	Удео незапосленог становништва до 25 година - приказ по општинама/градовима

Незапослена лица и лица старости до 25 година на евиденцији НСЗ, стање на дан 31.12.2022. године		Незапослена лица укупно		Незапослени старости до 25 година		% незапослених лица старости до 25 година у укупном броју незапослених лица	
		Укупно	Жене	Укупно	Жене	Укупно	Жене
Регион Војводине		86871	46922	8950	4549	10,30	9,69
Регион Војводине	Севернобанатска област	5769	2970	763	389	13,23	13,10
	Јужнобанатска област	16236	8798	1813	906	11,17	10,30
	Западнобачка област	10998	5290	1088	527	9,89	9,96
	Јужнобачка област	27041	15595	2292	1167	8,48	7,48
	Севернобачка област	6508	3428	782	395	12,02	11,52
	Средњебанатска област	10520	5568	1252	618	11,90	11,10
	Сремска област	9799	5273	960	547	9,80	10,37

*Подаци преузети из Преглед броја и структуре незапослених лица са евиденције НСЗ стање на дан 31.12.2022. године, НСЗ.

Незапослена лица и лица старости до 25 година на евиденцији НСЗ, стање на дан 31.12.2021. године		Незапослена лица укупно		Незапослени старости до 25 година		% незапослених лица старости до 25 година у укупном броју незапослених лица	
		Укупно	Жене	Укупно	Жене	Укупно	Жене
Регион Војводине		96982	52270	9736	4921	10,04	9,41
Регион Војводине	Севернобанатска област	6733	3447	814	408	12,09	11,84
	Јужнобанатска област	17840	9565	2007	1000	11,25	10,45
	Западнобачка област	12498	6057	1225	571	9,80	9,43
	Јужнобачка област	29994	17296	2515	1310	8,39	7,57
	Севернобачка област	7134	3678	862	425	12,08	11,56
	Средњебанатска област	11476	6105	1267	635	11,04	10,40
	Сремска област	11307	6122	1046	572	9,25	9,34

*Подаци преузети из Преглед броја и структуре незапослених лица са евиденције националне службе за запошљавање (НСЗ) стање на дан 31.12.2021. године, НСЗ.



Показатељ 6: Удео незапосленог становништва до 25 година у укупном броју незапослених лица* - Удео незапослених лица старосне доби до 25 година у укупном незапосленом становништву

		Незапослена лица и лица старости до 25 година на евиденцији НСЗ, стање на дан 31.12.2021. године		Незапослена лица и лица старости до 25 година на евиденцији НСЗ, стање на дан 31.12.2022. године	
		Укупно	%	Укупно	%
Севернобанатска област	Ада	43	9,75	52	11,95
	Кањижа	134	12,58	135	14,72
	Киkinда-град	344	12,31	308	13,65
	Нови Кнежевац	82	10,76	71	10,36
	Сента	135	13,37	114	12,69
	Чока	76	11,50	83	14,38
Јужнобанатска област	Алибунар	198	11,96	184	12,30
	Ковачица	231	12,01	213	11,11
	Ковин	252	14,61	228	13,78
	Опово	61	9,62	75	11,01
	Панчево-град	505	8,50	395	7,60
	Бела Црква	216	11,85	189	11,95
	Вршац-град	421	13,06	408	14,33
	Пландиште	123	13,40	121	14,10
Западнобачка област	Апатин	275	10,56	256	11,25
	Кула	258	10,04	239	10,07
	Оџаци	214	9,88	166	9,98
	Сомбор-град	478	9,27	427	9,11
Јужнобачка област	Бач	143	11,00	158	13,03
	Бачка Паланка	382	9,70	335	9,28
	Бачки Петровац	43	11,98	42	12,65
	Беочин	126	13,15	98	10,99
	Бечеј	201	11,63	189	11,77
	Жабалъ	114	8,61	106	9,51
	Град Нови Сад	847	6,53	779	6,80
	Србобран	141	9,68	138	10,22
	Ср. Карловци	28	8,14	15	5,51

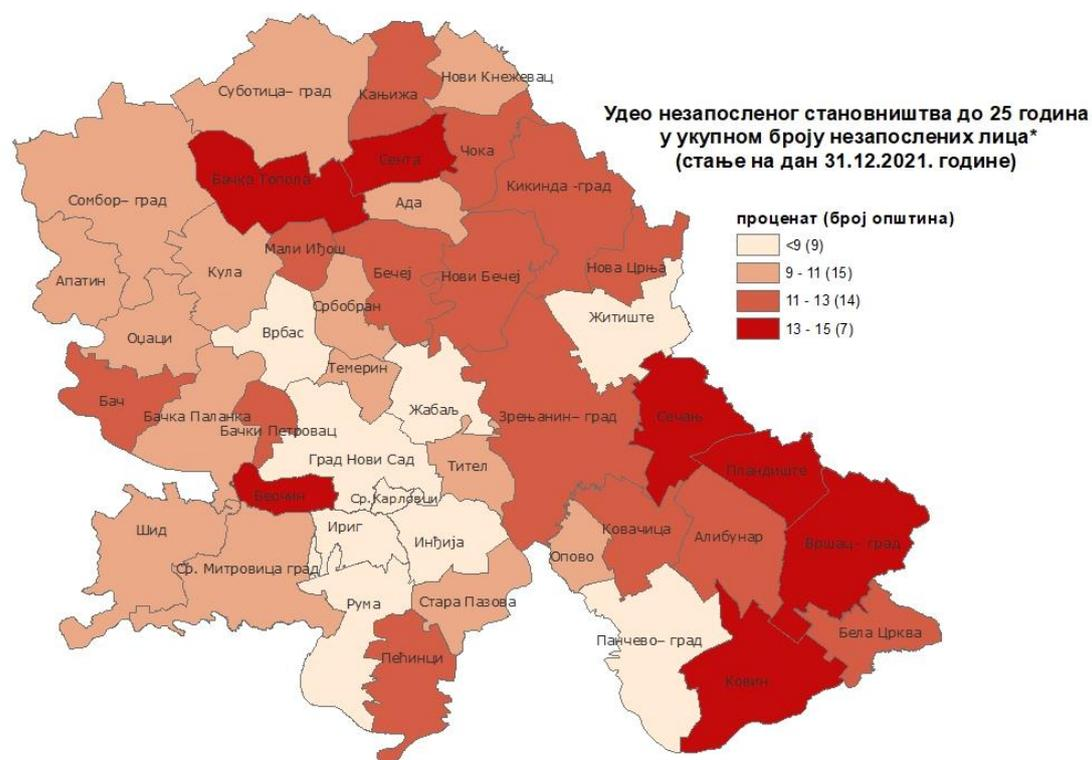
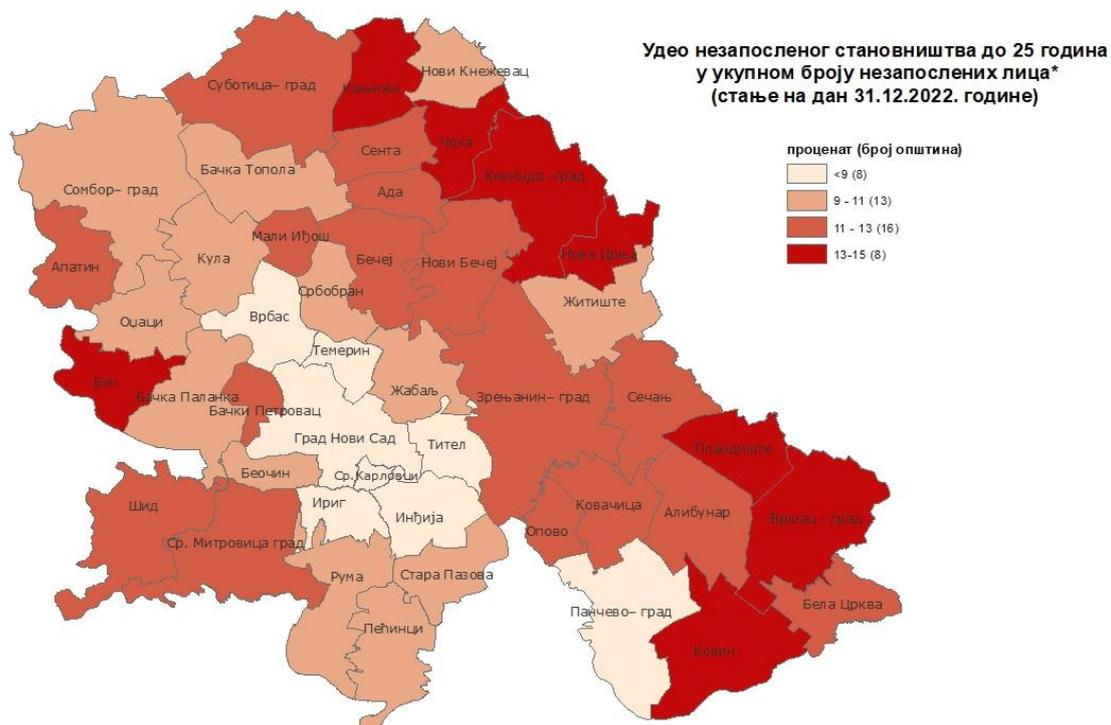


		Незапослена лица и лица старости до 25 година на евиденцији НСЗ, стање на дан 31.12.2021. године		Незапослена лица и лица старости до 25 година на евиденцији НСЗ, стање на дан 31.12.2022. године	
		Укупно	%	Укупно	%
	Темерин	118	9,12	95	8,47
	Тител	68	9,74	45	6,94
	Врбас	304	8,39	292	8,52
Севернобачка област					
Севернобачка област	Бачка Топола	164	9,70	170	10,76
	Мали Иђош	176	13,23	172	12,48
	Суботица-град	522	12,69	440	12,39
Средњебанатска област					
Средњебанатска област	Житиште	141	8,58	137	9,23
	Зрењанин-град	633	11,08	642	12,07
	Нова Црња	114	10,96	135	13,85
	Нови Бечеј	193	11,78	189	12,57
	Сечањ	186	12,92	149	12,04
Сремска област					
Сремска област	Инђија	94	6,38	95	6,80
	Ириг	58	6,48	49	6,32
	Пећинци	73	12,29	50	9,63
	Рума	196	7,91	191	9,26
	Сремска Митровица-град	311	10,79	282	12,12
	Стара Пазова	113	10,08	95	9,64
	Шид	201	10,78	198	11,43

*Подаци преузети из Преглед броја и структуре незапослених лица са евиденције НСЗ стање на дан 31.12.2021. године и 31.12.2022. године НСЗ.



приказ по општинама/градовима



**Удео запослених лица са високим степеном образовања
у укупном запосленом становништву**

Основни циљ	СМАЊЕЊЕ СУБРЕГИОНАЛНИХ РАЗЛИКА У ЕКОНОМСКОМ И СОЦИЈАЛНОМ ПОГЛЕДУ
Подциљ	Унапређење социјалне и економске кохезије
Оперативни циљ	Унапређење просторне равнотеже у погледу образовног нивоа запосленог становништва
Редни број из Програма имплементације РПП АПВ 2017-2021. године	Показатељ 7
Редни број из Програма имплементације ППРС 2011-2015. године	Показатељ 7
Показатељ	Запослена лица са високим степеном образовања - приказ по општинама/градовима

Запослени са евиденције НСЗ, кумулатив I - XII 2022. године		Запослена лица -укупно-		Запослени са високим степеном образовања (VII-VIII)		%	
		Укупно	Жене	Укупно	Жене	Укупно	Жене
Регион Војводине		53413	31158	9732	6918	18,22	22,20
Регион Војводине	Севернобанатска област	5169	3104	887	638	17,16	20,55
	Јужнобанатска област	8781	5109	1563	1108	17,80	21,69
	Западнобачка област	4462	2589	784	550	17,57	21,24
	Јужнобачка област	17392	10026	3259	2278	18,74	22,72
	Севернобачка област	5104	2962	918	660	17,99	22,28
	Средњебанатска област	3471	2061	619	437	17,83	21,20
	Сремска област	9034	5307	1702	1247	18,84	23,50

*Подаци преузети из Преглед броја и структуре запослених лица са евиденције НСЗ у 2022. години, НСЗ.

Запослени са евиденције НСЗ, кумулатив I - XII 2021. године		Запослена лица -укупно-		Запослени са високим степеном образовања (VII-VIII)		%	
		Укупно	Жене	Укупно	Жене	Укупно	Жене
Регион Војводине		47099	26460	7993	5683	16,97	21,48
Регион Војводине	Севернобанатска област	3328	1858	291	200	8,74	10,76
	Јужнобанатска област	6279	3451	855	627	13,62	18,17
	Западнобачка област	4569	2460	571	418	12,50	16,99
	Јужнобачка област	18863	10750	4265	2996	22,61	27,87
	Севернобачка област	3546	1804	441	308	12,43	17,07
	Средњебанатска област	4219	2422	626	441	14,84	18,21
	Сремска област	6295	3715	944	693	15,00	18,48

*Подаци преузети из Преглед броја и структуре запослених лица са евиденције НСЗ у 2021. години, НСЗ.



Показатељ 7: Запослена лица са високим степеном образовања у укупном запосленом становништву* - Удео запослених лица са високим степеном образовања (VII-VIII) у укупном запосленом становништву.

		Запослени са евиденције НСЗ, кумулатив I - XII 2021. године			Запослени са евиденције НСЗ, кумулатив I - XII 2022. године		
		Запослена лица -укупно-	Запослени са високим степеном образовања (VII-VIII)	%	Запослена лица -укупно-	Запослени са високим степеном образовања (VII-VIII)	%
Севернобанатска област	Ада	220	19	8,64	501	82	16,37
	Кањижа	360	27	7,50	608	106	17,43
	Кикинда-град	1581	178	11,26	2505	437	17,44
	Нови Кнежевац	210	17	8,09	266	43	16,16
	Сента	776	39	5,02	1134	198	17,46
	Чока	181	11	6,08	155	21	13,55
Јужнобанатска област	Алибунар	352	36	10,23	269	54	20,07
	Ковачица	437	48	10,98	348	53	15,23
	Ковин	646	69	10,68	710	138	19,44
	Опово	153	18	11,76	102	23	22,55
	Панчево-град	2741	433	15,80	3897	708	18,17
	Бела Црква	375	26	6,93	408	65	15,93
	Вршац-град	1354	198	14,62	2889	501	17,34
	Пландиште	221	27	12,22	158	21	13,29
Западнобачка област	Апатин	675	70	10,37	526	102	19,39
	Кула	937	121	12,91	954	161	16,88
	Оџаци	656	59	8,99	717	137	19,11
	Сомбор-град	2301	321	13,95	2265	384	16,95
Јужнобачка област	Бач	303	36	11,88	172	24	13,95
	Бачка Паланка	1903	237	12,45	1596	287	17,98
	Бачки Петровац	281	41	14,59	334	52	15,57
	Беочин	251	26	10,36	192	35	18,23
	Бечеј	723	69	9,54	542	88	16,24
	Жабалъ	311	50	16,08	153	35	22,88
	Град Нови Сад	12687	3451	27,22	12375	2352	19,01
	Србобран	410	34	8,29	325	55	16,92



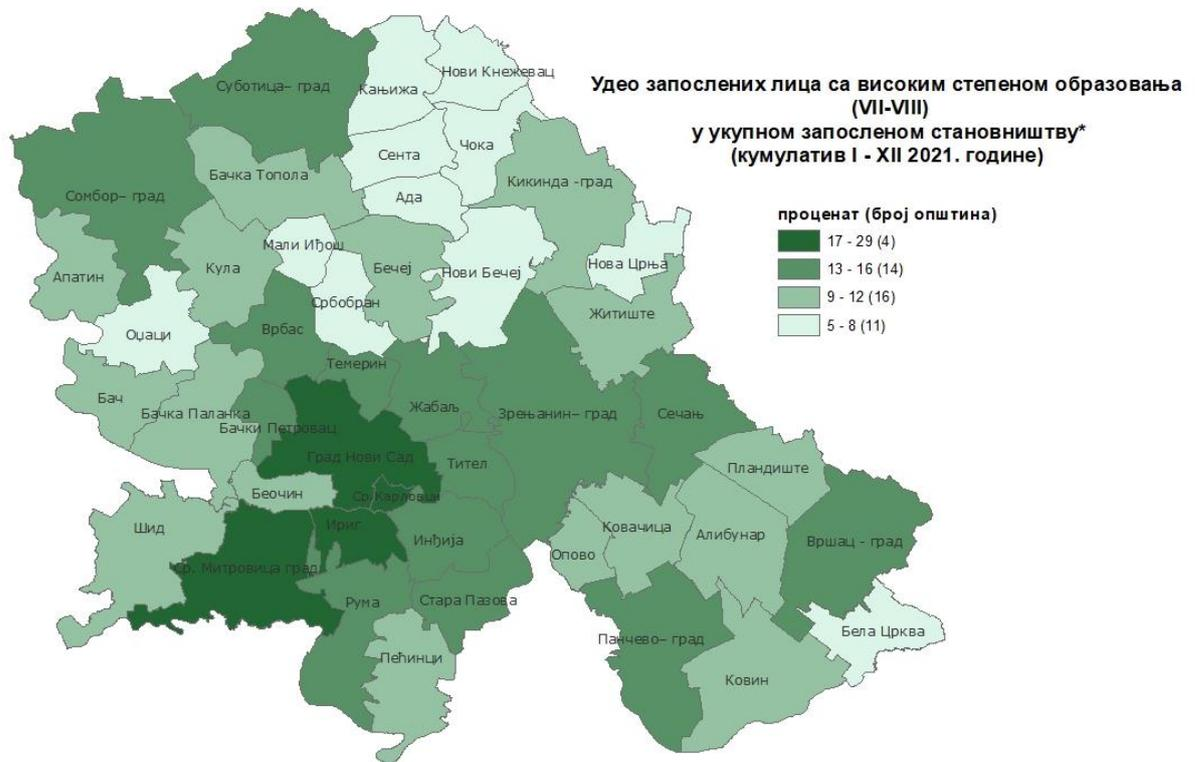
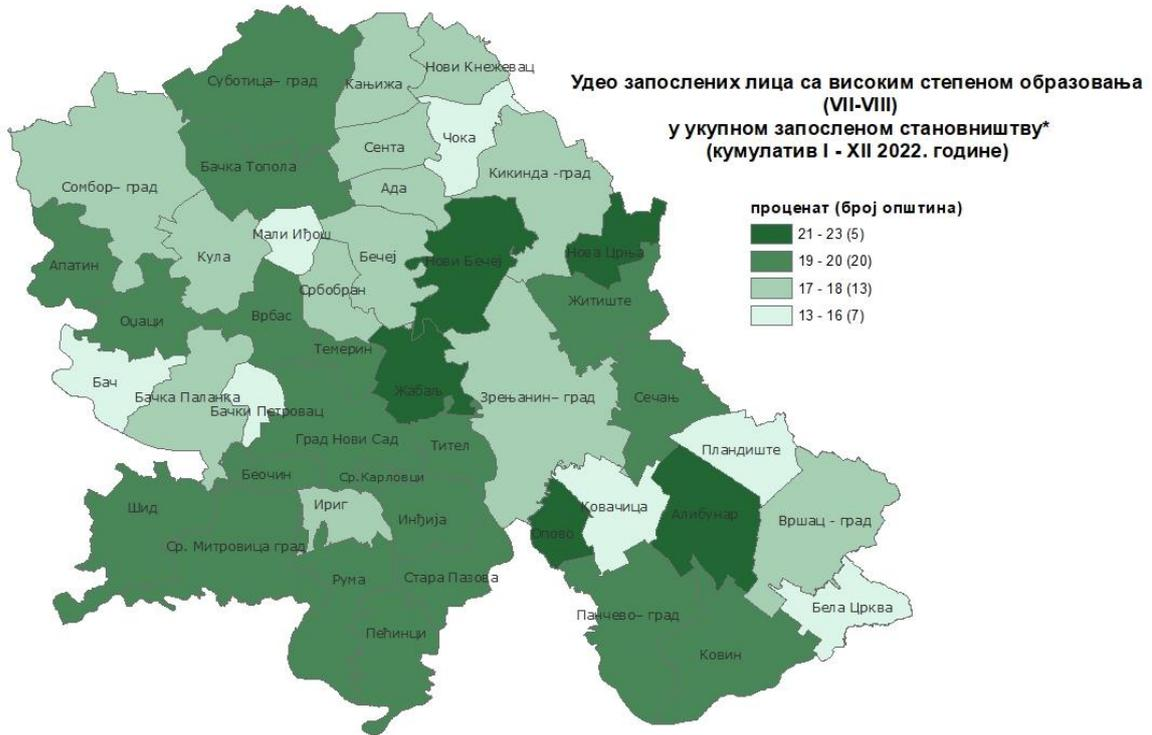
ИНФОРМАЦИОНИ СИСТЕМ О ПРОСТОРУ АУТОНОМНЕ ПОКРАЈИНЕ ВОЈВОДИНЕ
- ИЗВЕШТАЈ ЗА 2023. ГОДИНУ

		Запослени са евиденције НСЗ, кумулатив I - XII 2021. године			Запослени са евиденције НСЗ, кумулатив I - XII 2022. године		
		Запослена лица -укупно-	Запослени са високим степеном образовања (VII-VIII)	%	Запослена лица -укупно-	Запослени са високим степеном образовања (VII-VIII)	%
	Сремски Карловци	115	33	28,70	32	6	18,75
	Темерин	631	94	14,90	459	88	19,17
	Тител	231	34	14,72	202	39	19,31
	Врбас	1017	160	15,73	1010	198	19,60
Севернобачка област	Бачка Топола	684	68	9,94	751	140	18,64
	Мали Иђош	269	19	7,06	446	71	15,92
	Суботица-град	2593	354	13,65	3907	707	18,10
Средњебанатска област	Житиште	444	57	12,84	168	33	19,64
	Зрењанин- град	3134	505	16,11	2671	457	17,11
	Нова Црња	110	7	6,36	123	28	22,76
	Нови Бечеј	374	33	8,82	266	55	20,68
	Сечањ	157	24	15,29	243	46	18,93
Сремска област	Инђија	1141	179	15,69	1284	244	19,00
	Ириг	239	46	19,24	209	37	17,70
	Пећинци	382	48	12,57	255	51	20,00
	Рума	1193	156	13,08	986	190	19,27
	Сремска Митровица-град	1435	249	17,35	1636	309	18,89
	Стара Пазова	1288	201	15,61	4114	764	18,75
	Шид	617	65	10,53	550	107	19,45

*Подаци преузети из Преглед броја и структуре запослених лица са евиденције НСЗ у 2021. и 2022. години, НСЗ.



приказ по општинама/градовима



Удео запослених на одређено време у укупном запосленом становништву

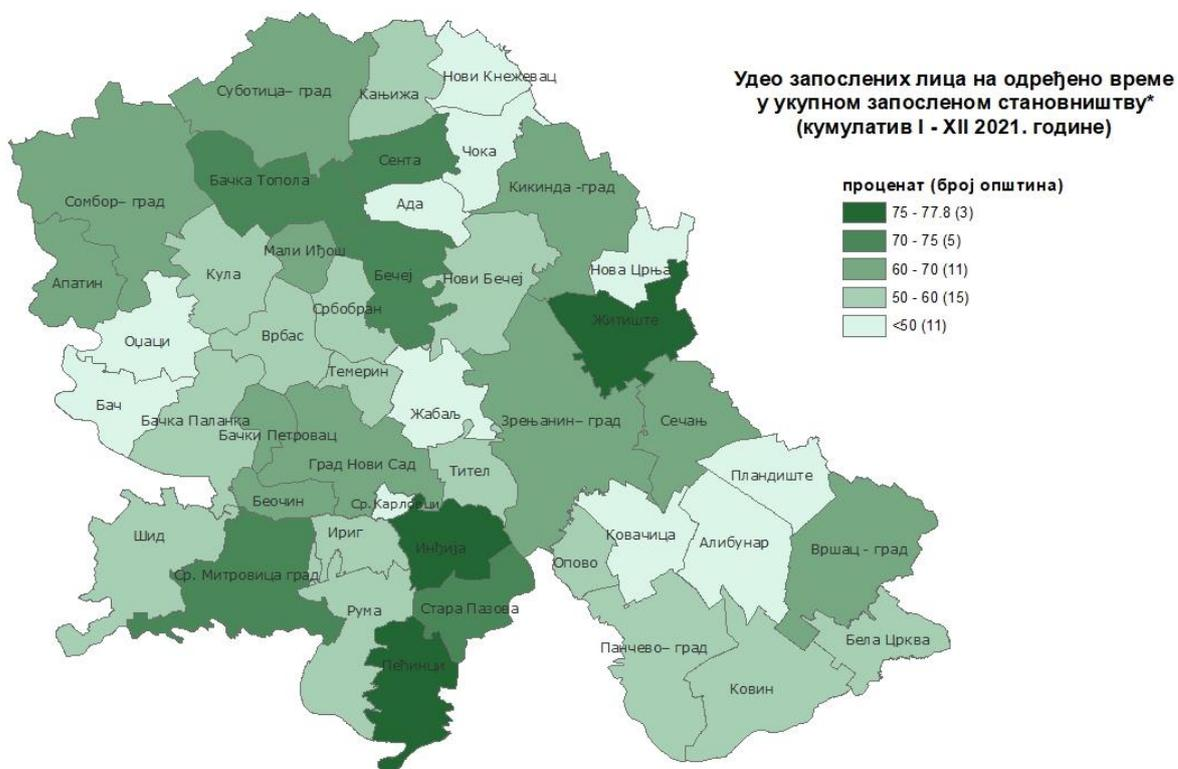
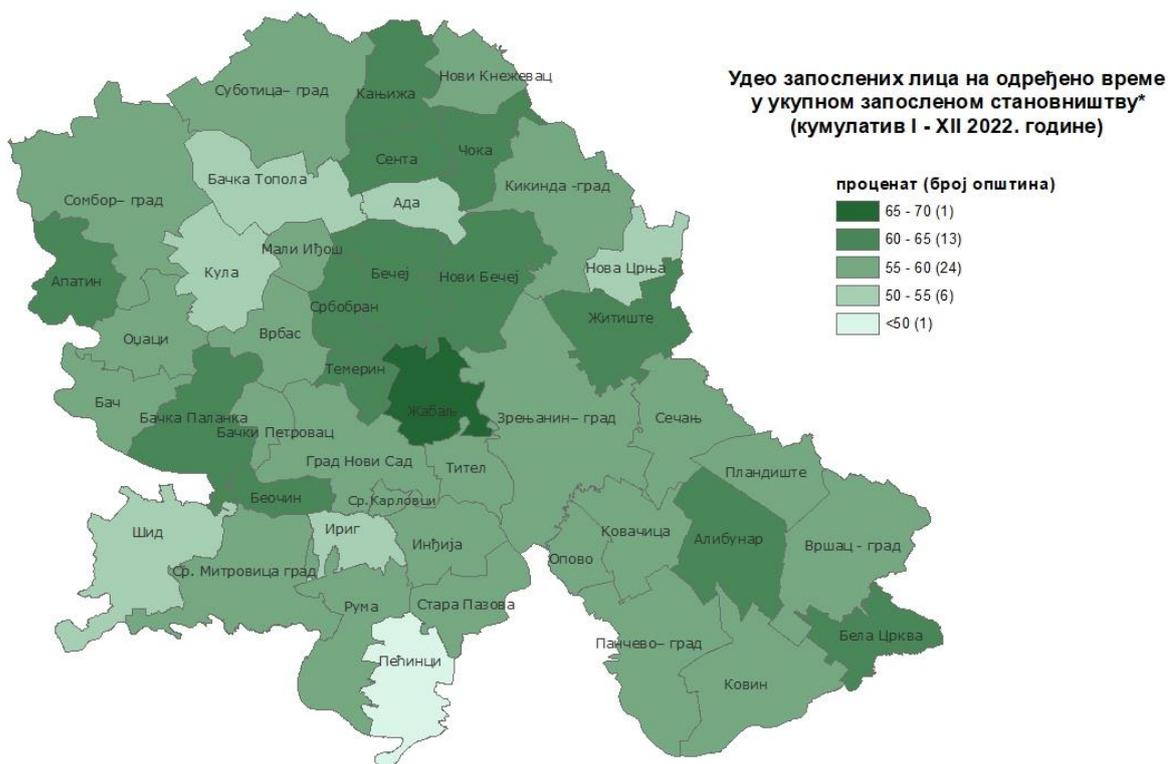
Основни циљ	СМАЊЕЊЕ СУБРЕГИОНАЛНИХ РАЗЛИКА У ЕКОНОМСКОМ И СОЦИЈАЛНОМ ПОГЛЕДУ
Подциљ	Унапређење социјалне и економске кохезије
Оперативни циљ	Обезбеђење подједнаких шанси на тржишту рада
Редни број из Програма имплементације РПП АПВ 2017-2021. године	Показатељ 8
Редни број из Програма имплементације ППРС 2011-2015. године	Показатељ 8
Показатељ	Запослени на одређено време (% броја запослених) - приказ по општинама/градовима

	Запослена лица -укупно-		Запослени на одређено време %		Запослена лица -укупно-		Запослени на одређено време %	
	I - XII 2021. године				I - XII 2022. године			
	Укупно	Жене	Укупно	Жене	Укупно	Жене	Укупно	Жене
Регион Војводине	47099	26460	63.67	66.84	53413	31158	58,25	60,63
Севернобанатска област	3328	1858	62.50	65.88	5169	3104	59,37	62,50
Јужнобанатска област	6279	3451	56.09	59.98	8781	5109	57,70	60,25
Западнобачка област	4569	2460	58.17	66.83	4462	2589	57,51	58,83
Јужнобачка област	18863	10750	64.01	65.37	17392	10026	58,99	61,08
Севернобачка област	3546	1804	67.88	70.01	5104	2962	57,03	59,42
Средњебанатска област	4219	2422	67.46	73.49	3471	2061	59,46	63,71
Сремска област	6295	3715	69.91	72.06	9034	5307	57,32	59,41

*Подаци преузети из Преглед броја и структуре запослених лица са евиденције НСЗ у 2021. и 2022. години години, НСЗ.



приказ по општинама/градовима



Показатељ 8: Запослени на одређено време (% броја запослених) *

		Запослени са евиденције НСЗ, кумулатив I - XII 2021. године		Запослени са евиденције НСЗ, кумулатив I - XII 2022. године	
		Запослена лица -укупно-	Запослени на одређено време %	Запослена лица -укупно-	Запослени на одређено време %
Севернобанатска област	Ада	220	43,18	501	52,50
	Кањижа	360	53,33	608	61,51
	Кикинда-град	1581	67,36	2505	59,52
	Нови Кнежевац	210	48,10	266	59,77
	Сента	776	71,65	1134	60,49
	Чока	181	39,23	155	61,94
Јужнобанатска област	Алибунар	352	34,94	269	61,71
	Ковачица	437	34,32	348	56,03
	Ковин	646	54,18	710	59,72
	Опово	153	54,25	102	59,80
	Панчево-град	2741	59,03	3897	57,40
	Бела Црква	375	57,07	408	61,03
	Вршац-град	1354	66,62	2889	56,97
	Планиште	221	37,10	158	56,33
Западнобачка област	Апатин	675	61,16	526	63,50
	Кула	937	52,83	954	54,61
	Оџаци	656	47,87	717	57,32
	Сомбор-град	2301	62,41	2265	57,40
Јужнобачка област	Бач	303	49,83	172	59,30
	Бачка Паланка	1903	55,44	1596	61,15
	Бачки Петровац	281	67,97	334	58,98
	Беочин	251	61,35	192	61,46
	Бечеј	723	73,86	542	60,15
	Жабалъ	311	41,80	153	67,32
	Град Нови Сад	12687	67,27	12375	58,40
	Србобран	410	58,29	325	64,00
	Сремски Карловци	115	41,74	32	56,25
	Темерин	631	59,90	459	62,09



		Запослени са евиденције НСЗ, кумулятив I - XII 2021. године		Запослени са евиденције НСЗ, кумулятив I - XII 2022. године	
		Запослена лица -укупно-	Запослени на одређено време %	Запослена лица -укупно-	Запослени на одређено време %
	Тител	231	51,08	202	58,42
	Врбас	1017	53,20	1010	57,43
Севернобачка област	Бачка Топола	684	70,61	751	54,59
	Мали Иђош	269	62,45	446	56,28
	Суботица-град	2593	67,72	3907	57,59
Средњебанатска област	Житиште	444	75,23	168	64,29
	Зрењанин-град	3134	68,99	2671	59,27
	Нова Црња	110	33,64	123	53,66
	Нови Бечеј	374	57,22	266	63,16
	Сечањ	157	63,06	243	57,20
Сремска област	Инђија	1141	77,83	1284	59,81
	Ириг	239	58,58	209	51,20
	Пећинци	382	75,92	255	46,27
	Рума	1193	57,67	986	59,23
	Сремска Митровица- град	1435	74,77	1636	55,44
	Стара Пазова	1288	74,15	4114	58,14
	Шид	617	59,48	550	54,91

*Подаци преузети из Преглед броја и структуре запослених лица са евиденције НСЗ у 2021. и 2022. години, НСЗ.



**Удео запослених лица са евиденције старијих од 50 година
у укупном броју запослених**

Основни циљ	СМАЊЕЊЕ СУБРЕГИОНАЛНИХ РАЗЛИКА У ЕКОНОМСКОМ И СОЦИЈАЛНОМ ПОГЛЕДУ
Подциљ	Унапређење социјалне и економске кохезије
Оперативни циљ	Обезбеђење подједнаких шанси на тржишту рада
Редни број из Програма имплементације РПП АПВ 2017-2021. године	Показатељ 9
Редни број из Програма имплементације ППРС 2011-2015. године	Показатељ 9
Показатељ	Удео запослених лица са евиденције старијих од 50 година у укупном броју запослених - приказ по општинама/градовима

Показатељ 9: Удео запослених лица са евиденције старијих од 50 година у укупном броју запослених *

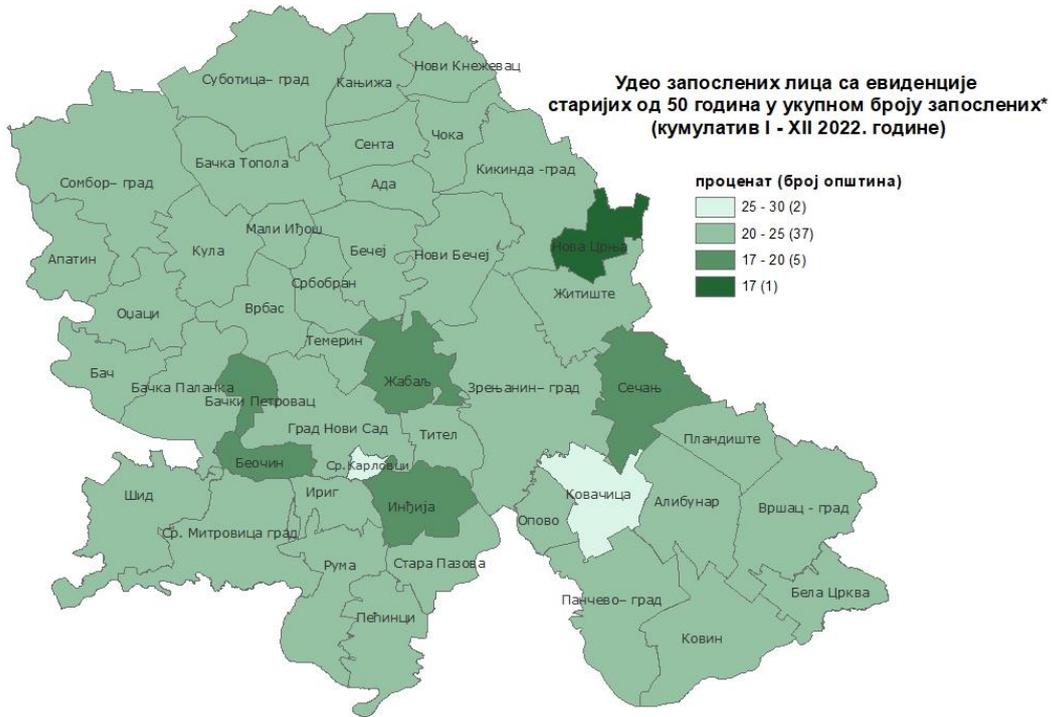
Запослени и запослени старији од 50 година са евиденције НСЗ, кумулатив I - XII 2021. године		Запослена лица -укупно-		Запослени старији од 50 година		%	
		Укупно	Жене	Укупно	Жене	Укупно	Жене
Регион Војводине		47099	26460	9486	4850	20,14	18,33
Регион Војводине	Севернобанатска област	3328	1858	748	392	22,48	21,10
	Јужнобанатска област	6279	3451	1212	551	19,30	15,97
	Западнобачка област	4569	2460	1133	559	24,80	22,72
	Јужнобачка област	18863	10750	3459	1775	18,34	16,51
	Севернобачка област	3546	1804	750	353	21,15	19,57
	Средњебанатска област	4219	2422	831	444	19,70	18,33
	Сремска област	6295	3715	1353	776	21,50	20,89

*Подаци преузети из Преглед броја и структуре запослених лица са евиденције НСЗ у 2021. години, НСЗ.

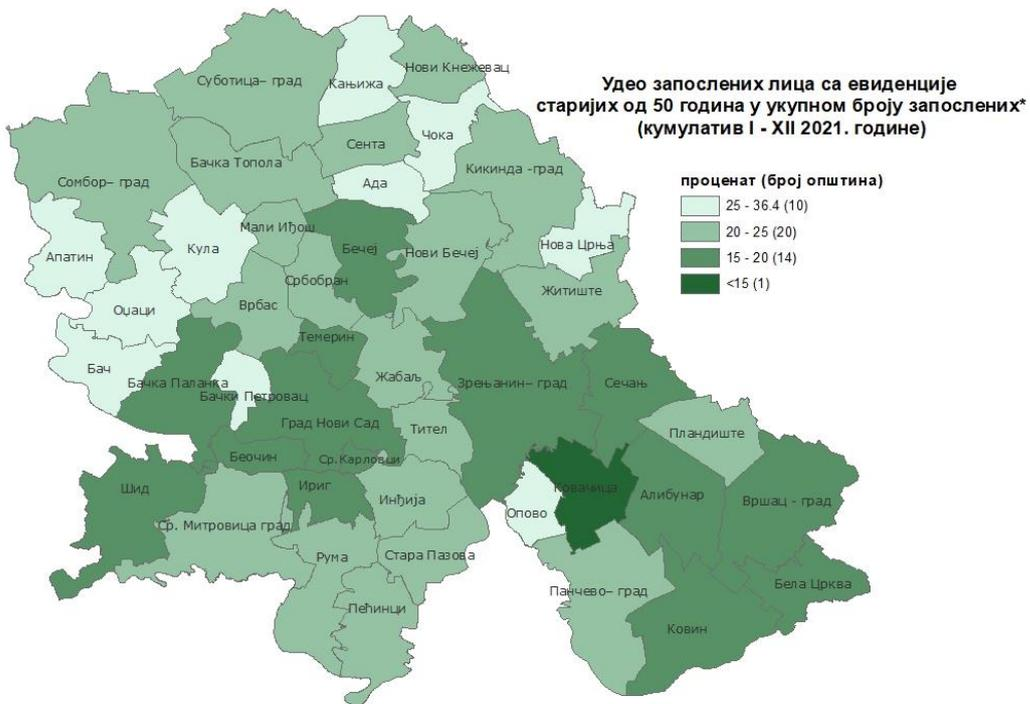
Запослени и запослени старији од 50 година са евиденције НСЗ, кумулатив I - XII 2022. године		Запослена лица -укупно-		Запослени старији од 50 година		%	
		Укупно	Жене	Укупно	Жене	Укупно	Жене
Регион Војводине		53413	31158	11492	6134	21,51	19,69
Регион Војводине	Севернобанатска област	5169	3104	1168	630	22,60	20,30
	Јужнобанатска област	8781	5109	1919	1027	21,85	20,10
	Западнобачка област	4462	2589	961	521	21,54	20,12
	Јужнобачка област	17392	10026	3652	1918	21,00	19,13
	Севернобачка област	5104	2962	1072	551	21,00	18,60
	Средњебанатска област	3471	2061	751	426	21,64	20,67
	Сремска област	9034	5307	1968	1061	21,78	20,00

*Подаци преузети из Преглед броја и структуре запослених лица са евиденције НСЗ у 2022. години, НСЗ.

приказ по општинама/градовима



*Подаци преузети из Преглед броја и структуре запослених лица са евиденције НСЗ у 2022. години, НСЗ.



*Подаци преузети из Преглед броја и структуре запослених лица са евиденције НСЗ у 2021. години, НСЗ.



Показатељ 9: Удео запослених лица са евиденције старијих од 50 година у укупном броју запослених *

		Запослени и запослени старији од 50 година са евиденције НСЗ, кумулатив I - XII 2021. године			Запослени и запослени старији од 50 година са евиденције НСЗ, кумулатив I - XII 2022. године		
		Запослена лица -укупно-	Запослени старији од 50 година	%	Запослена лица -укупно-	Запослени старији од 50 година	%
Севернобанатска област	Ада	220	58	26,36	501	121	24,15
	Кањижа	360	96	26,67	608	144	23,68
	Киkinда-град	1581	325	20,56	2505	559	22,31
	Нови Кнежевац	210	52	24,76	266	60	22,56
	Сента	776	162	20,88	1134	247	21,78
	Чока	181	55	30,39	155	37	23,87
Јужнобанатска област	Алибунар	352	61	17,33	269	64	23,79
	Ковачица	437	60	13,73	348	88	25,29
	Ковин	646	109	16,87	710	151	21,27
	Опово	153	48	31,37	102	23	22,55
	Панчево-град	2741	600	21,89	3897	830	21,30
	Бела Црква	375	63	16,80	408	93	22,79
	Вршац-град	1354	221	16,32	2889	638	22,08
	Пландиште	221	50	22,62	158	32	20,25
Западнобачка област	Апатин	675	204	30,22	526	116	22,05
	Кула	937	250	26,68	954	195	20,44
	Оџаци	656	183	27,90	717	176	24,55
	Сомбор-град	2301	496	21,56	2265	474	20,93
Јужнобачка област	Бач	303	79	26,07	172	39	22,67
	Бачка Паланка	1903	373	19,60	1596	331	20,74
	Бачки Петровац	281	77	27,40	334	60	17,96
	Беочин	251	39	15,54	192	38	19,79
	Бечеј	723	111	15,35	542	115	21,22
	Жабалђ	311	70	22,51	153	28	18,30
	Град Нови Сад	12687	2223	17,52	12375	2583	20,87
	Србобран	410	91	22,19	325	73	22,46
	Сремски Карловци	115	20	17,39	32	9	28,12
	Темерин	631	114	18,07	459	112	24,40
	Тител	231	55	23,81	202	50	24,75
	Врбас	1017	207	20,35	1010	214	21,19



ИНФОРМАЦИОНИ СИСТЕМ О ПРОСТОРУ АУТОНОМНЕ ПОКРАЈИНЕ ВОЈВОДИНЕ
- ИЗВЕШТАЈ ЗА 2023. ГОДИНУ

		Запослени и запослени старији од 50 година са евиденције НСЗ, кумулатив I - XII 2021. године			Запослени и запослени старији од 50 година са евиденције НСЗ, кумулатив I - XII 2022. године		
		Запослена лица -укупно-	Запослени старији од 50 година	%	Запослена лица -укупно-	Запослени старији од 50 година	%
Севернобачка област	Бачка Топола	684	155	22,66	751	156	20,77
	Мали Иђош	269	64	23,79	446	97	21,75
	Суботица-град	2593	531	20,48	3907	819	20,96
Средњебанатска област	Житиште	444	90	20,27	168	35	20,83
	Зрењанин-град	3134	595	18,98	2671	595	22,28
	Нова Црња	110	40	36,36	123	21	17,07
	Нови Бечеј	374	76	20,32	266	56	21,05
	Сечањ	157	30	19,11	243	44	18,11
Сремска област	Инђија	1141	242	21,21	1284	245	19,08
	Ириг	239	41	17,15	209	45	21,53
	Пећинци	382	77	20,16	255	58	22,74
	Рума	1193	277	23,22	986	221	22,41
	Сремска Митровица-град	1435	324	22,58	1636	364	22,25
	Стара Пазова	1288	275	21,35	4114	912	22,17
	Шид	617	117	18,96	550	124	22,54

*Подаци преузети из Преглед броја и структуре запослених лица са евиденције НСЗ у 2021. и 2022. години, НСЗ.



Стопа активности мушке и женске популације

Основни циљ	СМАЊЕЊЕ СУБРЕГИОНАЛНИХ РАЗЛИКА У ЕКОНОМСКОМ И СОЦИЈАЛНОМ ПОГЛЕДУ
Подциљ	Смањење социјалне искључености и сиромаштва
Оперативни циљ	Расположива радна снага и запосленост
Редни број из Програма имплементације РПП АПВ 2017-2021. године	Показатељ 10
Редни број из Програма имплементације ППРС 2011-2015. године	Показатељ 11
Показатељ	Стопа активности мушког и женског становништва - приказ по областима

Показатељ 10: Стопа активности мушке и женске популације

(Стопа активности проценат активног становништва у укупном становништву старом 15 и више година.)

Стопа активности мушке и женске популације, 2022*. године

Алфанумерички код **	Назив статистичке територијалне јединице**	Укупно
RS12	АП Војводина	54.9
RS125	Севернобачка област	58.1
RS126	Средњобанатска област	55.1
RS124	Севернобанатска област	53.1
RS122	Јужнобанатска област	53.4
RS121	Западнобачка област	50.9
RS123	Јужнобачка област	57.1
RS127	Сремска област	52.6

*Подаци преузети из „Анкета о радној снази у Републици Србији, 2022.“, РЗС, 2023.

**НСТЈ-Номенклатура статистичких територијалних јединица

Стопе **активности**, запослености, незапослености и неактивности за **становништво старо 15 и више година**, по областима, 2022 (у %).

Алфа-нумерички код**	Назив статистичке територијалне јединице**	Стопа активности	Стопа запослености	Стопа незапослености	Стопа неактивности
RS125	Севернобачка област	58.1	53.9	7.3	41.9
RS126	Средњобанатска област	55.1	50.5	8.3	44.9
RS124	Севернобанатска област	53.1	46.7	12.0	46.9
RS122	Јужнобанатска област	53.4	49.0	8.3	46.6
RS121	Западнобачка област	50.9	46.3	9.2	49.1
RS123	Јужнобачка област	57.1	52.9	7.4	42.9
RS127	Сремска област	52.6	48.2	8.4	47.4

*Подаци преузети из „Анкета о радној снази у Републици Србији, 2022.“, РЗС, 2023.

**НСТЈ-Номенклатура статистичких територијалних јединица



Дефиниције

(„Анкета о радној снази у Републици Србији, 2022.“, РЗС, 2023. година)

Анкета о радној снази, почев од 2021. године, спроводи се на основу Уредбе/регулативе (ЕУ) 2019/1700 Европског парламента и Савета од 10. октобра 2019. и њоме се успоставља заједнички оквир за европске статистике о лицима и домаћинствима које се заснивају на подацима о појединцима прикупљеним на основу узорка, којом се мењају Уредбе (ЕЗ) бр. 808/2004, (ЕЗ) бр. 452/2008 и (ЕЗ) бр. 1338/2008 Европског парламента и Савета и стављају изван снаге Уредбе (ЕЗ) 1177/2003 Европског парламента и Савета и Уредба Савета (ЕЗ) бр. 577/98, а посебно њени члан 7 став 1, члан 8 став 3 и члан 13 став 6. Нова Уредба (ЕУ) 2019/1700, на основу које се спроводи Анкета, заснива се на примени одредаба „Резолуције о статистици рада, запошљавања и недовољне употребе рада“, која је донета 2013. године на 19. Међународној конференцији статистичара рада у Женеви и препоручена за употребу од стране Међународне организације рада (МОР).

Домаћинством се сматра

- а) свака породична или друга заједница лица који изјаве да: 1) заједно живе у целој стамбеној јединици или у једном њеном делу; 2) обезбеђују за себе храну и задовољавају и друге основне потребе за живот; 3) деле приход или трошкове домаћинства са другим члановима домаћинства. Дељење кућног прихода подразумева да доприносе кућном приходу или да имају користи од њега.
- б) свако лице које живи само (самачко домаћинство), које нема своје домаћинство у другом месту, које живи у посебном, или у дељеном стану као самац или као подстанар, без обзира на то да ли станује у истој соби са другим самцем или са члановима домаћинства станодавца, али не троши своје приходе заједно с њим/њима, него само плаћа услуге становања.

У овој анкети не обухватају се колективна домаћинства (студентски, ђачки дом и интернат, дом за децу и омладину ометену у психофизичком развоју, дом за социјално угрожену децу, дом за старе и изнемогле, дом за одрасле инвалиде, манастири, самостани и сл.).

Запослено становништво обухвата лица старости 15–89 година, која су, током седмице посматрања, припадала једној од следећих категорија:

- Лица која су током посматране седмице радила најмање један сат за зараду или приход, укључујући неплаћене породичне раднике;
- Лица која имају посао или бизнис са којег су била привремено одсутна током целе посматране седмице, али су везана за тај посао, као што су:
 - Лица одсутна с посла због празника, прерасподеле радног времена, боловања, породилског одсуства, обуке у вези с послом;
 - Лица која су на родитељском одсуству, било да примају зараду или бенефиције с посла с којег су одсутна, или чије је очекивано трајање родитељског одсуства до 3 месеца;
 - Сезонски радници ван сезоне, ако настављају да редовно обављају задатке и дужности за посао или бизнис с којег су одсутни, искључујући испуњавање законских или административних обавеза;
 - Лица која нису радила у посматраној седмици из неких других разлога, а чије је очекивано трајање одсуства до 3 месеца;
 - Лица која производе пољопривредне производе чији је главни део намењен за продају или размену (трампу).

Лица која производе робу за сопствену употребу, волонтери, лица на неплаћеној обуци и лица укључена у друге облике рада, на основу Резолуције која се односи на статистику рада, запослености и недовољне употребе рада, усвојене 2013. године на 19. Међународној конференцији статистичара рада, нису укључена у контингент запослених на бази ових активности.

Према **Класификацији професионалног статуса** запослених, они се деле на samozапослене, запослене раднике и неплаћене породичне раднике.

Самозапослени су лица која раде самостално у властитом предузећу, установи, приватној радњи или на пољопривредном имању, као и лица која обављају самосталну професионалну делатност или неки други посао за сопствени рачун.

Запослени радници су лица која раде за послодавца у било ком сектору својине, без обзира



на то да ли имају формални уговор о запослењу или раде на основу усменог договора. Чланови домаћинства који помажу у обављању породичног посла и који су плаћени за свој рад сматрају се запосленим радницима.

Неплаћени породични радници су рођаци који помажу у породичном послу или на породичном имању, без зараде или прихода. Овде спадају нпр. син или ћерка који раде у родитељском послу / на имању без надокнаде; жена која помаже свом мужу без надокнаде итд. Такође, овде су укључени рођаци који живе негде другде, али долазе да помогну у послу, нпр. током сезоне жетве, без плаћања у новцу или натури.

Незапослено становништво обухвата лица старости 15–74 године која:

- У посматраној седмици нису била запослена у складу са дефиницијом запослености наведеном у тексту изнад;
- Тренутно су расположива за рад, односно расположива су да почну да раде као плаћени запослени или samozапослени у року од две седмице након седмице посматрања;
- Активно траже посао, било да су предузимала активности, у претходне четири седмице закључно са посматраном седмицом, у циљу тражења плаћеног запослења или samozапослења, или су нашла посао на којем ће почети да раде најкасније у периоду од три месеца након седмице посматрања.

За сезонске раднике који нису радили у току посматране седмице (јер су ван сезоне), али који очекују да ће се вратити на свој сезонски посао, сматра се да су нашли посао.

Активно становништво (радно снагу) чине сва запослена и незапослена лица.

Становништво ван радне снаге обухвата:

- Лица млађа од 15 година;
- Лица старија од 89 година;
- Лица старости између 15 и 89 година која током посматране седмице нису била запослена, нити незапослена према дефиницијама запослености и незапослености наведеним у тексту изнад.

Потенцијално активно становништво (потенцијална радна снага) обухвата становништво ван радне снаге које је на неки начин повезано са тржиштем рада. Чине га лица која активно траже посао али не могу одмах да почну да раде (тј. у року од две седмице) као и лица која иако нису тражила посао желе и могу одмах да почну да раде.

Субјективни радни статус представља радни статус анкетираних лица према његовом сопственом мишљењу, а не према његовој стварној активности у посматраној седмици.

Стопа запослености представља удео запослених у укупној посматраној популацији (становништву старом 15 и више година).

Неформалном запослености сматра се рад у нерегистрованим пословним субјектима, рад у регистрованим пословним субјектима без уговора о раду, као и рад неплаћених породичних радника.

Стопа неформалне запослености представља удео неформално запослених у укупној запослености.

Стопа незапослености представља удео незапослених у радној снази (запослени и незапослени).

Стопа дугорочне незапослености представља удео лица незапослених дуже од годину дана у радној снази (запослени и незапослени).

Стопа НЕЕТ подразумева учешће лица старости 15–24 године (или 15–29 година) која нису запослена, нису на школовању, нити су на обуци у укупној популацији тог узраста.

Стопа активности (учешћа радне снаге) представља удео активног становништва у укупној посматраној популацији (становништву старом 15 и више година).

Стопа становништва ван радне снаге представља удео становништва ван радне снаге у укупној посматраној популацији (становништву старом 15 и више година).

Анкета о радној снази у Републици Србији, РЗС, публикује Стопу активности која представља проценат активног становништва у укупном становништву старом 15 и више година.



Стопа запослености

Основни циљ	СМАЊЕЊЕ СУБРЕГИОНАЛНИХ РАЗЛИКА У ЕКОНОМСКОМ И СОЦИЈАЛНОМ ПОГЛЕДУ
Подциљ	Смањење социјалне искључености и сиромаштва
Оперативни циљ	Расположива радна снага и запосленост
Редни број из Програма имплементације РПП АПВ 2017-2021. године	Показатељ 11
Редни број из Програма имплементације ППРС 2011-2015. године	Показатељ 12
Показатељ	Стопа запослености - приказ по областима

Показатељ 11: Стопа запослености, 2022.*

(Процент запослених у укупном становништву старом 15 и више година.)

Алфа-нумерички код**	Назив статистичке територијалне јединице**	%
RS12	АП Војводина	49.6
RS125	Севернобачка област	53.9
RS126	Средњобанатска област	50.5
RS124	Севернобанатска област	46.7
RS122	Јужнобанатска област	49.0
RS121	Западнобачка област	46.3
RS123	Јужнобачка област	52.9
RS127	Сремска област	48.2

*Подаци преузети из „Анкета о радној снази у Републици Србији, 2022.“, РЗС, 2023. година

**НСТЈ-Номенклатура статистичких територијалних јединица

Становништво према статусу активности, старосним групама, региону и типу насеља 2022. године*

	Република Србија	Регион Војводине	тип насеља - градско (РС)	тип насеља - остало (РС)
Становништво старо 15 и више год. (у хиљ.)	5795.5	1555.6	3412.4	2383.0
Активно	3215.6	853.9	1882.4	1333.3
Запослено	2913.5	783.5	1690.4	1223.1
Незапослено	302.2	70.3	192.0	110.1
Становништво ван радне снаге	2579.8	701.8	1530.1	1049.8
Стопа активности (%)	55.5	54.9	55.2	55.9
Стопа запослености (%)	50.3	50.4	49.5	51.3
Стопа незапослености (%)	9.4	8.2	10.2	8.3
Стопа становништва ван радне снаге (%)	44.5	45.1	44.8	44.1
Младо становништво (15–24) (у хиљ.)	685.0	185.5	397.9	287.1
Активно	223.5	64.5	111.2	112.4
Запослено	169.1	50.9	81.4	87.7
Незапослено	54.4	13.6	29.8	24.7
Становништво ван радне снаге	461.5	121.0	286.8	174.7
Стопа активности (%)	32.6	34.8	27.9	39.1
Стопа запослености (%)	24.7	27.5	20.5	30.6
Стопа незапослености (%)	24.4	21.1	26.8	22.0
Стопа становништва ван радне снаге (%)	67.4	65.2	72.1	60.9



Становништво радног узраста (15–64) (у хиљ.)	4331.0	1179.1	2566.4	1764.5
Активно	3091.5	831.3	1847.5	1244.0
Запослено	2791.4	761.4	1657.1	1134.3
Незапослено	300.1	70.0	190.4	109.7
Становништво ван радне снаге	1239.5	347.8	718.9	520.6
Стопа активности (%)	71.4	70.5	72.0	70.5
Стопа запослености (%)	64.5	64.6	64.6	64.3
Стопа незапослености (%)	9.7	8.4	10.3	8.8
Стопа становништва ван радне снаге (%)	28.6	29.5	28.0	29.5

*Подаци преузети из „Анкета о радној снази у Републици Србији, 2022.“, РЗС, 2023. година

Дефиниције

(„Анкета о радној снази у Републици Србији, 2022.“, РЗС, 2023.)

Анкета о радној снази, почев од 2021. године, спроводи се на основу Уредбе/регулативе (ЕУ) 2019/1700 Европског парламента и Савета од 10. октобра 2019. и њоме се успоставља заједнички оквир за европске статистике о лицима и домаћинствима које се заснивају на подацима о појединцима прикупљеним на основу узорка, којом се мењају Уредбе (ЕЗ) бр. 808/2004, (ЕЗ) бр. 452/2008 и (ЕЗ) бр. 1338/2008 Европског парламента и Савета и стављају изван снаге Уредбе (ЕЗ) 1177/2003 Европског парламента и Савета и Уредба Савета (ЕЗ) бр. 577/98, а посебно њени члан 7 став 1, члан 8 став 3 и члан 13 став 6. Нова Уредба (ЕУ) 2019/1700, на основу које се спроводи Анкета, заснива се на примени одредаба „Резолуције о статистици рада, запошљавања и недовољне употребе рада“, која је донета 2013. године на 19. Међународној конференцији статистичара рада у Женеви и препоручена за употребу од стране Међународне организације рада (МОР).

Домаћинством се сматра

- с) свака породична или друга заједница лица који изјаве да: 1) заједно живе у целој стамбеној јединици или у једном њеном делу; 2) обезбеђују за себе храну и задовољавају и друге основне потребе за живот; 3) деле приход или трошкове домаћинства са другим члановима домаћинства. Дељење кућног прихода подразумева да доприносе кућном приходу или да имају користи од њега.
- д) свако лице које живи само (самачко домаћинство), које нема своје домаћинство у другом месту, које живи у посебном, или у дељеном стану као самац или као подстанар, без обзира на то да ли станује у истој соби са другим самцем или са члановима домаћинства станодавца, али не троши своје приходе заједно с њим/њима, него само плаћа услуге становања.

У овој анкети не обухватају се колективна домаћинства (студентски, ђачки дом и интернат, дом за децу и омладину ометену у психофизичком развоју, дом за социјално угрожену децу, дом за старе и изнемогле, дом за одрасле инвалиде, манастири, самостани и сл.).

Запослено становништво обухвата лица старости 15–89 година, која су, током седмице посматрања, припадала једној од следећих категорија:

- Лица која су током посматране седмице радила најмање један сат за зараду или приход, укључујући неплаћене породичне раднике;
- Лица која имају посао или бизнис са којег су била привремено одсутна током целе посматране седмице, али су везана за тај посао, као што су:
 - Лица одсутна с посла због празника, прерасподеле радног времена, боловања, породичног одсуства, обуке у вези с послом;
 - Лица која су на родитељском одсуству, било да примају зараду или бенефиције с посла с којег су одсутна, или чије је очекивано трајање родитељског одсуства до 3 месеца;
 - Сезонски радници ван сезоне, ако настављају да редовно обављају задатке и дужности за посао или бизнис с којег су одсутни, искључујући испуњавање законских или административних обавеза;
 - Лица која нису радила у посматраној седмици из неких других разлога, а чије је очекивано трајање одсуства до 3 месеца;
 - Лица која производе пољопривредне производе чији је главни део намењен за продају или размену (трампу).



Лица која производе робу за сопствену употребу, волонтери, лица на неплаћеној обуци и лица укључена у друге облике рада, на основу Резолуције која се односи на статистику рада, запослености и недовољне употребе рада, усвојене 2013. године на 19. Међународној конференцији статистичара рада, нису укључена у контингент запослених на бази ових активности.

Према **Класификацији професионалног статуса** запослених, они се деле на samozапослене, запослене раднике и неплаћене породичне раднике.

Самозапослени су лица која раде самостално у властитом предузећу, установи, приватној радњи или на пољопривредном имању, као и лица која обављају самосталну професионалну делатност или неки други посао за сопствени рачун.

Запослени радници су лица која раде за послодавца у било ком сектору својине, без обзира на то да ли имају формални уговор о запослењу или раде на основу усменог договора. Чланови домаћинства који помажу у обављању породичног посла и који су плаћени за свој рад сматрају се запосленим радницима.

Неплаћени породични радници су рођаци који помажу у породичном послу или на породичном имању, без зараде или прихода. Овде спадају нпр. син или ћерка који раде у родитељском послу / на имању без надокнаде; жена која помаже свом мужу без надокнаде итд. Такође, овде су укључени рођаци који живе негде другде, али долазе да помогну у послу, нпр. током сезоне жетве, без плаћања у новцу или натури.

Незапослено становништво обухвата лица старости 15–74 године која:

- У посматраној седмици нису била запослена у складу са дефиницијом запослености наведеном у тексту изнад;
- Тренутно су расположива за рад, односно расположива су да почну да раде као плаћени запослени или samozапослени у року од две седмице након седмице посматрања;
- Активно траже посао, било да су предузимала активности, у претходне четири седмице закључно са посматраном седмицом, у циљу тражења плаћеног запослења или samozапослења, или су нашла посао на којем ће почети да раде најкасније у периоду од три месеца након седмице посматрања.

За сезонске раднике који нису радили у току посматране седмице (јер су ван сезоне), али који очекују да ће се вратити на свој сезонски посао, сматра се да су нашли посао.

Активно становништво (радну снагу) чине сва запослена и незапослена лица.

Становништво ван радне снаге обухвата:

- Лица млађа од 15 година;
- Лица старија од 89 година;
- Лица старости између 15 и 89 година која током посматране седмице нису била запослена, нити незапослена према дефиницијама запослености и незапослености наведеним у тексту изнад.

Потенцијално активно становништво (потенцијална радна снага) обухвата становништво ван радне снаге које је на неки начин повезано са тржиштем рада. Чине га лица која активно траже посао али не могу одмах да почну да раде (тј. у року од две седмице) као и лица која иако нису тражила посао желе и могу одмах да почну да раде.

Субјективни радни статус представља радни статус анкетираних лица према његовом сопственом мишљењу, а не према његовој стварној активности у посматраној седмици.

Стопа запослености представља удео запослених у укупној посматраној популацији (становништву старом 15 и више година).

Неформалном запосленошћу сматра се рад у нерегистрованим пословним субјектима, рад у регистрованим пословним субјектима без уговора о раду, као и рад неплаћених породичних радника.

Стопа неформалне запослености представља удео неформално запослених у укупној запослености.

Стопа незапослености представља удео незапослених у радној снази (запослени и незапослени).

Стопа дугорочне незапослености представља удео лица незапослених дуже од годину дана у радној снази (запослени и незапослени).

Стопа NEET подразумева учешће лица старости 15–24 године (или 15–29 година) која нису запослена, нису на школовању, нити су на обуци у укупној популацији тог узраста.



Стопа активности (учешћа радне снаге) представља удео активног становништва у укупној посматраној популацији (становништву старом 15 и више година).
Стопа становништва ван радне снаге представља удео становништва ван радне снаге у укупној посматраној популацији (становништву старом 15 и више година).

Анкета о радној снази у Републици Србији, РЗС, публикује Стопу запослености која представља проценат запослених у укупном становништву старом 15 и више година.

Стопе активности, **запослености**, незапослености и неактивности за **становништво старо 15 и више година**, по областима, 2022.

Алфа- нумерички код**	Назив статистичке територијалне јединице**	Стопа активности	Стопа запослености	Стопа незапослености	Стопа становништва ван радне снаге
RS125	Севернобачка област	58.1	53.9	7.3	41.9
RS126	Средњобанатска област	55.1	50.5	8.3	44.9
RS124	Севернобанатска област	53.1	46.7	12.0	46.9
RS122	Јужнобанатска област	53.4	49.0	8.3	46.6
RS121	Западнобачка област	50.9	46.3	9.2	49.1
RS123	Јужнобачка област	57.1	52.9	7.4	42.9
RS127	Сремска област	52.6	48.2	8.4	47.4

* Подаци преузети из „Анкета о радној снази у Републици Србији, 2022.“, РЗС, 2023. година

** НСТЈ-Номенклатура статистичких територијалних јединица

Разлике које се јављају међу подацима о броју запослених из Анкете о радној снази и из других статистичких истраживања
(„Анкета о радној снази у Републици Србији, 2016.“, РЗС, 2017.)

Подаци о **регистрованој запослености** који се добијају из административног извора преузимају се из Централног регистра обавезног социјалног осигурања (ЦРОСО), док се подаци о **броју регистрованих незапослених лица** преузимају из Националне службе за запошљавање. **У Анкети се не узима у обзир формални статус лица које се анкетира, него се његов радни статус одређује на основу активности коју је обављало у посматраној седмици.**

Подаци који се добијају из ових извора разликују се од података добијених Анкетом о радној снази из следећих разлога:

- **метод прикупљања** је различит, јер се у Анкети подаци прикупљају од лица у домаћинствима која су изабрана у узорак, док су подаци о регистрованој запослености пописног карактера;
- **извор података** у Анкети представља изјава лица које даје податке анкетару, док је извор за регистровану запосленост регистрација лица у ЦРОСО регистру;
- **јединица посматрања** у Анкети је сваки члан случајно изабраног домаћинства, док су јединице посматрања за регистровану запосленост сви обвезници плаћања доприноса обавезног социјалног осигурања;
- **период посматрања** активности лица у Анкети је седмица која претходи анкетирању, док се као временска тачка за преузимање регистроване запослености из ЦРОСО базе узима претпоследњи радни дан у месецу;
- **дефиниције запослености** су различите, јер се подацима о броју запослених који се добијају из административних извора обухватају **само формално запослени**, тј. лица која се налазе у евиденцији ЦРОСО и која су осигурана по основу запослења, обављања самосталних делатности или обављања пољопривредних делатности, док Анкета (према међународној ILO дефиницији) оцењује како формалну, тако и **неформалну запосленост** лица изабраних у узорак (случајно изабрани део популације).

Поред различите дефиниције, ова два истраживања имају и **различиту периодичку спровођења**. Периодика прикупљања података о броју запослених који се добијају из административних извора је месечна, док се Анкета о радној снази од 2015. године спроводи континуирано (анкетирање се обавља сваке седмице у току године), при чему се резултати објављују квартално.

Подаци о броју незапослених, добијени Анкетом, разликују се од броја формално незапослених лица евидентираних у Националној служби за запошљавање. Првенствено, лице које је пријављено у Националној служби за запошљавање, али током четири седмице које су претходиле анкетирању није предузимало активне кораке с циљем тражења посла и није у могућности да почне да ради у року од две седмице, сматра се неактивним лицем. У другом случају, лице које није пријављено Националној служби за запошљавање (пензионер, студент, домаћица), али је током четири седмице које су претходиле анкетирању предузимало активне кораке с циљем тражења посла (путем огласа, директним обраћањем послодавцу и на бројне друге начине) и у могућности је да почне да ради у року од две седмице, сматраће се незапосленим лицем.

Регистрована запосленост у Републици Србији, 2022. – Годишњи просек - –САОПШТЕЊЕ ЗП22-Г

Истраживање о регистрованој запослености заснива се на комбиновању података Централног регистра обавезног социјалног осигурања (ЦРОСО) и Статистичког пословног регистра (СПР). Подаци о обвезницима плаћања доприноса обавезног социјалног осигурања и осигураницима, по основу рада, добијају се од ЦРОСО. Подаци о пословним субјектима и њиховим основним обележјима добијају се од СПР. Дистрибуција запослених по општинама и делатностима, у оквиру пословног субјекта, врши се према структурама које су формиране на основу података о локалним јединицама.

Дефиниција регистроване запослености - Под појмом запослени подразумевају се лица која имају формално правни уговор о запослењу, односно заснован радни однос са послодавцем, на одређено или неодређено време; лица која раде ван радног односа, на основу уговора о делу или на основу уговора о обављању привремених и повремених послова; лица која обављају самосталне делатности или су оснивачи привредних друштава или предузетничких радњи; као и лица која обављају пољопривредне делатности а налазе се у евиденцији Централног регистра обавезног социјалног осигурања.

Напомена:

Приказивање података по делатностима врши се у складу са Уредбом о класификацији делатности („Службени гласник РС“, број 54/10), док је територијална подела извршена према Уредби о номенклатури статистичких територијалних јединица („Службени гласник РС“, бр. 109/09 и 46/10).



Различити концепти запослености – регистрована и анкетна запосленост
(<https://publikacije.stat.gov.rs/G2019/Doc/G201921004.docx>)

Републички завод за статистику прати кретање запослености из два извора – из Истраживања о регистрованој запослености и из Анкете о радној снази.

Истраживање о регистрованој запослености, базирано на евиденцијама ЦРОСО и СПР, обезбеђује податке о регистрованој запослености.

Анкета о радној снази (Анкета) се спроводи на годишњем узорку од око 65 000 домаћинстава, с циљем да обезбеди податке о тзв. анкетној запослености, обухватајући притом формалну и неформалну запосленост.

Дефиниције регистроване и анкетне запослености

Регистрована запосленост обухвата сва лица која у ЦРОСО имају статус: (1) запослених у радном односу (на одређено или неодређено време); (2) запослених ван радног односа (на основу уговора о делу или уговора о обављању привремених и повремених послова); (3) запослених који обављају самосталне делатности; (4) оснивача привредних друштава или предузетничких радњи; (5) индивидуалних пољопривредника до 65 година старости.

Анкетна запосленост, у складу са дефиницијом Евростата и Међународне организације рада, обухвата сва лица која су најмање један сат у посматраној седмици обављала плаћени посао (у новцу или натури) за послодавца, самостално или као помажући чланови домаћинства, као и лица која имају посао са кога су одсутна, а за који имају гаранцију повратка.

Подаци о регистрованој запослености се публикују до нивоа **јединица локалне самоуправе** док Анкета о радној снази садржи податке о стопи запослености до нивоа **области**.

Регистрована запосленост, 2022. година*

Назив статистичке територијалне јединице	Укупно	Запослени у правним лицима (привредна друштва, предузећа, задруге, установе и друге организације) и предузетници, лица која самостално обављају делатност и запослени код њих		Регистровани индивидуални пољопривредници
		од тога:		
		запослени у правним лицима	Предузе тници, лица која самостално обављају делатност и запослени код њих	
РЕПУБЛИКА СРБИЈА	2310035	1856415	397058	56562
Регион Војводине	579602	461878	101016	16708

*Подаци преузети из Регистрована запосленост у Републици Србији, 2022. година – Годишњи просек

Регистрована запосленост, 2021. година*

Назив статистичке територијалне јединице	Укупно	Запослени у правним лицима (привредна друштва, предузећа, задруге, установе и друге организације) и предузетници, лица која самостално обављају делатност и запослени код њих		Регистровани индивидуални пољопривредници	
		свега	од тога:		
			запослени у правним лицима		Предузе тници, лица која самостално обављају делатност и запослени код њих
РЕПУБЛИКА СРБИЈА	2288308	2229282	1831766	397516	59026
Регион Војводине	577503	560159	459111	101048	17344

*Подаци преузети из Регистрована запосленост у Републици Србији, 2021. – Годишњи просек – Претходни резултати – САОПШТЕЊЕ ЗП22-Г, РЗС, 2020. година (Извор: Истраживање о регистрованој запослености засновано на комбиновању података Централног регистра обавезног социјалног осигурања (ЦРОСО) и Статистичког пословног регистра (СПР).)



Коефицијент економске зависности становништва

Основни циљ	СМАЊЕЊЕ СУБРЕГИОНАЛНИХ РАЗЛИКА У ЕКОНОМСКОМ И СОЦИЈАЛНОМ ПОГЛЕДУ
Оперативни циљ	Смањење социјалне искључености и сиромаштва
Редни број из Програма имплементације РПП АПВ 2017-2021. године	Показатељ 12
Редни број из Програма имплементације ППРС 2011-2015. године	Показатељ 13
Показатељ 15	Коефицијент економске зависности становништва - приказ по општинама/градовима и областима

Показатељ 12: Коефицијент економске зависности*

Алфа- нумерички код**	Назив статистичке територијалне јединице**	Активно становништво које обавља занимање 2011.	Економски неактивно становништво 2011.	Коефицијент економске зависности
RS121	Западнобачка област	53166	115217	2,17
RS122	Јужнобанатска област	87310	179336	2,05
RS123	Јужнобачка област	204400	352177	1,72
RS124	Севернобанатска област	47186	89514	1,90
RS125	Севернобачка област	60039	110450	1,84
RS126	Средњебанатска област	56848	113083	1,99
RS127	Сремска област	98385	186072	1,89
RS12	АП Војводина	607334	1145849	1,89

*Подаци преузети из „ПОПИС СТАНОВНИШТВА, ДОМАЋИНСТАВА И СТАНОВА 2011.“, РЗС, 2012. година

**НСТЈ-Номенклатура статистичких територијалних јединица



приказ по општинама/градовима

КОЕФИЦИЈЕНТ ЕКОНОМСКЕ ЗАВИСНОСТИ*



приказ по областима

КОЕФИЦИЈЕНТ ЕКОНОМСКЕ ЗАВИСНОСТИ*



Учешће области у стварању БДВ-а Републике Србије и индекси нивоа

Основни циљ	СМАЊЕЊЕ СУБРЕГИОНАЛНИХ РАЗЛИКА У ЕКОНОМСКОМ И СОЦИЈАЛНОМ ПОГЛЕДУ
Оперативни циљ	Смањење социјалне искључености и сиромаштва
Редни број из Програма имплементације РПП АПВ 2017-2021. године	Показатељ 13
Редни број из Програма имплементације ППРС 2011-2015. године	Показатељ 14
Показатељ 15	Учешће области у стварању БДВ-а Републике Србије и индекси нивоа

Показатељ 13: Учешће области у стварању БДВ-а Републике Србије и индекси нивоа

Област	БДВ* (мил. РСД)		Индекс 2021./ 2020.	Учешће (%)		БДВ по становнику (хиљ. РСД)		Индекс нивоа (РС=100)	
	2021.	2020.		2021.	2020.	2021.	2020.	2021.	2020.
РЕПУБЛИКА СРБИЈА	5 184 078	4 574 270	113,3	100,0	100,0	759	663	100,0	100,0
Западнобачка област	89 695	80 124	111,9	1,7	1,8	539	475	71,1	71,6
Јужнобанатска област	208 315	166 510	125,1	4,0	3,6	764	605	100,8	91,2
Јужнобачка област	528 910	462 720	114,3	10,2	10,1	857	748	113,0	112,8
Севернобанатска област	73 586	66 767	110,2	1,4	1,5	557	499	73,4	75,2
Севернобачка област	115 658	101 387	114,1	2,2	2,2	659	573	86,9	86,4
Средњобанатска област	97 598	88 771	109,9	1,9	1,9	575	516	75,8	77,8
Сремска област	222 221	204 720	108,5	4,3	4,5	760	694	100,1	104,6

*Разлика између бруто додате вредности (БДВ) и бруто домаћег производа (БДП) је у нето порезима на производе. У складу са регулативом Евростата, за ниво области (округа) исказује се бруто додата вредност. Извор: Републички завод за статистику, РАДНИ ДОКУМЕНТ РЕГИОНАЛНИ БРУТО ДОМАЋИ ПРОИЗВОД Региони и области Републике Србије 2021. година, 2023. година

Област	БДВ* (мил. РСД)		Индекс 2020./ 2019.	Учешће (%)		БДВ по становнику (хиљ. РСД)		Индекс нивоа (РС=100)	
	2020.	2019.		2020.	2019.	2020.	2019.	2020.	2019.
РЕПУБЛИКА СРБИЈА	4 572 056	4 484 953	101,9	100,0	100,0	663	646	100,0	100,0
Западнобачка област	80 085	77 916	102,8	1,8	1,7	474	456	71,6	70,5
Јужнобанатска област	166 428	152 214	109,3	3,6	3,4	605	549	91,2	85,0
Јужнобачка област	462 493	462 101	100,1	10,1	10,3	748	747	112,8	115,6
Севернобанатска област	66 734	67 238	99,3	1,5	1,5	498	496	75,2	76,9
Севернобачка област	101 337	104 518	97,0	2,2	2,3	572	586	86,4	90,8
Средњобанатска област	88 727	88 787	99,9	1,9	2,0	516	511	77,8	79,1
Сремска област	204 620	186 860	105,8	4,5	4,3	693	651	104,6	100,8

*Разлика између бруто додате вредности (БДВ) и бруто домаћег производа (БДП) је у нето порезима на производе. У складу са регулативом Евростата, за ниво области (округа) исказује се бруто додата вредност. Извор: Републички завод за статистику, РАДНИ ДОКУМЕНТ РЕГИОНАЛНИ БРУТО ДОМАЋИ ПРОИЗВОД Региони и области Републике Србије 2020. година, 2022. година



Област	БДВ* (мил. РСД)		Индекс 2019./ 2018.	Учешће (%)		БДВ по становнику (хиљ. РСД)		Индекс нивоа (РС=100)	
	2019.	2018.		2019.	2018.	2019.	2018.	2019.	2018.
РЕПУБЛИКА СРБИЈА	4 480 900	4 202 926	106,6	100,0	100,0	645	602	100,0	100,0
Западнобачка област	80 969	75 263	107,6	1,8	1,8	473	435	73,4	72,2
Јужнобанатска област	163 502	151 599	107,9	3,6	3,6	589	543	91,4	90,2
Јужнобачка област	486 180	440 193	110,4	10,9	10,5	786	712	121,8	118,3
Севернобанатска област	69 493	64 145	108,3	1,6	1,5	513	468	79,5	77,8
Севернобачка област	103 387	95 819	107,9	2,3	2,3	580	534	89,9	88,7
Средњобанатска област	97 631	93 337	104,6	2,2	2,2	562	531	87,0	88,3
Сремска област	186 860	168 360	111,0	4,2	4,0	629	563	97,5	93,5

*Разлика између бруто додате вредности (БДВ) и бруто домаћег производа (БДП) је у нето порезима на производе. У складу са регулативом Евростата, за ниво области (округа) исказује се бруто додата вредност. Извор: Републички завод за статистику, РАДНИ ДОКУМЕНТ РЕГИОНАЛНИ БРУТО ДОМАЋИ ПРОИЗВОД Региони и области Републике Србије 2019. година, 2021. година

БДВ - учешће области у стварању БДВ-а Републике Србије и индекси нивоа

Област	БДВ* (мил. РСД)		Индекс 2018./ 2017.	Учешће (%)		БДВ по становнику (хиљ. РСД)		Индекс нивоа (РС=100)	
	2018.	2017.		2018.	2017.	2018.	2017.	2018.	2017.
РЕПУБЛИКА СРБИЈА	4 198 729	3 946 352	106,4	100,0	100,0	601	562	100,0	100,0
Западнобачка област	75 188	78 036	96,4	1,8	2,0	434	445	72,2	79,2
Јужнобанатска област	151 448	139 977	108,2	3,6	3,5	542	498	90,2	88,6
Јужнобачка област	439 754	429 446	102,4	10,5	10,9	711	695	118,3	123,6
Севернобанатска област	64 081	61 813	103,7	1,5	1,6	468	447	77,8	79,5
Севернобачка област	95 723	92 814	103,1	2,3	2,4	534	515	88,7	91,6
Средњобанатска област	93 243	85 964	108,5	2,2	2,2	531	485	88,3	86,3
Сремска област	168 192	158 643	106,0	4,0	4,0	562	527	93,5	93,8

*Разлика између бруто додате вредности (БДВ) и бруто домаћег производа (БДП) је у нето порезима на производе. У складу са регулативом Евростата, за ниво области (округа) исказује се бруто додата вредност. Извор: Републички завод за статистику, РАДНИ ДОКУМЕНТ РЕГИОНАЛНИ БРУТО ДОМАЋИ ПРОИЗВОД Региони и области Републике Србије 2018. година, 2020. година

БДВ - учешће области у стварању БДВ-а Републике Србије и индекси нивоа (ревидирани подаци)

Област	БДВ* (мил. РСД)		Индекс 2017./ 2016.	Учешће (%)		БДВ по становнику (хиљ. РСД)		Индекс нивоа (РС=100)	
	2017.	2016.		2017.	2016.	2017.	2016.	2017.	2016.
РЕПУБЛИКА СРБИЈА	3 946 352	3 749 021	105,3	100,0	100,0	562	531	100,0	100,0
Западнобачка област	78 036	73 350	106,4	2,0	2,0	445	413	79,2	77,8
Јужнобанатска област	139 977	134 215	104,3	3,5	3,6	498	474	88,6	89,2
Јужнобачка област	429 446	415 656	103,3	10,9	11,1	695	673	123,6	126,8
Севернобанатска област	61 813	59 708	103,5	1,6	1,6	447	427	79,5	80,3
Севернобачка област	92 814	89 632	103,6	2,4	2,4	515	494	91,6	93,1
Средњобанатска област	85 964	84 239	102,0	2,2	2,2	485	471	86,3	88,6
Сремска област	158 643	144 200	110,0	4,0	3,8	527	476	93,8	89,6



*Разлика између бруто додате вредности (БДВ) и бруто домаћег производа (БДП) је у нето порезима на производе. У складу са регулативом Евростата, за ниво области (округа) исказује се бруто додата вредност. Извор: Републички завод за статистику, РЕГИОНАЛНИ БРУТО ДОМАЋИ ПРОИЗВОД Региони и области Републике Србије 2017. година, 2019. (Овај документ даје преглед концепата, извора и метода коришћених у процесу обрачуна регионалног БДП-а Републике Србије за 2017. годину, уз ревидиране податке за период 2015-2016, односно 2010-2014., усаглашене са резултатима ревизије националног БДП-а спроведене у 2018. години.)

У складу са Планом имплементације SNA 2008/ESA 2010, Република Србија је званично прешла на нову методологију националних и регионалних рачуна ESA 2010, упоредо са земљама чланицама ЕУ, од септембра 2014. године.

Основни методолошки принципи

(„Регионални бруто домаћи производ
- Региони и области Републике Србије, 2020.“, РЗС, 2022.)

Обрачун **регионалног БДП-а**, као део система националних рачуна Републике Србије, заснован је на принципима и методологији ЕУ, тј. Европског система националних и регионалних рачуна (ESA 2010), и Номенклатури статистичких територијалних јединица Републике Србије (НСТЈ), која је усклађена са европском Класификацијом статистичких територијалних јединица – (Nomenclature des unités territoriales statistiques – NUTS).

Основни концептуални оквир представља Евростатов „Приручник за регионалне рачуне“ (Regional Accounts Methods). Израчунавање регионалног БДП-а спроведено је применом производног приступа на нивоу НСТЈ 2 (регион) и НСТЈ 3 (област)

Регионални БДП представља регионални еквивалент БДП-а као најважнијег макроекономског агрегата једне националне економије и показатељ њене продуктивности и ефикасности у производњи производа и услуга неопходних за различите видове потрошње. Сумар БДП-а свих региона идентичан је БДП-у Републике Србије. БДВ који стварају сви економски субјекти резиденти Републике Србије је полазна тачка за обрачун БДП-а и његову регионализацију, тј. утврђивање доприноса појединачних регионалних целина у БДП-у. Однос између БДП-а, БДВ-а и регионалног БДП-а може се приказати на следећи начин:

БДП – збир додате вредности свих институционалних сектора, тј. економских субјеката који припадају одређеном сектору, плус порези на производе (ПДВ, акцизе и други директни порези), минус субвенције на производе (субвенције директно повезане са производњом добара и услуга).

БДВ – укупна вредност производње (аутпут) добара и услуга умањена за међуфазну потрошњу, тј. производе и услуге утрошене као инпуте у процесу стварања аутпута.

Регионални БДП – збир додате вредности свих локалних јединица које обављају делатност на територији датог региона (плус порези на производе умањени за субвенције на производе).

Стопа незапослености

Основни циљ	СМАЊЕЊЕ СУБРЕГИОНАЛНИХ РАЗЛИКА У ЕКОНОМСКОМ И СОЦИЈАЛНОМ ПОГЛЕДУ
Подциљ	Смањење социјалне искључености и сиромаштва
Оперативни циљ	Постизање територијалног баланса у расподели богатства
Редни број из Програма имплементације РПП АПВ 2017-2021. године	Показатељ 14
Редни број из Програма имплементације ППРС 2011-2015. године	Показатељ 15
Показатељ 15	Стопа незапослености- приказ по областима

Показатељ 14: Стопа незапослености - Удео незапослених у укупном броју активних становника старих 15 и више година*

Незапослени према полу и старосним групама 2022. (у хиљ.)²

Алфа-нумерички код**	Назив статистичке територијалне јединице**	Укупно	Пол		Старосне групе				
			Мушкарци	Жене	15-24	25-34	35-44	45-54	55 и више
RS12	АП Војводина	70,3	39,4	30,9	13,6	17,7	16,5	13,0	9,2

*Подаци преузети из „Анкета о радној снази у Републици Србији, 2022.“, РЗС, 2023. година

**НСТЈ-Номенклатура статистичких територијалних јединица

Стопа незапослености по областима 2022. године

Алфа-нумерички код**	Назив статистичке територијалне јединице**	Укупно
RS12	АП Војводина	8,2
RS125	Севернобачка област	7,3
RS126	Средњобанатска област	8,3
RS124	Севернобанатска област	12,0
RS122	Јужнобанатска област	8,3
RS121	Западнобачка област	9,2
RS123	Јужнобачка област	7,4
RS127	Сремска област	8,4

*Подаци преузети из „Анкета о радној снази у Републици Србији, 2022.“, РЗС, 2023. година

**НСТЈ-Номенклатура статистичких територијалних јединица

Стопа незапослености по областима 2021. године

Алфа-нумерички код**	Назив статистичке територијалне јединице**	Укупно
RS12	АП Војводина	9,5
RS125	Севернобачка област	7,4
RS126	Средњобанатска област	10,7
RS124	Севернобанатска област	10,2
RS122	Јужнобанатска област	11,3
RS121	Западнобачка област	12,0
RS123	Јужнобачка област	8,1
RS127	Сремска област	9,9

*Подаци преузети из „Анкета о радној снази у Републици Србији, 2021.“, РЗС, 2022. година

**НСТЈ-Номенклатура статистичких територијалних јединица

² Републички завод за статистику је у билтену „Анкета о радној снази у Републици Србији, 2022.“ објавио податке према новој методологији. Подаци из наведеног билтена нису упоредиви са подацима објављеним у истоименим билтенима пре 2021. године. У билтену из 2021. године нису приказани подаци који се односе на годишњу стопу незапослености по старосним групама по областима односно окрузима.



Годишња стопа незапослености, према старосним групама 2020.

Алфа- нумерички код**	Назив статистичке територијалне јединице**	Укупно	Пол		Старосне групе				
			Мушкарци	Жене	15-24	25-34	35-44	45-54	55 и више
RS12	АП Војводина	7,6	7,9	7,2	22,8	9,5	5,7	5,6	5,1
RS125	Севернобачка област	6,9	7,3	6,4	12,7	6,9	6,2	7,0	5,7
RS126	Средњобанатска област	8,9	10,3	6,9	25,2	10,8	5,0	7,3	7,4
RS124	Севернобанатска област	6,1	6,2	5,9	12,1	9,1	2,6	8,1	2,4
RS122	Јужнобанатска област	6,5	6,9	6,0	27,0	8,9	3,1	4,2	3,6
RS121	Западнобачка област	10,9	11,6	10,0	32,0	12,5	11,9	6,1	6,3
RS123	Јужнобачка област	6,5	7,3	5,5	23,3	6,9	4,9	5,2	4,1
RS127	Сремска област	9,7	7,8	12,3	22,0	15,4	8,1	4,6	7,0

*Подаци преузети из „Анкета о радној снази у Републици Србији, 2020.“, РЗС, 2021. година

**НСТЈ-Номенклатура статистичких територијалних јединица

Годишња стопа незапослености, према старосним групама 2019.

Алфа- нумерички код**	Назив статистичке територијалне јединице**	Укупно	Пол		Старосне групе				
			Мушкарци	Жене	15-24	25-34	35-44	45-54	55 и више
RS12	АП Војводина	9,0	8,7	9,5	22,2	10,0	8,9	6,2	6,1
RS125	Севернобачка област	8,1	10,4	5,3	35,0	5,7	6,8	3,6	6,8
RS126	Средњобанатска област	7,8	6,1	10,3	22,6	10,2	6,8	5,3	3,8
RS124	Севернобанатска област	7,5	6,7	8,7	14,1	5,3	9,2	7,0	6,0
RS122	Јужнобанатска област	11,6	10,6	13,0	27,0	15,6	11,3	4,6	7,7
RS121	Западнобачка област	10,3	11,4	8,9	22,2	15,5	5,6	8,1	9,4
RS123	Јужнобачка област	7,4	7,5	7,2	19,2	8,5	7,3	5,6	3,6
RS127	Сремска област	11,6	9,5	14,4	18,4	10,8	14,5	9,3	8,5

*Подаци преузети из „Анкета о радној снази у Републици Србији, 2019.“, РЗС, 2020. година

**НСТЈ-Номенклатура статистичких територијалних јединица

Дефиниције

(„Анкета о радној снази у Републици Србији, 2022.“, РЗС, 2023.)

Анкета о радној снази, почев од 2021. године, спроводи се на основу Уредбе/регулативе (ЕУ) 2019/1700 Европског парламента и Савета од 10. октобра 2019. и њоме се успоставља заједнички оквир за европске статистике о лицима и домаћинствима које се заснивају на подацима о појединцима прикупљеним на основу узорка, којом се мењају Уредбе (ЕЗ) бр. 808/2004, (ЕЗ) бр. 452/2008 и (ЕЗ) бр. 1338/2008 Европског парламента и Савета и стављају изван снаге Уредбе (ЕЗ) 1177/2003 Европског парламента и Савета и Уредба Савета (ЕЗ) бр. 577/98, а посебно њени члан 7 став 1, члан 8 став 3 и члан 13 став 6. Нова Уредба (ЕУ) 2019/1700, на основу које се спроводи Анкета, заснива се на примени одредаба „Резолуције о статистици рада, запошљавања и недовољне употребе рада“, која је донета 2013. године на 19. Међународној конференцији статистичара рада у Женеви и препоручена за употребу од стране Међународне организације рада (МОР).

Домаћинством се сматра

- е) свака породична или друга заједница лица који изјаве да: 1) заједно живе у целој стамбеној јединици или у једном њеном делу; 2) обезбеђују за себе храну и задовољавају и друге основне потребе за живот; 3) деле приход или трошкове домаћинства са другим члановима домаћинства. Дељење кућног прихода подразумева да доприносе кућном приходу или да имају користи од њега.
- ф) свако лице које живи само (самачко домаћинство), које нема своје домаћинство у другом месту, које живи у посебном, или у дељеном стану као самац или као подстанар, без обзира на то да ли станује у истој соби са другим самцем или са члановима домаћинства станодавца, али не троши своје приходе заједно с њим/њима, него само плаћа услуге становања.

У овој анкети не обухватају се колективна домаћинства (студентски, ђачки дом и интернат, дом за децу и омладину ометену у психофизичком развоју, дом за социјално угрожену децу, дом за старе и изнемогле, дом за одрасле инвалиде, манастири, самостани и сл.).

Запослено становништво обухвата лица старости 15–89 година, која су, током седмице посматрања, припадала једној од следећих категорија:

- Лица која су током посматране седмице радила најмање један сат за зараду или приход, укључујући неплаћене породичне раднике;
- Лица која имају посао или бизнис са којег су била привремено одсутна током целе посматране седмице, али су везана за тај посао, као што су:
 - Лица одсутна с посла због празника, прерасподеле радног времена, боловања, породилског одсуства, обуке у вези с послом;
 - Лица која су на родитељском одсуству, било да примају зараду или бенефиције с посла с којег су одсутна, или чије је очекивано трајање родитељског одсуства до 3 месеца;
 - Сезонски радници ван сезоне, ако настављају да редовно обављају задатке и дужности за посао или бизнис с којег су одсутни, искључујући испуњавање законских или административних обавеза;
 - Лица која нису радила у посматраној седмици из неких других разлога, а чије је очекивано трајање одсуства до 3 месеца;
 - Лица која производе пољопривредне производе чији је главни део намењен за продају или размену (трампу).

Лица која производе робу за сопствену употребу, волонтери, лица на неплаћеној обуци и лица укључена у друге облике рада, на основу Резолуције која се односи на статистику рада, запослености и недовољне употребе рада, усвојене 2013. године на 19. Међународној конференцији статистичара рада, нису укључена у контингент запослених на бази ових активности.

Према **Класификацији професионалног статуса** запослених, они се деле на самозапослене, запослене раднике и неплаћене породичне раднике.



Самозапослени су лица која раде самостално у властитом предузећу, установи, приватној радњи или на пољопривредном имању, као и лица која обављају самосталну професионалну делатност или неки други посао за сопствени рачун.

Запослени радници су лица која раде за послодавца у било ком сектору својине, без обзира на то да ли имају формални уговор о запослењу или раде на основу усменог договора. Чланови домаћинства који помажу у обављању породичног посла и који су плаћени за свој рад сматрају се запосленим радницима.

Неплаћени породични радници су рођаци који помажу у породичном послу или на породичном имању, без зараде или прихода. Овде спадају нпр. син или ћерка који раде у родитељском послу / на имању без надокнаде; жена која помаже свом мужу без надокнаде итд. Такође, овде су укључени рођаци који живе негде другде, али долазе да помогну у послу, нпр. током сезоне жетве, без плаћања у новцу или натураи.

Незапослено становништво обухвата лица старости 15–74 године која:

- У посматраној седмици нису била запослена у складу са дефиницијом запослености наведеном у тексту изнад;
- Тренутно су расположива за рад, односно расположива су да почну да раде као плаћени запослени или самозапослени у року од две седмице након седмице посматрања;
- Активно траже посао, било да су предузимала активности, у претходне четири седмице закључно са посматраном седмицом, у циљу тражења плаћеног запослења или самозапослења, или су нашла посао на којем ће почети да раде најкасније у периоду од три месеца након седмице посматрања.

За сезонске раднике који нису радили у току посматране седмице (јер су ван сезоне), али који очекују да ће се вратити на свој сезонски посао, сматра се да су нашли посао.

Активно становништво (радну снагу) чине сва запослена и незапослена лица.

Становништво ван радне снаге обухвата:

- Лица млађа од 15 година;
- Лица старија од 89 година;
- Лица старости између 15 и 89 година која током посматране седмице нису била запослена, нити незапослена према дефиницијама запослености и незапослености наведеним у тексту изнад.

Потенцијално активно становништво (потенцијална радна снага) обухвата становништво ван радне снаге које је на неки начин повезано са тржиштем рада. Чине га лица која активно траже посао али не могу одмах да почну да раде (тј. у року од две седмице) као и лица која иако нису тражила посао желе и могу одмах да почну да раде.

Субјективни радни статус представља радни статус анкетираних лица према његовом сопственом мишљењу, а не према његовој стварној активности у посматраној седмици.

Стопа запослености представља удео запослених у укупној посматраној популацији (становништву старом 15 и више година).

Неформалном запослености сматра се рад у нерегистрованим пословним субјектима, рад у регистрованим пословним субјектима без уговора о раду, као и рад неплаћених породичних радника.

Стопа неформалне запослености представља удео неформално запослених у укупној запослености.

Стопа незапослености представља удео незапослених у радној снази (запослени и незапослени).

Стопа дугорочне незапослености представља удео лица незапослених дуже од годину дана у радној снази (запослени и незапослени).

Стопа НЕЕТ подразумева учешће лица старости 15–24 године (или 15–29 година) која нису запослена, нису на школовању, нити су на обуци у укупној популацији тог узраста.

Стопа активности (учешћа радне снаге) представља удео активног становништва у укупној посматраној популацији (становништву старом 15 и више година).

Стопа становништва ван радне снаге представља удео становништва ван радне снаге у укупној посматраној популацији (становништву старом 15 и више година).

Анкета о радној снази у Републици Србији, РЗС, публикује Стопу запослености која представља проценат запослених у укупном становништву старом 15 и више година.



Стопе активности, запослености, **незапослености** и неактивности за **становништво старо 15 и више година**, по областима, 2022.

Алфа- нумерички код**	Назив статистичке територијалне јединице**	Стопа активности	Стопа запослености	Стопа незапослености	Стопа становништва ван радне снаге
RS125	Севернобачка област	58.1	53.9	7.3	41.9
RS126	Средњобанатска област	55.1	50.5	8.3	44.9
RS124	Севернобанатска област	53.1	46.7	12.0	46.9
RS122	Јужнобанатска област	53.4	49.0	8.3	46.6
RS121	Западнобачка област	50.9	46.3	9.2	49.1
RS123	Јужнобачка област	57.1	52.9	7.4	42.9
RS127	Сремска област	52.6	48.2	8.4	47.4

* Подаци преузети из „Анкета о радној снази у Републици Србији, 2022.“, РЗС, 2023. година

** НСТЈ-Номенклатура статистичких територијалних јединица

Напомена

Од стране Националне службе за запошљавање подаци о **броју незапослених** се публикују до нивоа јединица локалне самоуправе док Анкета о радној снази садржи податке о **броју незапослених и стопи незапослености** до нивоа области.

Упоредни приказ података АРС и НСЗ

Алфа- нумерички код**	Назив статистичке територијалне јединице**	Стопа незапослености за становништво старо 15 и више година – Анкета о радној снази, 2022, РЗС	Број незапослених –Анкета о радној снази, 2022, РЗС	Број незапослених – Национална служба за запошљавање, 2022.
RS12	АП Војводина	9,8	70300	86871

**НСТЈ-Номенклатура статистичких територијалних јединица

Упоредни приказ података АРС и НСЗ

Алфа- нумерички код**	Назив статистичке територијалне јединице**	Стопа незапослености за становништво старо 15 и више година – Анкета о радној снази, 2021, РЗС	Број незапослених –Анкета о радној снази, 2021, РЗС	Број незапослених – Национална служба за запошљавање, 2021.
RS12	АП Војводина	9,7	81500	96982

**НСТЈ-Номенклатура статистичких територијалних јединица

Упоредни приказ података АРС и НСЗ

Алфа- нумерички код**	Назив статистичке територијалне јединице**	Стопа незапослености за становништво старо 15 и више година – Анкета о радној снази, 2020, РЗС	Број незапослених –Анкета о радној снази, 2020, РЗС	Број незапослених – Национална служба за запошљавање, 2020.
RS12	АП Војводина	7,6	62900	99510

**НСТЈ-Номенклатура статистичких територијалних јединица

Упоредни приказ података АРС и НСЗ

Алфа- нумерички код**	Назив статистичке територијалне јединице**	Стопа незапослености за становништво старо 15 и више година – Анкета о радној снази, 2019, РЗС	Број незапослених –Анкета о радној снази, 2019, РЗС	Број незапослених – Национална служба за запошљавање, 2019.
RS12	АП Војводина	9,0	76300	101955

**НСТЈ-Номенклатура статистичких територијалних јединица



Упоредни приказ података АРС и НСЗ

Алфа- нумерички код**	Назив статистичке територијалне јединице**	Стопа незапослености за становништво старо 15 и више година – Анкета о радној снази, 2018, РЗС	Број незапослених –Анкета о радној снази, 2018, РЗС	Број незапослених – Национална служба за запошљавање, 2018.
RS12	АП Војводина	10,5	88100	114926

**НСТЈ-Номенклатура статистичких територијалних јединица

Разлике које се јављају међу подацима о броју запослених из Анкете о радној снази и из других статистичких истраживања

(„Анкета о радној снази у Републици Србији, 2016.“, РЗС, 2017.)

Подаци о регистрованој запослености који се добијају из административног извора преузимају се из Централног регистра обавезног социјалног осигурања (ЦРОСО), док се подаци о броју регистрованих незапослених лица преузимају из Националне службе за запошљавање. У Анкети се не узима у обзир формални статус лица које се анкетира, него се његов радни статус одређује на основу активности коју је обављало у посматраној седмици.

Подаци који се добијају из ових извора разликују се од података добијених Анкетом о радној снази из следећих разлога:

- **метод прикупљања** је различит, јер се у Анкети подаци прикупљају од лица у домаћинствима која су изабрана у узорак, док су подаци о регистрованој запослености пописног карактера;
- **извор података** у Анкети представља изјава лица које даје податке анкетару, док је извор за регистровану запосленост регистрација лица у ЦРОСО регистру;
- **јединица посматрања** у Анкети је сваки члан случајно изабраног домаћинства, док су јединице посматрања за регистровану запосленост сви обвезници плаћања доприноса обавезног социјалног осигурања;
- **период посматрања** активности лица у Анкети је седмица која претходи анкетирању, док се као временска тачка за преузимање регистроване запослености из ЦРОСО базе узима претпоследњи радни дан у месецу;
- **дефиниције запослености** су различите, јер се подацима о броју запослених који се добијају из административних извора обухватају **само формално запослени**, тј. лица која се налазе у евиденцији ЦРОСО и која су осигурана по основу запослења, обављања самосталних делатности или обављања пољопривредних делатности, док Анкета (према међународној ILO дефиницији) оцењује како формалну, тако и **неформалну запосленост** лица изабраних у узорак (случајно изабрани део популације).

Поред различите дефиниције, ова два истраживања имају и **различиту периодичку спровођења**. Периодика прикупљања података о броју запослених који се добијају из административних извора је месечна, док се Анкета о радној снази од 2015. године спроводи континуирано (анкетирање се обавља сваке седмице у току године), при чему се резултати објављују квартално.

Подаци о броју незапослених, добијени Анкетом, разликују се од броја формално незапослених лица евидентираних у Националној служби за запошљавање. Првенствено, лице које је пријављено у Националној служби за запошљавање, али током четири седмице које су претходиле анкетирању није предузимало активне кораке с циљем тражења посла и није у могућности да почне да ради у року од две седмице, сматра се неактивним лицем.

У другом случају, лице које није пријављено Националној служби за запошљавање (пензионер, студент, домаћица), али је током четири седмице које су претходиле анкетирању предузимало активне кораке с циљем тражења посла (путем огласа, директним обраћањем послодавцу и на бројне друге начине) и у могућности је да почне да ради у року од две седмице, сматра се незапосленим лицем.



Удео дуготрајне незапослености

Основни циљ	СМАЊЕЊЕ СУБРЕГИОНАЛНИХ РАЗЛИКА У ЕКОНОМСКОМ И СОЦИЈАЛНОМ ПОГЛЕДУ
Подциљ	Смањење социјалне искључености и сиромаштва
Оперативни циљ	Постизање територијалног баланса у расподели богатства - Осигурање пуне ангажованости регионалних ресурса, уз њихову максималну ефикасност
Редни број из Програма имплементације РПП АПВ 2017-2021. године	Показатељ 15
Редни број из Програма имплементације ППРС 2011-2015. године	Показатељ 19
Показатељ	Удео дуготрајне незапослености - приказ по општинама/градовима

Показатељ 15: Удео дуготрајне незапослености*

Незапослена и дугорочно незапослена лица на евиденцији НСЗ, стање на дан 31.12.2022. године		Дугорочно незапослена лица	Незапослена лица укупно	% дугорочно незапослених лица у укупном броју незапослених лица
Бач	Укупно	608	1213	50.12
	Жене	340	620	54.84
Бачка Паланка	Укупно	2262	3610	62.66
	Жене	1337	2074	64.46
Бачки Петровац	Укупно	157	332	47.29
	Жене	79	158	50.00
Беочин	Укупно	539	892	60.43
	Жене	317	495	64.04
Бечеј	Укупно	931	1606	57.97
	Жене	534	891	59.93
Жабалъ	Укупно	646	1115	57.94
	Жене	372	622	59.81
Град Нови Сад	Укупно	6885	11456	60.10
	Жене	4184	6888	60.74
Србобран	Укупно	773	1350	57.26
	Жене	481	778	61.83
Сремски Карловци	Укупно	176	272	64.71
	Жене	107	168	63.69
Темерин	Укупно	661	1121	58.97
	Жене	426	677	62.92
Тител	Укупно	344	648	53.09
	Жене	173	306	56.54
Врбас	Укупно	2145	3426	62.21
	Жене	1297	1918	67.62
Јужнобачка област	Укупно	16127	27041	59.64



ИНФОРМАЦИОНИ СИСТЕМ О ПРОСТОРУ АУТОНОМНЕ ПОКРАЈИНЕ ВОЈВОДИНЕ
- ИЗВЕШТАЈ ЗА 2023. ГОДИНУ

Незапослена и дугорочно незапослена лица на евиденцији НСЗ, стање на дан 31.12.2022. године		Дугорочно незапослена лица	Незапослена лица укупно	% дугорочно незапослених лица у укупном броју незапослених лица
	Жене	9647	15595	61.86
Ада	Укупно	263	435	60.46
	Жене	130	206	63.11
Кањижа	Укупно	643	917	70.12
	Жене	360	527	68.31
Кикинда-град	Укупно	1226	2257	54.32
	Жене	628	1165	53.91
Нови Кнежевац	Укупно	468	685	68.32
	Жене	250	335	74.63
Сента	Укупно	546	898	60.80
	Жене	279	450	62.00
Чока	Укупно	359	577	62.22
	Жене	197	287	68.64
Севернобанатска област	Укупно	3505	5769	60.76
	Жене	1844	2970	62.09
Алибунар	Укупно	1026	1496	68.58
	Жене	521	741	70.31
Ковачица	Укупно	1330	1918	69.43
	Жене	710	1001	70.93
Ковин	Укупно	1067	1654	64.51
	Жене	589	899	65.52
Опово	Укупно	454	681	66.67
	Жене	227	334	67.79
Панчево-град	Укупно	3319	5199	63.84
	Жене	2185	3288	66.45
Бела Црква	Укупно	1032	1582	65.23
	Жене	503	770	65.23
Вршац-град	Укупно	1829	2848	64.22
	Жене	835	1338	62.41
Пландиште	Укупно	499	858	58.16
	Жене	248	427	58.08
Јужнобанатска област	Укупно	10556	16236	65.02
	Жене	5818	8798	66.13
Апатин	Укупно	1522	2276	66.87
	Жене	769	1118	68.78
Кула	Укупно	1295	2373	54.57
	Жене	630	1151	54.74
Оџаци	Укупно	975	1663	58.63
	Жене	434	775	56.00
Сомбор-град	Укупно	2886	4686	61.59
	Жене	1403	2246	62.47



Незапослена и дугорочно незапослена лица на евиденцији НСЗ, стање на дан 31.12.2022. године		Дугорочно незапослена лица	Незапослена лица укупно	% дугорочно незапослених лица у укупном броју незапослених лица
Западнобачка област	Укупно	6678	10998	60.72
	Жене	3236	5290	61.17
Бачка Топола	Укупно	1071	1580	67.78
	Жене	589	860	68.49
Мали Иђош	Укупно	981	1378	71.19
	Жене	573	770	74.42
Суботица-град	Укупно	2103	3550	59.24
	Жене	1060	1798	58.95
Севернобачка област	Укупно	4155	6508	63.84
	Жене	2222	3428	64.82
Житиште	Укупно	885	1484	59.64
	Жене	485	779	62.26
Зрењанин-град	Укупно	3221	5319	60.56
	Жене	1794	2887	62.14
Нова Црња	Укупно	649	975	66.56
	Жене	307	466	65.88
Нови Бечеј	Укупно	981	1504	65.23
	Жене	540	799	67.58
Сечањ	Укупно	879	1238	71.00
	Жене	469	637	73.36
Средњебанатска област	Укупно	6615	10520	62.88
	Жене	3595	5568	64.57
Инђија	Укупно	783	1397	56.05
	Жене	415	719	57.72
Ириг	Укупно	582	775	75.10
	Жене	302	392	77.04
Пећинци	Укупно	304	519	58.57
	Жене	169	284	59.51
Рума	Укупно	1221	2063	59.19
	Жене	643	1077	59.70
Сремска Митровица-град	Укупно	1219	2327	52.39
	Жене	698	1269	55.00
Стара Пазова	Укупно	506	985	51.37
	Жене	297	584	50.86
Шид	Укупно	1059	1733	61.11
	Жене	570	948	60.13
Сремска област	Укупно	5674	9799	57.90
	Жене	3094	5273	58.68
Регион Војводине	Укупно	53310	86871	61.37
	Жене	29456	46922	62.78

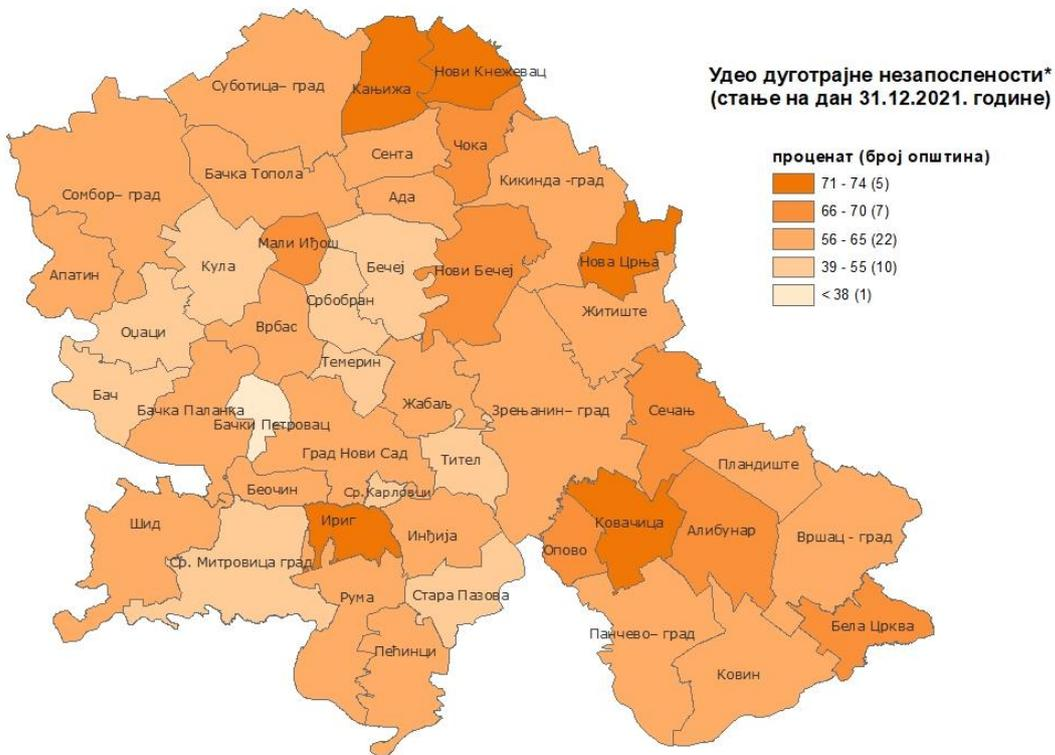
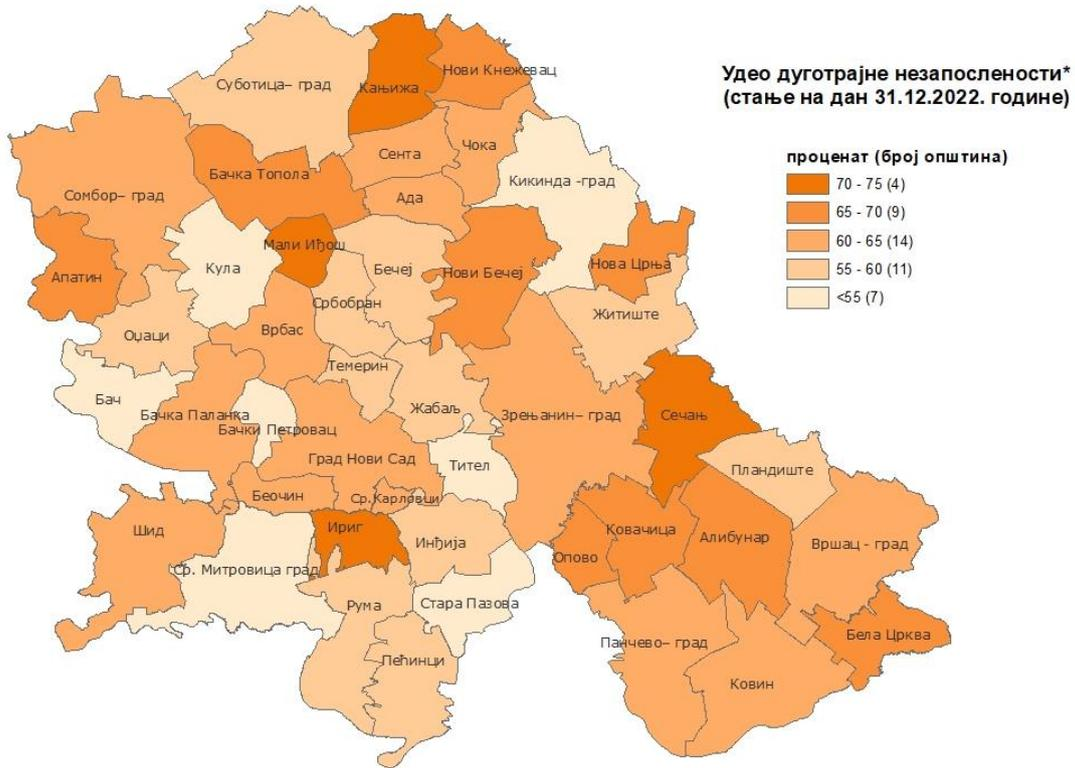
*Извор података: Преглед броја и структуре незапослених лица са евиденције НСЗ, стање на дан 31.12.2022. године, НСЗ.



Незапослена и дугорочно незапослена лица на евиденцији НСЗ, стање на дан 31.12.2022. године		Дугорочно незапослена лица	Незапослена лица укупно	% дугорочно незапослених лица у укупном броју незапослених лица
Јужнобачка област	Укупно	16127	27041	59,64
	Жене	9647	15595	61,86
Севернобанатска област	Укупно	3505	5769	60,76
	Жене	1844	2970	62,09
Јужнобанатска област	Укупно	10556	16236	65,02
	Жене	5818	8798	66,13
Западнобачка област	Укупно	6678	10998	60,72
	Жене	3236	5290	61,17
Севернобачка област	Укупно	4155	6508	63,84
	Жене	2222	3428	64,82
Средњебанатска област	Укупно	6615	10520	62,88
	Жене	3595	5568	64,57
Сремска област	Укупно	6615	10520	62,88
	Жене	3595	5568	64,57
Регион Војводине	Укупно	53310	86871	61,37
	Жене	29465	46922	62,78

*Извор података: Преглед броја и структуре незапослених лица са евиденције НСЗ стање на дан 31.12.2022. године, НСЗ.

приказ по општинама/градовима



БДП по становнику

Основни циљ	СМАЊЕЊЕ СУБРЕГИОНАЛНИХ РАЗЛИКА У ЕКОНОМСКОМ И СОЦИЈАЛНОМ ПОГЛЕДУ
Подциљ	Економске предности и динамичност
Редни број из Програма имплементације РПП АПВ 2017-2021. године	Показатељ 16
Редни број из Програма имплементације ППРС 2011-2015. године	Показатељ 39
Показатељ	БДП по становнику

Показатељ 16: БДП по становнику

Учешће региона Војводине у стварању БДП-а Републике Србије и индекси нивоа

Републички завод за статистику објављује претходне резултате обрачуна регионалног бруто домаћег производа (БДП) за 2022. годину, као и коначне податке за 2021. годину, који су усклађени са резултатима националног БДП-а објављеним 02. октобра 2023. године

Регионални бруто домаћи производ, 2021.–2022.

Територија	БДП (мил. РСД)		Индекс 2022./ 2021.	Учешће (%)		БДП по глави становника (хиљ. РСД)		Индекс нивоа* (РС=100)	
	2022.	2021.		2022.	2021.	2022.	2021.	2022.	2021.
РЕПУБЛИКА СРБИЈА	7 097 629	6 271 988	113,2	100,0	100,0	1065	918	100,0	100,0
Регион Војводине	1 871 367	1 616 406	115,8	26,4	25,8	1073	885	100,8	96,5

Извор: Републички завод за статистику, Национални рачуни - Регионални рачуни, Регионални бруто домаћи производ, 2022. - 30.11.2023
САОПШТЕЊЕ РР10 (број 336 - 30.11.2023.), Регионални бруто домаћи производ, 2022. година, 2023.

Регионални бруто домаћи производ, 2020.–2021.

Територија	БДП (мил. РСД)		Индекс 2021./ 2020.	Учешће (%)		БДП по глави становника (хиљ. РСД)		Индекс нивоа* (РС=100)	
	2021.	2020.		2021.	2020.	2021.	2020.	2021.	2020.
РЕПУБЛИКА СРБИЈА	6 270 097	5 504 431	113,9	100,0	100,0	917	798	100,0	100,0
Регион Војводине	1 615 864	1 409 116	114,7	25,8	25,6	885	765	96,5	95,9

Извор: Републички завод за статистику, Национални рачуни - Регионални рачуни, Регионални бруто домаћи производ, 2021. - 30.11.2022

Територија	БДП (мил. РСД)							
	2022	2021.	2020.	2019.	2018.	2017.	2016.	2015.
РЕПУБЛИКА СРБИЈА	7 097 629	6 271 988	5 504 431	5 421 851	5 072 932	4 760 686	4 528 192	4 315 020
Регион Војводине	1 871 367	1 616 406	1 409 116	1 385 639	1 314 080	1 262 680	1 209 041	1 147 310

Извор: Републички завод за статистику, 30.11.2023.

*Индекс нивоа представља однос између вредности БДП по становнику региона у односу на републички ниво БДП-а по становнику. Он не представља раст БДП-а одређеног региона у односу на претходну годину већ показује да ли је БДП региона по становнику већи или мањи у односу на републички ниво. Када је индекс нивоа већи од 100 то значи да је БДП по становнику региона већи од вредности овог показатеља за Републику Србију. Када је мањи од 100, то значи да је регионални БДП по становнику мањи од републичког нивоа.



У складу са Планом имплементације SNA 2008/ESA 2010, Република Србија је званично прешла на нову методологију националних и регионалних рачуна ESA 2010, упоредо са земљама чланицама ЕУ, од септембра 2014. године.

Основни методолошки принципи

(„Регионални бруто домаћи производ
- Региони и области Републике Србије, 2020.“, РЗС, 2022.)

Обрачун **регионалног БДП-а**, као део система националних рачуна Републике Србије, заснован је на принципима и методологији ЕУ, тј. Европског система националних и регионалних рачуна (ESA 2010), и Номенклатури статистичких територијалних јединица Републике Србије (НСТЈ), која је усклађена са европском Класификацијом статистичких територијалних јединица (Nomenclature des unités territoriales statistiques – NUTS).

Основни концептуални оквир представља Евростатов „Приручник за регионалне рачуне“ (Regional Accounts Methods). Израчунавање регионалног БДП-а спроведено је применом производног приступа на нивоу НСТЈ 2 (регион) и НСТЈ 3 (област).

Регионални БДП представља регионални еквивалент БДП-а као најважнијег макроекономског агрегата једне националне економије и показатељ њене продуктивности и ефикасности у производњи производа и услуга неопходних за различите видове потрошње. Сумар БДП-а свих региона идентичан је БДП-у Републике Србије. БДВ који стварају сви економски субјекти резиденти Републике Србије је полазна тачка за обрачун БДП-а и његову регионализацију, тј. утврђивање доприноса појединачних регионалних целина у БДП-у. Однос између БДП-а, БДВ-а и регионалног БДП-а може се приказати на следећи начин:

БДП – збир додате вредности свих институционалних сектора, тј. економских субјеката који припадају одређеном сектору, плус порези на производе (ПДВ, акцизе и други директни порези), минус субвенције на производе (субвенције директно повезане са производњом добара и услуга).

БДВ – укупна вредност производње (аутпут) добара и услуга умањена за међуфазну потрошњу, тј. производе и услуге утрошене као инпуте у процесу стварања аутпута.

Регионални БДП – збир додате вредности свих локалних јединица које обављају делатност на територији датог региона (плус порези на производе умањени за субвенције на производе).

Приходи у новцу и у природи и лична потрошња домаћинства

Основни циљ	СМАЊЕЊЕ СУБРЕГИОНАЛНИХ РАЗЛИКА У ЕКОНОМСКОМ И СОЦИЈАЛНОМ ПОГЛЕДУ
Оперативни циљ	Економске предности и динамичност
	Показатељ 17
Редни број из Програма имплементације ППРС 2011-2015. године	Показатељ 40
Показатељ	Приходи у новцу и у природи и лична потрошња домаћинства

Показатељ 17: Приходи у новцу и у природи и лична потрошња домаћинства
РСД

Приходи у новцу и у природи и лична потрошња у 2022. години - Просек по домаћинству - - Сва домаћинства -	Република Србија укупно	Регион Војводине
Месечни просек		
Приходи у новцу и у природи - укупно	78393	74811
Приходи домаћинства у новцу	75987	73368
Приходи из редовног радног односа	39154	37671
Приходи ван редовног радног односа	2013	2240
Пензије (старосне, породичне, инвалидске и остале)	25161	23775
Остала примања од социјалног осигурања	1950	1990
Приходи од пољопривреде, лова и риболова	3405	3971
Приходи из иностранства	807	1089
Приходи од имовине	468	560
Поклони и добици	531	429
Остала примања	2498	1643
Приходи домаћинства у природи	2406	1443
Приходи у природи на име зарада	115	203
Натурална потрошња	2291	12470
Лична потрошња - укупно	78678	76018
Храна и безалкохолна пића	28246	27922
Алкохолна пића и дуван	3723	3492
Одећа и обућа	3852	3949
Становање, вода, ел. енергија, гас и остала горива	12677	12150
Опрема за стан и текуће одржавање	3179	3120
Здравље	3478	3310
Транспорт	7041	6032
Комуникације	4304	4184
Рекреација и култура	4006	3828
Образовање	1061	1064
Ресторани и хотели	2495	2298
Остали лични предмети и остале услуге	4616	4669

Извор: Републички завод за статистику, Анкета о потрошњи домаћинства, Приходи у новцу и у природи и лична потрошња, 2022. година, 2023. година



	%	
Структура прихода у новцу и у природи и личне потрошње у 2022. години - Сва домаћинства -	Република Србија укупно	Регион Војводине
Месечни просек		
Приходи у новцу и у природи - укупно	100	100
Приходи домаћинства у новцу	96,9	98,1
Приходи из редовног радног односа	49,9	50,3
Приходи ван редовног радног односа	2,6	3,0
Пензије (старосне, породичне, инвалидске и остале)	32,1	31,8
Остала примања од социјалног осигурања	2,5	2,7
Приходи од пољопривреде, лова и риболова	4,3	5,3
Приходи из иностранства	1,0	1,5
Приходи од имовине	0,6	0,7
Поклони и добици	0,7	0,6
Остала примања	3,2	2,2
Приходи домаћинства у природи	3,1	1,9
Приходи у природи на име зарада	0,1	0,3
Натурална потрошња	3,0	1,6
Лична потрошња - укупно	100	100
Храна и безалкохолна пића	36,0	36,8
Алкохолна пића и дуван	4,7	4,6
Одећа и обућа	4,9	5,2
Становање, вода, ел. енергија, гас и остала горива	16,1	16,0
Опрема за стан и текуће одржавање	4,0	4,1
Здравље	4,4	4,4
Транспорт	8,9	7,9
Комуникације	5,5	5,5
Рекреација и култура	5,1	5,0
Образовање	1,3	1,4
Ресторани и хотели	3,2	3,0
Остали лични предмети и остале услуге	5,9	6,1

Извор: Републички завод за статистику, Анкета о потрошњи домаћинства, Приходи у новцу и у природи и лична потрошња, 2022., 2023. година

Подаци су добијени путем Анкете о потрошњи домаћинства, која се од 2003. године спроводи по међународним стандардима и препорукама Евростата, Међународне организације рада (International Labour Organization – ILO) и Уједињених нација, чиме се обезбеђује међународна упоредивост података. Овом анкетом прикупљају се подаци о приходима и потрошњи домаћинства, односно подаци о основним елементима личне потрошње. Поред тога, Анкетом се прикупљају и подаци о неким важнијим показатељима животног стандарда (услови становања, снабдевеност домаћинства трајним добрима и др.), као и основни подаци о демографским, економским и социолошким карактеристикама домаћинства.

Методолошка објашњења

Анкета о потрошњи домаћинства
(САОПШТЕЊЕ ЛП11 број 104, 21.04.2023.)

Јединица анкетања је свако самачко или вишечлано домаћинство изабрано према плану узорка. Домаћинством се сматра: а) заједница лица чији чланови заједно станују, заједно се хране и троше остварене приходе и б) самац који самостално живи, самостално се храни и троши остварене приходе.

У Анкети се примењују метод вођења дневника (домаћинство води дневник потрошње за петнаест, односно шеснаест дана) - за производе и услуге личне потрошње, и метод интервјуа (испитивања) на бази упитника, где је референтни период за трајна добра дванаест месеци, за полутрајна добра, пољопривреду, лов и риболов три месеца, а за приходе месец дана.

Приходи домаћинства у новцу и у природи обухватају приходе у новцу, новчану вредност натуралне потрошње и прихода у природи, којима су домаћинства располагала у анкетном периоду.

Приходи домаћинства у новцу

Приходи из редовног радног односа обухватају приходе из редовног радног односа;

Приходи ван редовног радног односа обухватају новчана примања од прековременог рада, на основу уговора о делу, ауторског уговора и сл.;

Пензије (старосне, породичне и остале) обухватају примања на основу пензијског и инвалидског осигурања и додатке уз пензију;

Примања од социјалног осигурања обухватају: социјалну помоћ, додатке и друга примања на основу социјалне заштите; примања на име материјалног обезбеђења незапослених и привремено незапослених лица; примања на име алиментације, издржавања; примања на основу здравственог осигурања; примања и додатке на основу инвалидског осигурања; дечији додаток; стипендије ђака и студената, као и накнаде за ученике школа за квалификоване раднике;

Приходи од пољопривреде, лова и риболова обухватају приходе домаћинства која се баве пољопривредом, ловом и риболовом;

Примања из иностранства обухватају: поклоне у новцу из иностранства;

Приходи од имовине обухватају: приходе од издавања стана или дела стана, камате, дивиденде и сл.;

Поклони и добици обухватају поклоне у новцу, добитке од игара на срећу и сл.;

Остала примања обухватају: подизање штедних улога, враћене позајмице и смањење готовине у домаћинству, накнаде од национализоване имовине, накнаде на основу животног осигурања, осигурања имовине и сл.

Приходи домаћинства у природи

Приходи у природи на име зарада обухватају храну, одећу, обућу, плаћене рачуне домаћинству за струју, телефон, регистрацију, бензин и др., од стране послодавца и сл.;

Натурална потрошња обухвата вредност производа из сопствене производње домаћинства утрошених за личну потрошњу (храна, пиће, дрво за огрев и сл.).

Лична потрошња домаћинства приказана је по следећим групама СОICOP класификације (Класификација личне потрошње по намени): Храна и безалкохолна пића; Алкохолна пића и дуван; Одећа и обућа; Становање, вода, ел, енергија, гас и остала горива (није укључена импутирана рента); Опрема за стан и текуће одржавање; Здравље; Транспорт; Комуникације; Рекреација и култура; Образовање; Ресторани и хотели и Остали лични предмети и остале услуге.



БДВ по становнику

Основни циљ	СМАЊЕЊЕ СУБРЕГИОНАЛНИХ РАЗЛИКА У ЕКОНОМСКОМ И СОЦИЈАЛНОМ ПОГЛЕДУ
Оперативни циљ	Економске предности и динамичност
Редни број из Програма имплементације РПП АПВ 2017-2021. године	Показатељ 18
Редни број из Програма имплементације ППРС 2011-2015. године	Показатељ 42
Показатељ	БДВ по становнику

Показатељ 18: БДВ по становнику

Област	БДВ* (мил. РСД)		Индекс 2021./2020.	Учешће (%)		БДВ по становнику (хиљ. РСД)		Индекс нивоа (РС=100)	
	2021.	2020.		2021.	2020.	2021.	2020.	2021.	2020.
РЕПУБЛИКА СРБИЈА	5 184 078	4 574 270	113,3	100,0	100,0	759	663	100,0	100,0
Западнобачка област	89 695	80 124	111,9	1,7	1,8	539	475	71,1	71,6
Јужнобанатска област	208 315	166 510	125,1	4,0	3,6	764	605	100,8	91,2
Јужнобачка област	528 910	462 720	114,3	10,2	10,1	857	748	113,0	112,8
Севернобанатска област	73 589	66767	110,2	1,4	1,5	557	499	73,4	75,2
Севернобачка област	115 658	101 387	114,1	2,2	2,2	659	573	86,9	86,4
Средњобанатска област	97 598	88 771	109,9	1,9	1,9	575	516	75,8	77,8
Сремска област	222 221	204 720	108,5	4,3	4,5	760	694	100,1	104,6

*Разлика између бруто додате вредности (БДВ) и бруто домаћег производа (БДП) је у нето порезима на производе. У складу са регулативом Евростата, за ниво области (округа) исказује се бруто додата вредност. Извор: Републички завод за статистику, РАДНИ ДОКУМЕНТ РЕГИОНАЛНИ БРУТО ДОМАЋИ ПРОИЗВОД Региони и области Републике Србије 2021. година, 2023. Овај документ даје преглед концепата, извора и метода коришћених у процесу обрачуна регионалног БДП-а Републике Србије за 2021. годину, уз ревидиране податке за 2020. године, усаглашене са резултатима ревизије националног БДП-а спроведене у 2022. години.

Област	БДВ* (мил. РСД)		Индекс 2020./2019.	Учешће (%)		БДВ по становнику (хиљ. РСД)		Индекс нивоа (РС=100)	
	2020.	2019.		2020.	2019.	2020.	2019.	2020.	2019.
РЕПУБЛИКА СРБИЈА	4 572 056	4 484 953	101,9	100,0	100,0	663	646	100,0	100,0
Западнобачка област	80 085	77 916	102,8	1,8	1,7	474	456	71,6	70,5
Јужнобанатска област	166 428	152 214	109,3	3,6	3,4	605	549	91,2	85,0
Јужнобачка област	462 493	462 101	100,1	10,1	10,3	748	747	112,8	115,6
Севернобанатска област	66 734	67 238	99,3	1,5	1,5	498	496	75,2	76,9
Севернобачка област	101 337	104 518	97,0	2,2	2,3	572	586	86,4	90,8
Средњобанатска област	88 727	88 787	99,9	1,9	2,0	516	511	77,8	79,1
Сремска област	204 620	186 860	105,8	4,5	4,3	693	651	104,6	100,8

*Разлика између бруто додате вредности (БДВ) и бруто домаћег производа (БДП) је у нето порезима на производе. У складу са регулативом Евростата, за ниво области (округа) исказује се бруто додата вредност. Извор: Републички завод за статистику, РАДНИ ДОКУМЕНТ РЕГИОНАЛНИ БРУТО ДОМАЋИ ПРОИЗВОД Региони и области Републике Србије 2020. година, 2022. година



У складу са Планом имплементације SNA 2008/ESA 2010, Република Србија је званично прешла на нову методологију националних и регионалних рачуна ESA 2010, упоредо са земљама чланицама ЕУ, од септембра 2014. године.

Основни методолошки принципи

(„Регионални бруто домаћи производ
- Региони и области Републике Србије, 2019.“, РЗС, 2021.)

Обрачун **регионалног БДП-а**, као део система националних рачуна Републике Србије, заснован је на принципима и методологији ЕУ, тј. Европског система националних и регионалних рачуна (ESA 2010), и Номенклатури статистичких територијалних јединица Републике Србије (НСТЈ), која је усклађена са европском Класификацијом статистичких територијалних јединица – (Nomenclature des unités territoriales statistiques – NUTS).

Основни концептуални оквир представља Евростатов „Приручник за регионалне рачуне“ (Regional Accounts Methods). Израчунавање регионалног БДП-а спроведено је применом производног приступа на нивоу НСТЈ 2 (регион) и НСТЈ 3 (област)

Регионални БДП представља регионални еквивалент БДП-а као најважнијег макроекономског агрегата једне националне економије и показатељ њене продуктивности и ефикасности у производњи производа и услуга неопходних за различите видове потрошње. Сумар БДП-а свих региона идентичан је БДП-у Републике Србије. БДВ који стварају сви економски субјекти резиденти Републике Србије је полазна тачка за обрачун БДП-а и његову регионализацију, тј. утврђивање доприноса појединачних регионалних целина у БДП-у. Однос између БДП-а, БДВ-а и регионалног БДП-а може се приказати на следећи начин:

БДП – збир додате вредности свих институционалних сектора, тј. економских субјеката који припадају одређеном сектору, плус порези на производе (ПДВ, акцизе и други директни порези), минус субвенције на производе (субвенције директно повезане са производњом добара и услуга).

БДВ – укупна вредност производње (аутпут) добара и услуга умањена за међуфазну потрошњу, тј. производе и услуге утрошене као инпуте у процесу стварања аутпута.

Регионални БДП – збир додате вредности свих локалних јединица које обављају делатност на територији датог региона (плус порези на производе умањени за субвенције на производе).

Однос увоза и извоза области, Удео извоза у структури БДВ

Основни циљ	СМАЊЕЊЕ СУБРЕГИОНАЛНИХ РАЗЛИКА У ЕКОНОМСКОМ И СОЦИЈАЛНОМ ПОГЛЕДУ
Оперативни циљ	Економске предности и динамичност
Редни број из Програма имплементације РПП АПВ 2017-2021. године	Показатељ 19 и 20
Редни број из Програма имплементације ППРС 2011-2015. године	Показатељ 43 и 44
Показатељ	Однос увоза и извоза области
Показатељ	Удео извоза у структури БДВ

Показатељ 19 и 20: Однос увоза и извоза области и Удео извоза у структури БДВ
(Извор података: ПРИВРЕДНА КОМОРА ВОЈВОДИНЕ, 15.12.2023.)

Однос извоза и увоза АП Војводине, 2022.

Извоз и увоз АП Војводине по областима у 2022. години*					
	Вредност извоза 2022.година (у еурима)	Учешће у извозу АПВ (%)	Вредност увоза 2022.година (у еврима)	Учешће у увозу АПВ (%)	Покривеност увоза извозом (%)
Јужнобачка област	2 934 627 503	31,8	6 440 255 895	48,9	45,7
Сремска област	2 185 627 200	23,6	3 026 204 376	23,0	72,2
Јужнобанатска област	1 489 107 580	16,1	1 178 439 805	9,0	126,4
Севернобачка област	1 133 455 520	12,2	1 206 014 984	9,2	94,0
Севернобанатска област	507 908 559	5,5	411 785 560	3,1	123,3
Средњобанатска област	490 622 318	5,3	549 834 947	4,2	89,2
Западнобачка област	515 853 659	5,6	345 964 120	2,6	149,1
АП Војводина	9 266 202 340	100,0	13 158 499 687	100,0	70,4

*Извор података: Привредна комора Војводине, 2023. година

Однос извоза и увоза АП Војводине, 2021.

Извоз и увоз АП Војводине по областима у 2021. години*					
(Обрачун је извршен по просечном курсу НБС за 2021. годину, 1 евро = 117,5733 динара)					
	Вредност извоза 2021.година (у еурима)	Учешће у извозу АПВ (%)	Вредност увоза (у еврима)	Учешће у увозу АПВ (%)	Покривеност увоза извозом
Јужнобачка област	2.483.910.812	33,1%	3.513.907.917	41,2%	70,7%
Сремска област	1.772.233.423	23,6%	2.216.266.402	26,0%	80,0%
Јужнобанатска област	1.048.164.351	13,9%	780.309.526	9,1%	134,3%
Севернобачка област	882.361.612	11,7%	915.905.707	10,7%	96,3%
Севернобанатска област	506.607.308	6,7%	363.807.197	4,3%	139,3%
Средњобанатска област	428.613.083	5,7%	483.899.470	5,7%	88,6%
Западнобачка област	391.991.711	5,2%	262.795.470	3,1%	149,2%
АП Војводина	7.513.882.301	100,0%	8.536.891.690	100,0%	88,0%

*Извор података: Привредна комора Војводине, 2022. година



Удео извоза у структури регионалног бруто домаћег производа (БДП) и бруто додате вредности (БДВ) Војводине у 2022. години

Удео извоза у регионалном БДП АП Војводине у 2022. години* (Обрачун је извршен по просечном курсу НБС за 2022. годину, 1 евро = 117,4588 динара)				
	Регионални бруто домаћи производ (БДП) *у млн РСД	Регионални бруто домаћи производ (БДП) *у млн ЕУР	Извоз у 2022.год. *у млн ЕУР	Учешће извоза у БДП (%)
Регионални бруто домаћи производ (БДП) АП Војводине у 2022.	1 871 367	15 932	9266	58,2%

*Извор података: Привредна комора Војводине, 2023. година

Запосленост по економским делатностима

Основни циљ	СМАЊЕЊЕ СУБРЕГИОНАЛНИХ РАЗЛИКА У ЕКОНОМСКОМ И СОЦИЈАЛНОМ ПОГЛЕДУ
Оперативни циљ	Диверзификованост регионалне економије
Редни број из Програма имплементације РПП АПВ 2017-2021. године	Показатељ 21
Редни број из Програма имплементације ППРС 2011-2015. године	Показатељ 45
Показатељ 45	Запосленост по економским делатностима - приказ по областима

Показатељ 21: Запосленост по економским делатностима (у хиљадама)*

Запосленост по економским делатностима 2022. (у хиљадама)*

Алфа-нумерички код**	Назив статистичке територијалне јединице**	Укупно	Пољопривреда	Индустрија	Грађевинарство	Услуге
RS12	АП Војводина	783,5	105,8	211,5	46,3	419,9

Алфа-нумерички код**	Назив статистичке територијалне јединице**	Пољопривреда %	Индустрија %	Грађевинарство %	Услуге %
RS12	АП Војводина	13,5	27,0	5,9	53,6

* Подаци преузети из „Анкета о радној снази у Републици Србији, 2022.“, РЗС, 2023. година

** НСТЈ-Номенклатура статистичких територијалних јединица

Запосленост по економским делатностима 2021. (у хиљадама)*

Алфа-нумерички код**	Назив статистичке територијалне јединице**	Укупно	Пољопривреда	Индустрија	Грађевинарство	Услуге
RS12	АП Војводина	623,7	35,2	199,0	33,1	356,5

Алфа-нумерички код**	Назив статистичке територијалне јединице**	Пољопривреда %	Индустрија %	Грађевинарство %	Услуге %
RS12	АП Војводина	5,6	31,9	5,3	57,2

* Подаци преузети из „Анкета о радној снази у Републици Србији, 2021.“, РЗС, 2022. година

** НСТЈ-Номенклатура статистичких територијалних јединица

Агрегирана подела сектора делатности:

Пољопривреда обухвата сектор Пољопривреда, шумарство и рибарство;

Индустрија обухвата следеће секторе: Рударство, Прерађивачка индустрија, Снабдевање електричном енергијом, гасом и паром, Снабдевање водом и управљање отпадним водама;

Грађевинарство;

Услуге обухватају Трговину на велико и мало, Саобраћај и складиштење, Услуге смештаја и исхране, Информисање и комуникације, Финансијске делатности и делатност осигурања, Пословање некретнинама, Стручне, научне, иновационе и техничке делатности, Административне



и помоћне услужне делатности, Државну управу и обавезно социјално осигурање, образовање, Здравствена и социјална заштита, Уметност, забава и рекреација, Остале услужне делатности, Делатност домаћинства као послодавца, Делатност екстериторијалних организација и тела.

Запослени према сектору делатности и региону, (у хиљадама) Регион Војводине

	2022.	2021.
Стари 15 и више година	783,5	774,5
Без одговора	-	-
Пољопривреда, шумарство и рибарство	105,8	112,6
Рударство	3,7	5,4
Прерађивачка индустрија	192,1	190,3
Снабдевање ел. енергијом, гасом и паром	8,5	7,7
Снабдевање водом и управљање отпадним водама	10,9	9,8
Грађевинарство	46,3	44,3
Трговина на велико и мало, поправка моторних возила	108,8	108,2
Саобраћај и складиштење	40,7	42,9
Услуге смештаја и исхране	23,9	19,0
Информисање и комуникације	22,8	22,9
Финансијске делатности и делатност осигурања	11,6	15,4
Пословање некретнинама	/	1,5
Стручне, научне, иновационе и техничке делатности	23,5	24,1
Административне и помоћне услужне делатности	15,6	14,5
Државна управа, одбрана и обавезно социјално осигурање	33,0	36,3
Образовање	54,4	49,4
Здравствена и социјална заштита	50,7	39,1
Уметност, забава и рекреација	15,2	12,1
Остале услужне делатности	12,7	14,8
Делатност домаћинства као послодавца	2,4	4,0
Делатност екстериторијалних организација и тела	-	-

Подаци преузети из „Анкета о радној снази у Републици Србији, 2022.“, РЗС, 2023. , „Анкета о радној снази у Републици Србији, 2021.“, РЗС, 2022. година

- нема појава

/ мали број појава – оцена није публикована

Дефиниције

(„Анкета о радној снази у Републици Србији, 2022.“, РЗС, 2023.)

Анкета о радној снази, почев од 2021. године, спроводи се на основу Уредбе/регулативе (ЕУ) 2019/1700 Европског парламента и Савета од 10. октобра 2019. и њоме се успоставља заједнички оквир за европске статистике о лицима и домаћинствима које се заснивају на подацима о појединцима прикупљеним на основу узорка, којом се мењају Уредбе (ЕЗ) бр. 808/2004, (ЕЗ) бр. 452/2008 и (ЕЗ) бр. 1338/2008 Европског парламента и Савета и стављају изван снаге Уредбе (ЕЗ) 1177/2003 Европског парламента и Савета и Уредба Савета (ЕЗ) бр. 577/98, а посебно њени члан 7 став 1, члан 8 став 3 и члан 13 став 6. Нова Уредба (ЕУ) 2019/1700, на основу које се спроводи Анкета, заснива се на примени одредаба „Резолуције о статистици рада, запошљавања и недовољне употребе рада“, која је донета 2013. године на 19. Међународној конференцији статистичара рада у Женеви и препоручена за употребу од стране Међународне организације рада (МОР).

Домаћинством се сматра

- г) свака породична или друга заједница лица који изјаве да: 1) заједно живе у целој стамбеној јединици или у једном њеном делу; 2) обезбеђују за себе храну и задовољавају и друге основне потребе за живот; 3) деле приход или трошкове домаћинства са другим члановима домаћинства. Дељење кућног прихода подразумева да доприносе кућном приходу или да имају користи од њега.
- h) свако лице које живи само (самачко домаћинство), које нема своје домаћинство у другом месту, које живи у посебном, или у дељеном стану као самац или као подстанар, без обзира на то да ли станује у истој соби са другим самцем или са члановима домаћинства станодавца, али не троши своје приходе заједно с њим/њима, него само плаћа услуге становања.



У овој анкети не обухватају се колективна домаћинства (студентски, ђачки дом и интернат, дом за децу и омладину ометену у психофизичком развоју, дом за социјално угрожену децу, дом за старе и изнемогле, дом за одрасле инвалиде, манастири, самостани и сл.).

Запослено становништво обухвата лица старости 15–89 година, која су, током седмице посматрања, припадала једној од следећих категорија:

- Лица која су током посматране седмице радила најмање један сат за зараду или приход, укључујући неплаћене породичне раднике;
- Лица која имају посао или бизнис са којег су била привремено одсутна током целе посматране седмице, али су везана за тај посао, као што су:
 - Лица одсутна с посла због празника, прерасподеле радног времена, боловања, породичног одсуства, обуке у вези с послом;
 - Лица која су на родитељском одсуству, било да примају зараду или бенефиције с посла с којег су одсутна, или чије је очекивано трајање родитељског одсуства до 3 месеца;
 - Сезонски радници ван сезоне, ако настављају да редовно обављају задатке и дужности за посао или бизнис с којег су одсутни, искључујући испуњавање законских или административних обавеза;
 - Лица која нису радила у посматраној седмици из неких других разлога, а чије је очекивано трајање одсуства до 3 месеца;
 - Лица која производе пољопривредне производе чији је главни део намењен за продају или размену (трампу).

Лица која производе робу за сопствену употребу, волонтери, лица на неплаћеној обуци и лица укључена у друге облике рада, на основу Резолуције која се односи на статистику рада, запослености и недовољне употребе рада, усвојене 2013. године на 19. Међународној конференцији статистичара рада, нису укључена у контингент запослених на бази ових активности.

Према **Класификацији професионалног статуса** запослених, они се деле на samozапослене, запослене раднике и неплаћене породичне раднике.

Самозапослени су лица која раде самостално у властитом предузећу, установи, приватној радњи или на пољопривредном имању, као и лица која обављају самосталну професионалну делатност или неки други посао за сопствени рачун.

Запослени радници су лица која раде за послодавца у било ком сектору својине, без обзира на то да ли имају формални уговор о запослењу или раде на основу усменог договора. Чланови домаћинства који помажу у обављању породичног посла и који су плаћени за свој рад сматрају се запосленим радницима.

Неплаћени породични радници су рођаци који помажу у породичном послу или на породичном имању, без зараде или прихода. Овде спадају нпр. син или ћерка који раде у родитељском послу / на имању без надокнаде; жена која помаже свом мужу без надокнаде итд. Такође, овде су укључени рођаци који живе негде другде, али долазе да помогну у послу, нпр. током сезоне жетве, без плаћања у новцу или натури.

Незапослено становништво обухвата лица старости 15–74 године која:

- У посматраној седмици нису била запослена у складу са дефиницијом запослености наведеном у тексту изнад;
- Тренутно су расположива за рад, односно расположива су да почну да раде као плаћени запослени или samozапослени у року од две седмице након седмице посматрања;
- Активно траже посао, било да су предузимала активности, у претходне четири седмице закључно са посматраном седмицом, у циљу тражења плаћеног запослења или samozапослења, или су нашла посао на којем ће почети да раде најкасније у периоду од три месеца након седмице посматрања.

За сезонске раднике који нису радили у току посматране седмице (јер су ван сезоне), али који очекују да ће се вратити на свој сезонски посао, сматра се да су нашли посао.

Активно становништво (радну снагу) чине сва запослена и незапослена лица.



Становништво ван радне снаге обухвата:

- Лица млађа од 15 година;
- Лица старија од 89 година;
- Лица старости између 15 и 89 година која током посматране седмице нису била запослена, нити незапослена према дефиницијама запослености и незапослености наведеним у тексту изнад.

Потенцијално активно становништво (потенцијална радна снага) обухвата становништво ван радне снаге које је на неки начин повезано са тржиштем рада. Чине га лица која активно траже посао али не могу одмах да почну да раде (тј. у року од две седмице) као и лица која иако нису тражила посао желе и могу одмах да почну да раде.

Субјективни радни статус представља радни статус анкетираног лица према његовом сопственом мишљењу, а не према његовој стварној активности у посматраној седмици.

Стопа запослености представља удео запослених у укупној посматраној популацији (становништву старом 15 и више година).

Неформалном запосленошћу сматра се рад у нерегистрованим пословним субјектима, рад у регистрованим пословним субјектима без уговора о раду, као и рад неплаћених породичних радника.

Стопа неформалне запослености представља удео неформално запослених у укупној запослености.

Стопа незапослености представља удео незапослених у радној снази (запослени и незапослени).

Стопа дугорочне незапослености представља удео лица незапослених дуже од годину дана у радној снази (запослени и незапослени).

Стопа НЕЕТ подразумева учешће лица старости 15–24 године (или 15–29 година) која нису запослена, нису на школовању, нити су на обуци у укупној популацији тог узраста.

Стопа активности (учешћа радне снаге) представља удео активног становништва у укупној посматраној популацији (становништву старом 15 и више година).

Стопа становништва ван радне снаге представља удео становништва ван радне снаге у укупној посматраној популацији (становништву старом 15 и више година).

Бруто додата вредност (БДВ) по секторима делатности

Основни циљ	СМАЊЕЊЕ СУБРЕГИОНАЛНИХ РАЗЛИКА У ЕКОНОМСКОМ И СОЦИЈАЛНОМ ПОГЛЕДУ	
Оперативни циљ	Диверзификованост регионалне економије	
Редни број из Програма имплементације РПП АПВ 2017-2021. године	Показатељ 22	
Редни број из Програма имплементације ППРС 2011-2015. године	Показатељ 46, 47, 48, 49	
Показатељ 46	Удео пољопривреде, шумарства и рибарства у додатој вредности региона	Бруто додата вредност (БДВ) по секторима делатности
Показатељ 47	Удео технолошки напредне прерађивачке индустрије у додатој вредности региона	
Показатељ 48	Удео финансијских и пословних услуга у додатој вредности региона	
Показатељ 49	Удео административних, образовних, здравствених и социјалних услуга у додатој вредности региона	

Показатељ 22: Бруто додата вредност (БДВ) по секторима делатности

31.03.2023. Републички завод за статистику објавио је РАДНИ ДОКУМЕНТ РЕГИОНАЛНИ БРУТО ДОМАЋИ ПРОИЗВОД, Региони и области Републике Србије, 2021. Овај документ даје преглед концепата, извора и метода коришћених у процесу обрачуна регионалног БДП-а Републике Србије за 2021. годину, уз ревидиране податке за 2020. године, усаглашене са резултатима ревизије националног БДП-а спроведене у 2022. години.

Регионални БДВ (Бруто додата вредност) по секторима делатности Републике Србије и Регион Војводине, 2021. година (мил. РСД)

БДВ се за сада не мери на нивоу мањем од НСТЈ 3.)*

Назив делатности	Република Србија	Регион Војводине
УКУПНО	4574270	1170998
Пољопривреда, шумарство и рибарство	349165	178550
Рударство, прерађивачка индустрија, снабдевање електричном енергијом, гасом и паром, снабдевање водом и управљање отпадним водама	1071117	341726
Грађевинарство	299616	59871
Трговина на велико и мало и поправка моторних возила, саобраћај и складиштење, услуге смештаја и исхране	869878	201460
Информисање и комуникације	298765	40615
Финансијске делатности и делатност осигурања	181484	32330
Пословање некретнинама (са импутираном рентом)	387248	88361
Стручне, научне, иновационе и техничке делатности, Административне и помоћне услужне делатности	330449	59766
Државна управа и обавезно социјално осигурање, образовање, здравствена и социјална заштита	665069	141586
Уметност, забава и рекреација и остале услужне делатности, Делатност домаћинства као послодавца, Делатност екстериторијалних организација и тела	121480	26732

*Извор: Републички завод за статистику, РАДНИ ДОКУМЕНТ Регионални бруто домаћи производ, Региони и области Републике Србије, 2021. година, 2023. година



Регион и области Војводине – регионални БДВ по делатностима, 2021. (мил. РСД)*

Назив делатности	Регион Војводине	Западно бачка област	Јужно банатска област	Јужно бачка област	Северно банатска област	Северно бачка област	Средњ о банатска област	Сремска област
У К У П Н О	1170998	80124	166510	462720	66767	101387	88771	204720
Пољопривреда, шумарство и рибарство	178 550	22527	29431	40629	17082	16988	21902	29991
Рударство, Прерађивачка индустрија, Снабдевање електричном енергијом, гасом и паром, Снабдевање водом и управљање отпадним водама	341726	16322	63060	116636	17382	29371	25378	73578
Грађевинарство	59871	2291	6019	30598	1863	5842	2308	10950
Трговина на велико и мало и поправка моторних возила, Саобраћај и складиштење, Услуге смештаја и исхране	201460	11993	21831	87417	9311	16080	11622	43205
Информисање и комуникације	40615	1279	2533	28411	1289	2807	2469	1828
Финансијске делатности и делатност осигурања	32330	1530	2706	20058	1169	2287	1560	3020
Пословање некретнинама (са импутираном рентом)	88361	7003	11698	33607	5359	8402	7516	14776
Стручне, научне, иновационе и техничке делатности, Административне и помоћне услужне делатности	59766	3412	5528	34389	1937	3946	3481	7074
Државна управа и обавезно социјално осигурање, образовање, Здравствена и социјална заштита	141586	12126	20556	58751	9987	12627	10908	16631
Уметност, забава и рекреација, Остале услужне делатности, Делатност домаћинства као послодавца, Делатност екстериторијалних организација и тела	26732	1641	3148	12224	1386	3036	1629	3668

*Извор: Републички завод за статистику, РАДНИ ДОКУМЕНТ Регионални бруто домаћи производ, Региони и области Републике Србије, 2021. година, 2023. година

РАДНИ ДОКУМЕНТ РЕГИОНАЛНИ БРУТО ДОМАЋИ ПРОИЗВОД, Региони и области Републике Србије, 2021. (31.03.2023.), уз ревидиране податке за 2020. године, усаглашене са резултатима ревизије националног БДП-а спроведене у 2022. години.



Број предузећа у области иновација

Основни циљ	СМАЊЕЊЕ СУБРЕГИОНАЛНИХ РАЗЛИКА У ЕКОНОМСКОМ И СОЦИЈАЛНОМ ПОГЛЕДУ
Оперативни циљ	Унапређење технолошког нивоа регионалних економија (аспект иновација „know-how“ технологија у економији)
Редни број из Програма имплементације РПП АПВ 2017-2021. године	Показатељ 23
Редни број из Програма имплементације ППРС 2011-2015. године	Показатељ 50
Показатељ	Број предузећа у области иновација

Показатељ 23: Број предузећа у области иновација

Подаци приказани у овом саопштењу представљају резултат истраживања о иновативним активностима у пословним субјектима од 2020. до 2022. године. У истраживању су иновативни пословни субјекти дефинисани као пословни субјекти који су у посматраном периоду увели иновацију производа или процеса, или су имали иновације које су напуштене, односно које још нису завршене. Кључни фактор за иновативне активности одређеног пословног субјекта представља величина тог субјекта.

Пословни субјекти према иновативности, делатности и величини, 2020–2022.*

	Укупно	Иноватори	Пословни субјекти који нису увели иновације	Учешће иноватора, %
Укупно	19367	9905	9462	51,14
Мали пословни субјекти	15849	7855	7994	49,56
Средњи пословни субјекти	2879	1618	1261	56,20
Велики пословни субјекти	639	432	207	67,61
Производни пословни субјекти	4951	2470	2481	49,89
Услужни пословни субјекти	14416	7435	6981	51,57

*Извор података: Саопштење број 332 год. LXXIII, 01.12.2023. година, Статистика науке, технологије и иновација: „Индикатори иновативних активности у Републици Србији, 2020.–2022.“, РЗС

Заступљеност врста иновација према територији и величини пословног субјекта *

Величина	Пословни субјекти – иноватори			Неино-ватори	
	иновација производа/услуге	иновација производног процеса	напуштене иновације и иновације у току		
Регион Војводине	Укупно	1695	1914	291	2472
	Мали	1347	1457	206	2075
	Средњи	265	370	62	330
	Велики	83	87	23	67

*Извор података: Саопштење број 332 год. LXXIII, 01.12.2023. година, Статистика науке, технологије и иновација: „Индикатори иновативних активности у Републици Србији, 2020.–2022.“, РЗС



Подаци се односе на период 2020-2022. године (истраживање у двогодишњој периодици).

Истраживање о иновативности пословних субјеката спроведено је на основу репрезентативног узорка. Узорак је алоциран на подручју Републике Србије до нивоа региона, пропорционално броју пословних субјеката. Узорак чине 3695 малих, средњих и великих пословних субјеката. Велики пословни субјекти су обухваћени у целини. Оквир за избор узорка јесу активни пословни субјекти добијени из Статистичког пословног регистра, који садржи 19367 пословних субјеката. Добијени резултати су пондерисани и израчунати на нивоу популације пословних субјеката.



Запосленост у сектору истраживања и развоја

Основни циљ	СМАЊЕЊЕ СУБРЕГИОНАЛНИХ РАЗЛИКА У ЕКОНОМСКОМ И СОЦИЈАЛНОМ ПОГЛЕДУ
Оперативни циљ	Унапређење технолошког нивоа регионалних економија (аспект иновација „know-how“ технологија у економији)
Редни број из Програма имплементације РПП АПВ 2017-2021. године	Показатељ 24
Редни број из Програма имплементације ППРС 2011-2015. године	Показатељ 51
Показатељ 51	Запосленост у области истраживања и развоја

Показатељ 24: Запосленост у сектору истраживања и развоја за Регион Војводине*

година	Запослени на пословима истраживања и развоја (АПВ)		Истраживачи**		Стручни сарадници***	
	укупно	жене	укупно	жене	укупно	жене
2013.	5442	2749	3717	1819	359	184
2014.	6254	2905	4317	1967	533	183
2015.	6005	2897	4259	1955	390	194
2016.	6298	2884	4694	2029	423	206
2017.	5901	2826	4294	1970	297	163
2018.	5925	2932	3990	2011	340	161
2019.	5727	2952	3848	2021	372	184
2020.	5725	3032	3841	2055	602	335
2021.	6246	3122	4220	2146	632	349
2022.	6471	3244	4242	2148	633	346

*Извор података: „Научноистраживачка делатност у Републици Србији, 2014.“, 2015., „Научноистраживачка делатност у Републици Србији, 2015.“, 2016.; „Научноистраживачка делатност у Републици Србији, 2016.“, 2017.; „Научноистраживачка делатност у Републици Србији, 2017.“, 2018.; „Научноистраживачка делатност у Републици Србији, 2018.“, 2019.; „Научноистраживачка делатност у Републици Србији, 2019.“, 2020.; „Научноистраживачка делатност у Републици Србији, 2020.“, 2021.; „Научноистраживачка делатност у Републици Србији, 2021.“, 2022.; „Научноистраживачка делатност у Републици Србији, 2022.“, 2023.; Републички завод за статистику

**Истраживач јесте лице са најмање високом стручном спремом, односно са најмање завршеним основним академским студијама, које ради на научноистраживачким и развојним пословима и које је изабрано у звање, у складу са Законом.

***Стручни сарадници немају научна ни истраживачка звања, непосредно сарађују са истраживачима, обављајући стручне или техничке послове у вези са научноистраживачким и истраживачко-развојним задацима (лабораторијски техничари, инжењери и техничари техничких наука, цртачи, библиотекари, документаристи, информатичари, лектори, итд.).

Ниво репрезентативности података

Сви подаци су доступни према врсти истраживачких организација, према научним областима, врсти истраживања, врсти радног односа и дужини трајања радног времена запослених, нивоу одређених група делатности (КД 2010) и према територијалном принципу (до нивоа НСТЈ2).





Запослени с пуним радним временом и краћим од пуног радног времена у истраживању и развоју, према секторима, научним областима и полу, 2022. (број лица).

	Укупно		Истраживачи		Стручни сарадници		Техничко особље		Остало особље	
	свега	жене	свега	жене	свега	жене	свега	жене	свега	жене
Регион Војводине	6471	3244	4242	2148	633	346	1090	527	506	223
Природне науке	1714	699	1039	476	195	92	347	89	133	42
Инжењеринг и технологија	1954	916	1424	652	241	111	236	117	53	36
Медицинске науке и науке о здрављу	854	557	707	437	10	8	132	107	5	5
Пољопривредне науке	913	442	331	170	22	11	251	125	309	136
Друштвене науке	924	570	664	379	156	120	100	69	4	4
Хуманистичке науке	112	60	77	34	9	4	24	20	2	2
Нефинансијски сектор	1532	462	663	185	295	108	473	120	131	49
Природне науке	988	238	487	134	104	28	306	54	91	22
Инжењеринг и технологија	513	203	128	39	191	80	159	62	35	22
Медицинске науке и науке о здрављу	17	15	12	10	-	-	-	-	5	5
Пољопривредне науке	11	5	3	1	-	-	8	4	-	-
Друштвене науке	3	1	3	1	-	-	-	-	-	-
Сектор државе	953	486	346	186	63	38	223	116	321	146
Природне науке	48	17	29	6	11	5	8	6	-	-
Инжењеринг и технологија	279	168	188	106	39	26	40	26	12	10
Пољопривредне науке	626	301	129	74	13	7	175	84	309	136
Високо образовање	3986	2296	3263	1777	275	200	394	291	54	28
Природне науке	678	444	523	336	80	59	33	29	42	20
Инжењеринг и технологија	1162	545	1108	507	11	5	37	29	6	4
Медицинске науке и науке о здрављу	837	542	695	427	10	8	132	107	-	-
Пољопривредне науке	276	136	199	95	9	4	68	37	-	-
Друштвене науке	921	569	661	378	156	120	100	69	4	2
Хуманистичке науке	112	60	77	34	9	4	24	20	2	2

- нема појаве



Запослени с пуним радним временом и краћим од пуног радног времена у истраживању и развоју, према секторима, научним областима и полу, 2021. (број лица).

	Укупно		Истраживачи		Стручни сарадници		Техничко особље		Остало особље	
	свега	жене	свега	жене	свега	жене	свега	жене	свега	жене
Регион Војводине	6246	3122	4220	2146	632	349	924	421	470	206
Природне науке	1503	715	753	409	336	147	279	103	135	56
Инжењеринг и технологија	1898	788	1602	671	53	30	224	76	19	11
Медицинске науке и науке о здрављу	793	512	676	422	84	63	33	27	-	-
Пољопривредне науке	941	457	333	176	35	18	263	128	310	135
Друштвене науке	996	588	777	433	115	87	100	66	4	2
Хуманистичке науке	115	62	79	35	9	4	25	21	2	2
Нефинансијски сектор	1227	369	475	142	247	90	409	112	96	25
Природне науке	759	261	199	75	220	78	250	86	90	22
Инжењеринг и технологија	434	93	266	62	13	5	149	23	6	3
Пољопривредне науке	34	25	10	5	14	7	10	3	-	-
Сектор државе	915	465	317	180	49	31	226	111	323	143
Инжењеринг и технологија	269	157	184	103	35	22	37	24	13	8
Пољопривредне науке	646	308	133	77	14	9	189	87	310	135
Високо образовање	4099	2285	3423	1821	336	228	289	198	51	38
Природне науке	739	451	549	331	116	69	29	17	45	34
Инжењеринг и технологија	1195	538	1152	506	5	3	38	29	-	-
Медицинске науке и науке о здрављу	793	512	676	422	84	63	33	27	-	-
Пољопривредне науке	261	134	190	94	7	2	64	38	-	-
Друштвене науке	996	588	777	433	115	87	100	66	4	2
Хуманистичке науке	115	62	79	35	9	4	25	21	2	2
Непрофитни сектор	5	3	5	3	-	-	-	-	-	-
Природне науке	5	3	5	3	-	-	-	-	-	-

- нема појаве

Запосленост у сектору високих технологија по областима

Основни циљ	СМАЊЕЊЕ СУБРЕГИОНАЛНИХ РАЗЛИКА У ЕКОНОМСКОМ И СОЦИЈАЛНОМ ПОГЛЕДУ
Оперативни циљ	Унапређење технолошког нивоа регионалних економија (аспект иновација „know-how“технологија у економији)
Редни број из Програма имплементације РПП АПВ 2017-2021. године	Показатељ 25
Редни број из Програма имплементације ППРС 2011-2015. године	Показатељ 52
Показатељ	Запосленост у сектору високих технологија по областима

Показатељ 25: Запосленост у сектору високих технологија по областима

Регистрована запосленост, 2022.

Учешће запослених у области високих технологија у укупном броју запослених у Републици Србији/АП Војводини**

Запосленост у области високих технологија	Република Србија	АП Војводина
	10.8%	11.5%

Регистрована запосленост у АП Војводина, годишњи просек 2022. године (агрегирано по делатностима)**

Назив	Укупно запослени
Из прерађивачке индустрије – Висока технологија	3931
Из прерађивачке индустрије – Средње висока технологија	43685
Из услужне делатности - Висока технологија	19191

Извор: РЗС, 2022.

Регистрована запосленост, 2021.

Учешће запослених у области високих технологија у укупном броју запослених у Републици Србији/АП Војводини**

Запосленост у области високих технологија	Република Србија	АП Војводина
	10,2%	10,9%

Регистрована запосленост у АП Војводина, годишњи просек 2021. године (агрегирано по делатностима)**

Назив	Укупно запослени
Из прерађивачке индустрије – Висока технологија	3689
Из прерађивачке индустрије – Средње висока технологија	41770
Из услужне делатности - Висока технологија	17436

Извор: Републички завод за статистику, 2021.

Регистрована запосленост, 2020.

Учешће запослених у области високих технологија у укупном броју запослених у Републици Србији/АП Војводини**

Запосленост у области високих технологија	Република Србија	АП Војводина
	9,5%	10,6%

Регистрована запосленост у АП Војводина, годишњи просек 2020. године (агрегирано по делатностима)**

Назив	Укупно запослени
Из прерађивачке индустрије – Висока технологија	3534
Из прерађивачке индустрије – Средње висока технологија	40777
Из услужне делатности - Висока технологија	15533

Извор: Републички завод за статистику, 2020.

Регистрована запосленост, 2019.

Учешће запослених у области високих технологија у укупном броју запослених у Републици Србији/АП Војводини**

Запосленост у области високих технологија	Република Србија	АП Војводина
	8,9%	10,7%

Регистрована запосленост у АП Војводина, годишњи просек 2019. године (агрегирано по делатностима)**

Назив	Укупно запослени
Из прерађивачке индустрије – Висока технологија	3527
Из прерађивачке индустрије – Средње висока технологија	40393
Из услужне делатности - Висока технологија	15172

Извор: Републички завод за статистику, 2020.

Регистрована запосленост, 2018.

Учешће запослених у области високих технологија у укупном броју запослених у Републици Србији/АП Војводини**

Запосленост у области високих технологија	Република Србија	АП Војводина
	8,6%	10,7%

Подаци о регистрованој запослености добијени су на основу Истраживања о регистрованој запослености, заснованом на комбиновању података Централног регистра обавезног социјалног осигурања (ЦРОСО) и Статистичког пословног регистра (СПР).

Дефиниције:

Под појмом **запослени** подразумевају се лица која имају формално правни уговор о запослењу, односно заснован радни однос са послодавцем на одређено или неодређено време и лица која раде ван радног односа на основу уговора о делу или на основу уговора о обављању привремених и повремених послова; лица која обављају самосталне делатности или су оснивачи привредних друштава или предузетничких радњи; као и лица која обављају пољопривредне делатности а налазе се на евиденцији Централног регистра обавезног социјалног осигурања.

**Сектори делатности (области високих технологија „high-tech“ сектор), у производним и услужним делатностима, из класификације делатности који су коришћени за добијање вредности јесу:

	Шифра области/гране делатности	Назив делатности
Из прерађивачке индустрије – Висока технологија:	21	Производња основних фармацеутских производа и препарата
	26	Производња рачунара, електронских и оптичких производа
	30,3	Производња ваздушних и свемирских летелица и одговарајуће опреме
Из прерађивачке индустрије – Средње висока технологија:	20	Производња хемикалија и хемијских производа
	25,4	Производња оружја и муниције
	27	Производња електричне опреме
	28	Производња непоменутих машина и непоменуте опреме
	29	Производња моторних возила, приколица и полуприколица
	30	Производња осталих саобраћајних средстава
	30,1	Изградња бродова и чамаца
	30,3	Производња ваздушних и свемирских летелица и одговарајуће опреме
	32,5	Производња медицинских и стоматолошких инструмената и материјала
Из услужне делатности - Висока технологија:	59	Кинематографска и телевизијска продукција, снимање звучних записа и издавање музичких записа
	60	Програмске активности и емитовање
	61	Телекомуникације
	62	Рачунарско програмирање, консултантске и с тим повезане делатности
	63	Информационе услужне делатности
	72	Научно истраживање и развој

Издавања БДП за област истраживања и развоја

Основни циљ	СМАЊЕЊЕ СУБРЕГИОНАЛНИХ РАЗЛИКА У ЕКОНОМСКОМ И СОЦИЈАЛНОМ ПОГЛЕДУ
Оперативни циљ	Унапређење технолошког нивоа регионалних економија (аспект иновација „know-how“технологија у економији)
Редни број из Програма имплементације РПП АПВ 2017-2021. године	Показатељ 26
Редни број из Програма имплементације ППРС 2011-2015. године	Показатељ 53
Показатељ	Издавања БДП за област истраживања и развоја

Подаци су доступни у годишњој периодици; рачунају се као однос укупних издавања за науку (GERD) и бруто домаћег производа за посматрану годину;

Обухваћени су сектори:

- Нефинансијски сектор;
- Високо образовање;
- Сектор државе;
- Приватни непрофитни сектор.

Унапређења извора података и методологије обрачуна БДП-а, примењена у процесу ревизије годишњег националног БДП-а, такође су примењена у обрачунима, односно ревизији регионалног БДП-а.

Регион Војводине							
Учешће средстава за науку у односу на укупан БДП							
	2022.	2021.	2020.	2019.	2018.	2017.	2016.
Укупна средства за науку	0,23	0,24	0,17	0,18	0,23	0,23	0,24
Нефинансијски (пословни) сектор	0,14	0,12	0,06	0,06	0,11	0,09	0,11
Високо образовање	0,06	0,07	0,07	0,02	0,08	0,10	0,09
Сектор државе	0,03	0,05	0,04	0,09	0,04	0,04	0,04
Приватни непрофитни сектор	0,00	0,00	0,00	0,00	0,00	0,00	0,00

Извор: Републички завод за статистику, 2022. године

Регион Војводине							
Учешће средстава за науку у односу на регионални БДП							
	2022.	2021.	2020.	2019.	2018.	2017.	2016.
Укупна средства за науку	0,90	0,90	0,68	0,67	0,90	0,87	0,91
Нефинансијски (пословни) сектор	0,54	0,46	0,23	0,24	0,41	0,34	0,41
Високо образовање	0,22	0,27	0,27	0,08	0,33	0,38	0,35
Сектор државе	0,13	0,18	0,18	0,35	0,16	0,15	0,15
Приватни непрофитни сектор	0,00	0,00	0,00	0,00	0,00	0,00	0,00

Извор: Републички завод за статистику, 2022. године



Показатељ 26: Издвајања БДП за област истраживања и развоја*

Бруто домаћи издаци за истраживање и развој према секторима и научним областима, 2022. хиљ. РСД	Бруто домаћи издаци	Бруто инвестиције	Текући издаци		
			Укупно	Бруто плате	Материјални трошкови
Регион Војводине	16786180	1376615	15409565	9599769	5809796
Природне науке	2956745	64720	2892025	1640011	1252014
Инжењеринг и технологија	8752300	529055	8223245	3893245	4330000
Медицинске науке и науке о здрављу	215561	8656	206905	175733	31172
Пољопривредне науке	1585309	16152	1569157	1334657	234500
Друштвене науке	1974841	23167	1951674	1491903	459771
Хуманистичке науке	285128	46323	238805	191066	47739
Нефинансијски сектор	10123472	1134496	8988976	4880245	4108731
Природне науке	7964380	488062	7476318	3515612	3960706
Инжењеринг и технологија	2076848	642934	1433914	1311163	122751
Медицинске науке и науке о здрављу	41811	3500	38311	28311	10000
Пољопривредне науке	35895	-	35895	23443	12452
Друштвене науке	4538	-	4538	1716	2822
Сектор државе	2471469	81663	2389806	2070615	319191
Природне науке	110142	15697	94445	84023	10422
Инжењеринг и технологија	979095	49814	929281	745013	184268
Пољопривредне науке	1382232	16152	1366080	1241579	124501
Високо образовање	4190317	160456	4029861	2648909	1380952
Природне науке	676856	25296	651560	293610	357950
Инжењеринг и технологија	917098	60514	856584	456989	399595
Медицинске науке и науке о здрављу	173750	5156	168594	147422	21172
Пољопривредне науке	167182	-	167182	69635	97547
Друштвене науке	1970303	23167	1947136	1490187	456949
Хуманистичке науке	285128	46323	238805	191066	47739
Непрофитни сектор	922	-	922	-	922
Природне науке	922	-	922	-	922

*Извор података: „Научноистраживачка делатност у Републици Србији, 2022.“, 2023. година, РСЗ;
- нема појаве



МЕТОДОЛОШКА ОБЈАШЊЕЊА

„Научноистраживачка делатност у Републици Србији, 2022.“, 2023, РЗС

Дефиниције основних обележја

Наука је скуп систематизованих и аргументованих знања, односно спознајних чињеница, појмова, начела, података, информација, теорија, закона и законитости у одређеном историјском раздобљу о објективној стварности, тј. природи и друштву, до којег се дошло применом објективних научних метода, а којима је основна сврха и циљ спознаја закона и законитости о прошлости, садашњости и будућности природних и друштвених појава и повећање ефикасности рада у свим доменима људских активности.

Научна истраживања су теоријски или експериментални рад који се предузима ради стицања нових научних сазнања и повећања свеукупног људског знања. Научним истраживањима се сматрају основна, развојна и примењена истраживања.

Научноистраживачки рад је систематска стваралачка активност којом се, применом научних метода, стичу нове научне спознаје, односно стваралачки се користи постојеће знање за нове примене. То је стваралачки рад на освајању нових знања, а циљ му је подизање општег цивилизацијског нивоа друштва и коришћење тих знања у свим областима друштвено-економског развоја.

Издаци за истраживање и развој према врсти деле се на текуће издатке (трошкове) и инвестиционе издатке.

Сектор реализације одређује се према области економске активности у којој се реализује научноистраживачки и истраживачко-развојни рад.

Идентификовани су:

- Нефинансијски (пословни) сектор обухвата пословне субјекте и организације чија је примарна активност тржишна производња робе и услуга и њихова продаја по економски значајним ценама, као и истраживачко-развојне јединице у саставу пословног субјекта.
- Сектор државе обухвата организације, службе и друга тела, осим високог образовања, која друштву пружају оне бесплатне заједничке услуге које се по тржишним условима не би могле обезбедити, а представљају израз економске и социјалне политике друштва. Према дефиницији, овај сектор обухвата: активности администрације, одбране и регулисања јавног реда; здравство, образовање, културу, рекреацију и друге друштвене услуге.
- Високо образовање обухвата факултете и универзитете са јединицама у саставу: факултетима, академијама и научноистраживачким институтима, без обзира на изворе финансирања и правни статус. Овом сектору припадају и истраживачки институти и клинике под непосредном контролом или управом високошколске организације.
- Сектор непрофитних организација обухвата нетржишне приватне непрофитне организације које домаћинствима пружају услуге без наплате или по ниској цени. Ове организације могу бити основане од стране удружења грађана, ради обезбеђивања робе и услуга за чланове удружења или ради опште сврхе.

Приступ широкопојасним системима

Основни циљ	СМАЊЕЊЕ СУБРЕГИОНАЛНИХ РАЗЛИКА У ЕКОНОМСКОМ И СОЦИЈАЛНОМ ПОГЛЕДУ
Оперативни циљ	Унапређење технолошког нивоа регионалних економија (аспект иновација „know-how“технологија у економији)
Редни број из Програма имплементације РПП АПВ 2017-2021. године	Показатељ 27
Редни број из Програма имплементације ППРС 2011-2015. године	Показатељ 54
Показатељ	Приступ широкопојасним системима

Показатељ 27: Приступ широкопојасним системима

У 2022. години 87,6% домаћинстава у Србији има широкопојасну интернет конекцију.

Широкопојасна интернет конекција не омогућава само бржи приступ интернету, већ мења целокупни начин употребе интернета, будући да омогућава преузимање (download) информација са интернета на знатно бржи начин од традиционалне дајл-ап (dial-up) модемске конекције. У складу с тим, као један од основних показатеља развијености употребе ИКТ-а у Европској унији од 2005. године јесте и проценат домаћинстава која поседују овај вид интернет конекције.

У Србији 87,6% домаћинстава има широкопојасну интернет конекцију, што чини повећање од 2 % у односу на 2021. годину. Заступљеност ове врсте интернет конекције највећа је у Београду и износи 92,9%, у Војводини 77,8%, у Шумадији и Западној Србији 79,2% и у Јужној и Источној Србији 76,1%.

У Републици Србији 100% предузећа поседује интернет прикључак, веб-сајт поседује 84,9% предузећа.

Широкопојасну интернет конекцију већином поседују домаћинства која имају месечни приход који премашује 600 евра (92,9%), док учешће домаћинстава с приходом до 300 евра износи свега 71,1%.

Приступ широкопојасним системима*

	Широкопојасна интернет конекција у домаћинствима	Процент предузећа која поседују широкопојасну интернет конекцију од укупног броја предузећа која поседују интернет прикључак
2011.	31,0	95,9
2012.	38,0	97,7
2013.	43,4	97,8
2014.	55,1	98,0
2015.	56,0	98,0
2016.	57,8	99,1
2017.	61,9	98,6
2018.	72,5	98,8
2019.	79,6	97,1
2020.	80,8	98,4
2021.	81,4	100,0
2022.	90,9	100,0

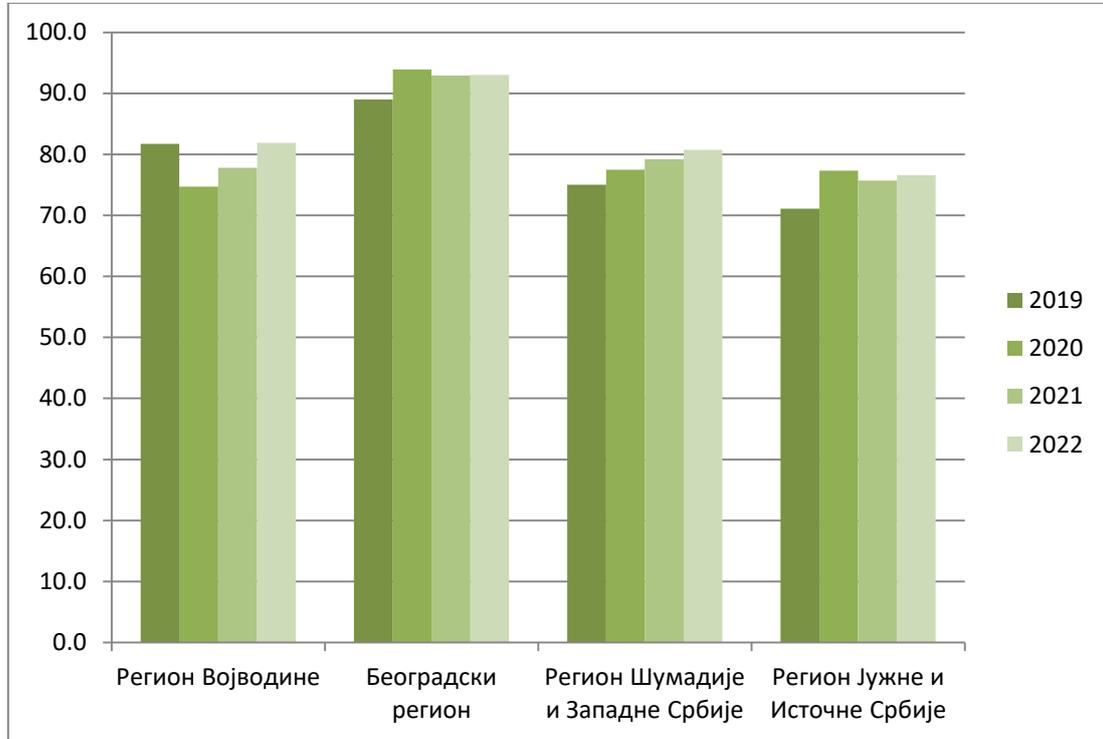
*Извор података: Употреба информационо-комуникационих технологија у Републици Србији, 2022., 2023., РЗС



Широкопојасна интернет конекција у домаћинствима, према територији*

	Регион Војводине	Београдски регион	Регион Шумадије и Западне Србије	Регион Јужне и Источне Србије
2019.	81,7	89,0	75,0	71,1
2020.	74,7	93,9	77,5	77,3
2021.	77,8	92,9	79,2	75,7
2022.	81,9	93,0	80,7	76,6

*Извор података: Употреба информационо-комуникационих технологија у Републици Србији, 2023., 2023., РЗС



Обим директних страних инвестиција - Статистика инвестиција

Основни циљ	СМАЊЕЊЕ СУБРЕГИОНАЛНИХ РАЗЛИКА У ЕКОНОМСКОМ И СОЦИЈАЛНОМ ПОГЛЕДУ
Оперативни циљ	Услови за глобалну конкурентност
Редни број из Програма имплементације РПП АПВ 2017-2021. године	Показатељ 28
Редни број из Програма имплементације ППРС 2011-2015. године	Показатељ 56
Показатељ	Обим директних страних инвестиција - Статистика инвестиција - приказ по општинама/градовима и областима

Показатељ 28: Обим директних страних инвестиција - Статистика директних инвестиција у АП Војводини (од 2004. године до 23.12.2022. године)* 3

Алфа-нумерички код/ Матични број ЈЛС**	Назив статистичке територијалне јединице**	Број новоотворених радних места у страниј компанији кумулативно (од тренутка реализације инвестиције до 23.12.2022. године)	Висина инвестираних средстава кумулативно (од тренутка реализације инвестиције до 23.12.2022. године) (мил ЕУР)
RS125	Севернобачка област	11454	684
80071	Бачка Топола	1310	83,31
80241	Мали Иђош	121	23,23
80438	Суботица-град	10023	577,07
RS126	Средњобанатска област	9869	664
80250	Нова Црња	13	3,37
80268	Нови Бечеј	916	83,93
80373	Сечањ	0	0,60
80144	Житиште	123	13,80
80152	Зрењанин-град	8817	562,03
RS124	Севернобанатска област	8079	786
80012	Ада	240	23,16
80489	Чока	176	1,23
80195	Кањижа	652	94,80
80209	Кикинда-град	5956	394,83
80276	Нови Кнежевац	341	15,63
80365	Сента	714	256,00
RS122	Јужнобанатска област	13867	2599
80039	Алибунар	674	134,66
80217	Ковачица	20	189,30
80225	Ковин	744	352,20
80292	Опово	67	1,58
80349	Планиште	239	22,58
80098	Бела Црква	105	10,10
80128	Вршац-град	4910	856,96
80314	Панчево-град	7108	1031,96



ИНФОРМАЦИОНИ СИСТЕМ О ПРОСТОРУ АУТОНОМНЕ ПОКРАЈИНЕ ВОЈВОДИНЕ
- ИЗВЕШТАЈ ЗА 2023. ГОДИНУ

Алфа-нумерички код/ Матични број ЈЛС**	Назив статистичке територијалне јединице**	Број новоотворених радних места у иностраној компанији кумулативно (од тренутка реализације инвестиције до 23.12.2022. године)	Висина инвестираних средстава кумулативно (од тренутка реализације инвестиције до 23.12.2022. године) (мил ЕУР)
РС121	Западнобачка област	6124	1613
80047	Апатин	1092	1389,21
80233	Кула	695	72,36
80306	Оџаци	2750	34,77
80381	Сомбор-град	1587	116,49
RS123	Јужнобачка област	29999	3576
80055	Бач	90	2,51
80063	Бачка Паланка	2778	423,17
80080	Бачки Петровац	1438	245,89
80110	Бечеј	1359	80,20
80101	Беочин	611	154,51
89010	Град Нови Сад	21797	2557,66
80390	Србобран	83	3,90
80446	Темерин	1278	6,94
80454	Тител	59	5,20
80462	Врбас	91	41,37
80136	Жабалъ	345	46,28
80411	Сремски Карловци	70	7,88
RS127	Сремска област	22511	1312
80179	Инђија	4844	343,78
80322	Пећинци	5715	253,41
80357	Рума	3795	245,29
80497	Шид	267	8,73
80403	Сремска Митровица-град	3193	139,76
80420	Стара Пазова	4577	308,92
80187	Ириг	120	12,52
Инвестиције које се налазе на читавој територији АПВ, попут трговина, пумпи, те их је немогуће приписати само једној општини или граду.		3039	426
Укупно АП Војводина		104942	11660,54

*Извор: Развојна агенције Војводине, 2023., стање 23.12.2022. године

**НСТЈ-Номенклатура статистичких територијалних јединица

3 Напомена: Због недоступности службених статистичких података, све информације наведене у овом извештају су прикупљене путем детаљног истраживања и сарадње Развојне агенције Војводине и фирми оје послују на територији АП Војводине.



Показатељ 28: Обим директних страних инвестиција - Статистика директних инвестиција у АП Војводини (од 2004. године до 31.12.2021. године)* 3

Алфа-нумерички код/ Матични број ЈЛС**	Назив статистичке територијалне јединице**	Број новоотворених радних места у страниј компанији кумулативно (од тренутка реализације инвестиције до 31.12.2021. године)	Висина инвестираних средстава кумулативно (од тренутка реализације инвестиције до 31.12.2021. године) (мил ЕУР)
RS125	Севернобачка област	11954	683
80071	Бачка Топола	1215	88,31
80241	Мали Иђош	41	23,22
80438	Суботица-град	10698	576,79
RS126	Средњобанатска област	9113	629
80250	Нова Црња	12	3,37
80268	Нови Бечеј	965	83,94
80373	Сечањ	0	0,60
80144	Житиште	85	13,80
80152	Зрењанин-град	8051	527,74
RS124	Севернобанатска област	8127	768
80012	Ада	231	23,16
80489	Чока	73	4,00
80195	Кањижа	421	89,30
80209	Киkinда-град	6316	394,83
80276	Нови Кнежевац	368	15,63
80365	Сента	718	240,96
RS122	Јужнобанатска област	11648	2310
80039	Алибунар	620	131,48
80217	Ковачица	15	189,30
80225	Ковин	620	352,20
80292	Опово	47	1,58
80349	Планиште	239	22,58
80098	Бела Црква	97	10,10
80128	Вршац-град	4643	851,42
80314	Панчево-град	5367	751,35
PC121	Западнобачка област	5577	1597
80047	Апатин	1075	1389,19
80233	Кула	613	70,36
80306	Оџаци	2478	34,37
80381	Сомбор-град	1411	102,64
RS123	Јужнобачка област	28342	3442
80055	Бач	1	2,51
80063	Бачка Паланка	2888	421,27
80080	Бачки Петровац	1363	245,89
80110	Бечеј	974	76,20
80101	Беочин	237	152,20
89010	Град Нови Сад	22257	2402,00
80390	Србобран	23	3,51
80446	Темерин	99	3,00

ИНФОРМАЦИОНИ СИСТЕМ О ПРОСТОРУ АУТОНОМНЕ ПОКРАЈИНЕ ВОЈВОДИНЕ
- ИЗВЕШТАЈ ЗА 2023. ГОДИНУ

Алфа-нумерички код/ Матични број ЈЛС**	Назив статистичке територијалне јединице**	Број новоотворених радних места у иностраној компанији кумулативно (од тренутка реализације инвестиције до 31.12.2021. године)	Висина инвестираних средстава кумулативно (од тренутка реализације инвестиције до 31.12.2021. године) (мил ЕУР)
80454	Тител	7	0,15
80462	Врбас	38	81,37
80136	Жабалъ	385	46,28
80411	Сремски Карловци	70	7,88
RS127	Сремска област	20340	1101
80179	Инђија	4215	343.69
80322	Пећинци	4767	246.35
80357	Рума	3767	124.46
80497	Шид	228	8.73
80403	Сремска Митровица-град	3116	158.68
80420	Стара Пазова	4135	206.77
80187	Ириг	112	12.52
Инвестиције које се налазе на читавој територији АПВ, попут трговина, пумпи, те их је немогуће приписати само једној општини или граду.		2639	338
Укупно АП Војводина		97740	10867,34

*Извор: Развојна агенције Војводине, 2022., стање 31.12.2021. године

**НСТЈ-Номенклатура статистичких територијалних јединица

3 Напомена: Због недоступности службених статистичких података, све информације наведене у овом извештају су прикупљене путем детаљног истраживања и сарадње Развојне агенције Војводине и фирми оје послују на територији АП Војводине.



Остварене инвестиције у нова основна средства

Основни циљ	СМАЊЕЊЕ СУБРЕГИОНАЛНИХ РАЗЛИКА У ЕКОНОМСКОМ И СОЦИЈАЛНОМ ПОГЛЕДУ
Оперативни циљ	Услови за глобалну конкурентност
Редни број из Програма имплементације РПП АПВ 2017-2021. године	Показатељ 29
Редни број из Програма имплементације ППРС 2011-2015. године	Показатељ 57
Показатељ	Остварене инвестиције у нова основна средства – приказ по општинама/градовима

Показатељ 29: Остварене инвестиције у нова основна средства *

Алфа- нумерички код/ Матични број ЈЛС **	Назив статистичке територијалне јединице**	Остварене инвестиције у нова основна средства 2021. у хиљ. РСД ¹⁾²⁾	Остварене инвестиције у нова основна средства 2022. у хиљ. РСД ¹⁾²⁾
RS121	Западнобачка област	6319449	12260584
80381	Сомбор-град	3249500	6257826
80047	Апатин	1546795	2010288
80233	Кула	1066214	2923240
80306	Оџаци	456940	1069230
RS122	Јужнобанатска област	29506458	30250707
80314	Панчево-град	21727873	19440465
80039	Алибунар	311951	698191
80098	Бела Црква	1017695	967248
80128	Вршац-град	3993141	5171832
80217	Ковачица	394636	844680
80225	Ковин	1413092	2491422
80292	Опово	522746	388306
80349	Пландиште	125324	248563
RS123	Јужнобачка област	119907201	98987997
89010	Град Нови Сад	106795965	82256327
80055	Бач	259924	323242
80063	Бачка Паланка	3598060	4836497
80080	Бачки Петровац	512975	549458
80101	Беочин	2063619	1497168
80110	Бечеј	3438057	3482173
80462	Врбас	1871964	2728777
80136	Жабалъ	411087	1038547
80390	Србобран	206109	196225
80411	Сремски Карловци	121943	313339
80446	Темерин	492787	1323574



Алфа- нумерички код/ Матични број ЈЛС **	Назив статистичке територијалне јединице**	Остварене инвестиције у нова основна средства 2021. у хиљ. РСД ¹⁾²⁾	Остварене инвестиције у нова основна средства 2022. у хиљ. РСД ¹⁾²⁾
80454	Тител	134711	442670
RS124	Севернобанатска област	8206524	9107104
80209	Кикинда-град	3766444	3381650
80012	Ада	538736	1268239
80195	Кањижа	1785220	1402301
80276	Нови Кнежевац	503919	343222
80365	Сента	1513484	2144088
80489	Чока	98721	567604
RS125	Севернобачка област	13350574	18498279
80438	Суботица-град	10701321	11424179
80071	Бачка Топола	2097641	5850962
80241	Мали Иђош	551612	1223138
RS126	Средњобанатска област	31419428	32129899
80152	Зрењанин-град	29451446	29762394
80144	Житиште	709113	527189
80250	Нова Црња	52514	172525
80268	Нови Бечеј	498787	858588
80373	Сечањ	707568	809203
RS127	Сремска област	32035311	59240399
80403	Сремска Митровица-град	5190157	5457865
80179	Инђија	5651746	27024798
80187	Ириг	614529	500932
80322	Пећинци	4291583	5661058
80357	Рума	2581842	5235604
80420	Стара Пазова	11911906	12461579
80497	Шид	1793548	2898563

	Остварене инвестиције у нова основна средства 2022. у хиљ. РСД	Остварене инвестиције у нова основна средства 2021. у хиљ. РСД	Остварене инвестиције у нова основна средства 2020. у хиљ. РСД
РЕПУБЛИКА СРБИЈА²⁾	1290325973	1108645939	921233281
Нераспоређено - Република Србија ³⁾	53791385	13596375	29913132

*Подаци преузети из „ОПШТИНЕ И РЕГИОНИ У РЕПУБЛИЦИ СРБИЈИ 2023.“, РЗС, 2023., „ОПШТИНЕ И РЕГИОНИ У РЕПУБЛИЦИ СРБИЈИ 2022.“, РЗС, 2022., „ОПШТИНЕ И РЕГИОНИ У РЕПУБЛИЦИ СРБИЈИ 2021.“, РЗС, 2021.

**НСТЈ-Номенклатура статистичких територијалних јединица

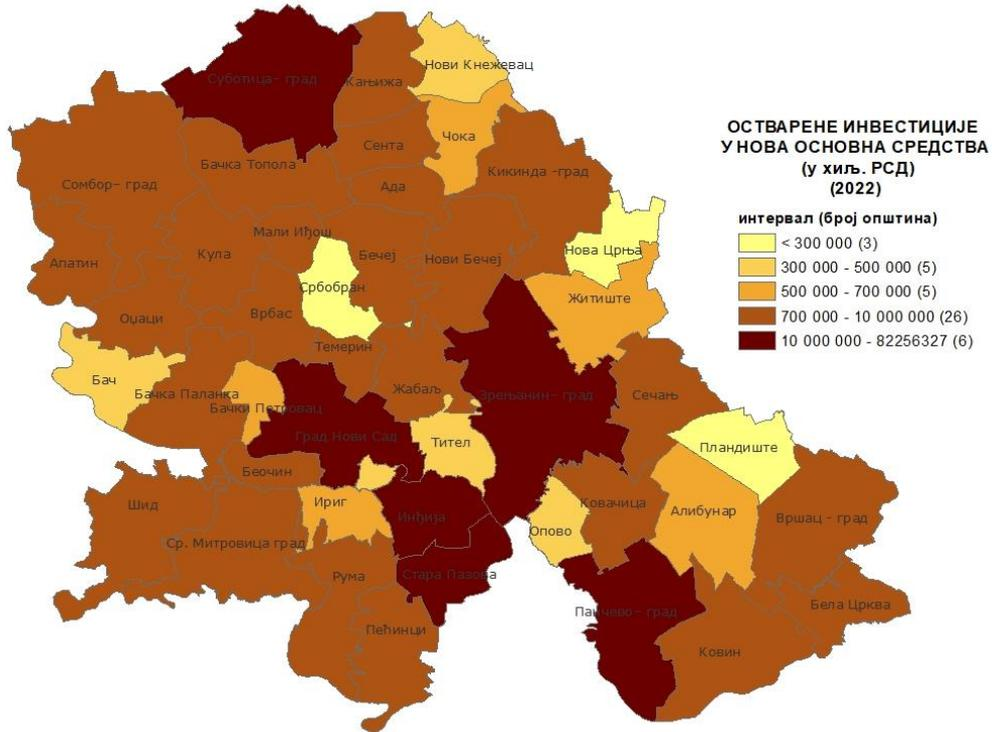
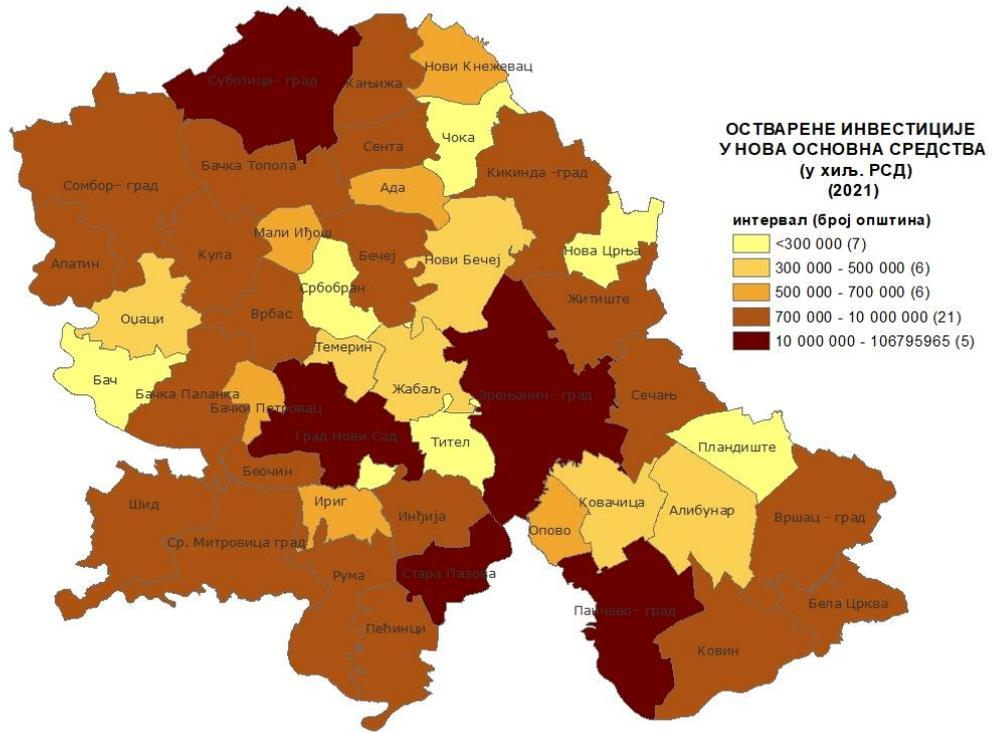
¹⁾ Подаци за општине односе се на велика и средња правна лица.

²⁾ Подаци се односе на сва правна лица.

³⁾ Инвестиције које се не могу разврстати по општинама (далеководи, пруге, путеви, ТТ линије, каблови и др.).



приказ по општинама/градовима



**Индекс „реда величине“ насеља према броју становника и
степен концентрације становништва региона у примарном центру**

Основни циљ	РАЦИОНАЛНО АКТИВИРАЊЕ ТЕРИТОРИЈАЛНОГ КАПИТАЛА НА ЧИТАВОЈ ТЕРИТОРИЈИ АП ВОЈВОДИНЕ ПРЕКО ДЕЦЕНТРАЛИЗАЦИЈЕ И ПОЛИЦЕНТРИЗМА
Подциљ	Уравнотеженост насељске структуре
Оперативни циљ	Полицентричност урбаног система
Редни број из Програма имплементације РПП АПВ 2017-2021. године	Показатељ 30 и 31
Редни број из Програма имплементације ППРС 2011-2015. године	Показатељ 21 и 22
Показатељ	Индекс „реда величине“ насеља према броју становника Степен концентрације становништва региона у примарном центру – приказ по општинама/градовима и областима

**Показатељ 30 и 31: Индекс „реда величине“ насеља према броју становника*
степен концентрације становништва региона у
примарном центру³**

Алфа- нумерички код**	Назив статистичке територијалне јединице**	Центар области	%
RS121	Западнобачка област	Сомбор	25,32
RS 122	Јужнобанатска област	Панчево	25,94
RS 123	Јужнобачка област	Нови Сад	37,67
RS 124	Севернобанатска област	Киkinда	25,76
RS 125	Севернобачка област	Суботица	52,38
RS 126	Средњобанатска област	Зрењанин	40,77
RS 127	Сремска област	Сремска Митровица	12,09
RS 12	АП Војводина		31,36

*Подаци преузети из „ПОПИС СТАНОВНИШТВА, ДОМАЋИНСТАВА И СТАНОВА 2022.“, РЗС, 2023.

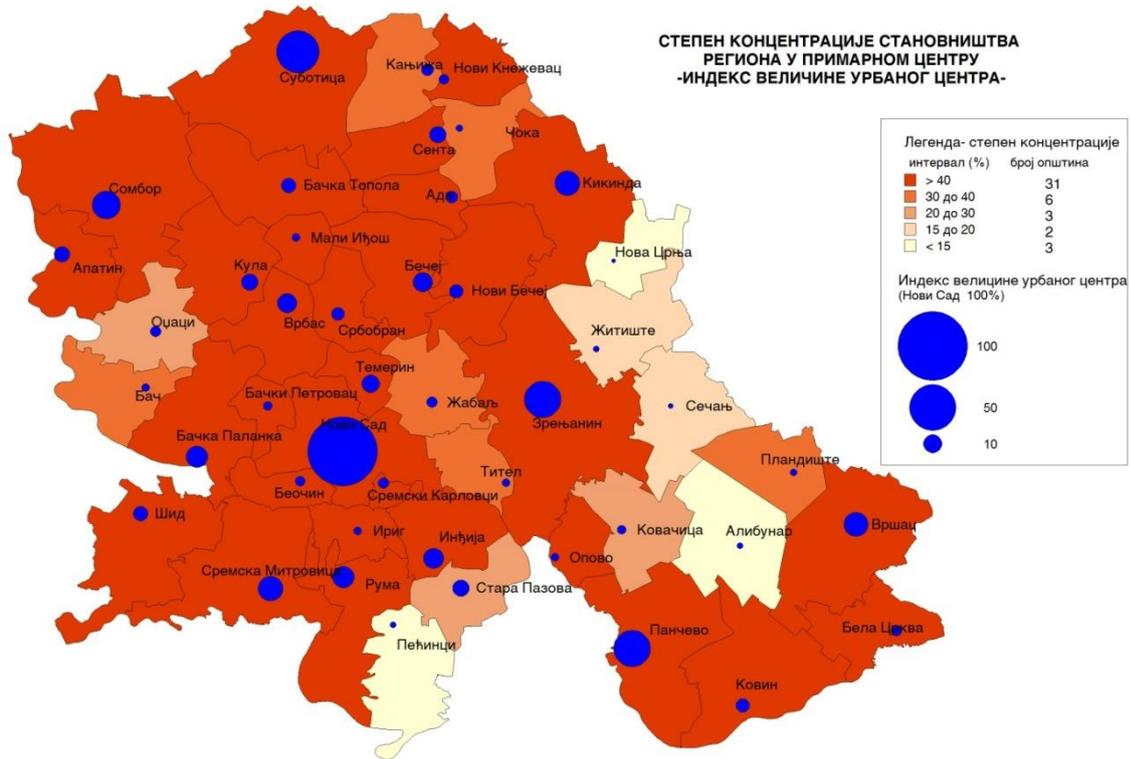
**НСТЈ-Номенклатура статистичких територијалних јединица

Степен концентрације становништва региона у примарном центру представља процентуални део становништва сваке области који живи у водећем центру те области.

³ обједињени су показатељи бр. 30 и бр. 31 ради прегледнијег приказа



приказ по општинама/градовима



приказ по областима



Густина железничке мреже по јединици површине

Основни циљ	РАЦИОНАЛНО АКТИВИРАЊЕ ТЕРИТОРИЈАЛНОГ КАПИТАЛА НА ЧИТАВОЈ ТЕРИТОРИЈИ АП ВОЈВОДИНЕ ПРЕКО ДЕЦЕНТРАЛИЗАЦИЈЕ И ПОЛИЦЕНТРИЗМА
Подциљ	Равномерна просторна организација јавних служби
Оперативни циљ	Унапређење доступности јавних служби
Редни број из Програма имплементације РПП АПВ 2017-2021. године	Показатељ 32
Редни број из Програма имплементације ППРС 2011-2015. године	Показатељ 29
Показатељ	Густина железничке мреже по јединици површине (километар по километру квадратном) - приказ по општинама/градовима

приказ по општинама/градовима



Показатељ 32: Густина железничке мреже по јединици површине*

Алфа- нумерички код**	Назив статистичке територијалне јединице**	Алфа- нумерички код**	Назив статистичке територијалне јединице**	Густина железничке мреже по јединици површине
RS121	Западнобачка област	80047	Апатин	0,115
		80233	Кула	0,058
		80306	Оџаци	0,091
		80381	Сомбор-град	0,095
RS122	Јужнобанатска област	80039	Алибунар	0,078
		80098	Бела Црква	0,043
		80128	Вршац-град	0,076
		80217	Ковачица	0,118
		80225	Ковин	0,061
		80292	Опово	0,000
		80314	Панчево-град	0,062
		80349	Пландиште	0,077
		80055	Бач	0,030
RS123	Јужнобачка област	80063	Бачка Паланка	0,074
		80080	Бачки Петровац	0,074
		80101	Беочин	0,030
		80110	Бечеј	0,087
		80136	Жабалъ	0,062
		89010	Град Нови Сад	0,126
		80390	Србобран	0,052
		80411	Сремски Карловци	0,170
		80446	Темерин	0,056
		80454	Тител	0,084
		80462	Врбас	0,097
RS124	Севернобанатска област	80012	Ада	0,062
		80195	Кањижа	0,114
		80209	Кикинда-град	0,057
		80276	Нови Кнежевац	0,123
		80365	Сента	0,100
RS125	Севернобачка област	80489	Чока	0,120
		80071	Бачка Топола	0,026
		80241	Мали Иђош	0,075
RS126	Средњебанатска област	80438	Суботица-град	0,094
		80144	Житиште	0,000
		80152	Зрењанин-град	0,066
		80250	Нова Црња	0,000
		80268	Нови Бечеј	0,085
RS127	Сремска област	80373	Сечањ	0,091
		80179	Инђија	0,083
		80187	Ириг	0,000
		80322	Пећинци	0,000
		80357	Рума	0,097
		80403	Сремска Митровица-град	0,040
		80420	Стара Пазова	0,049
80497	Шид	0,060		
PC12	АП Војводина			0,0709

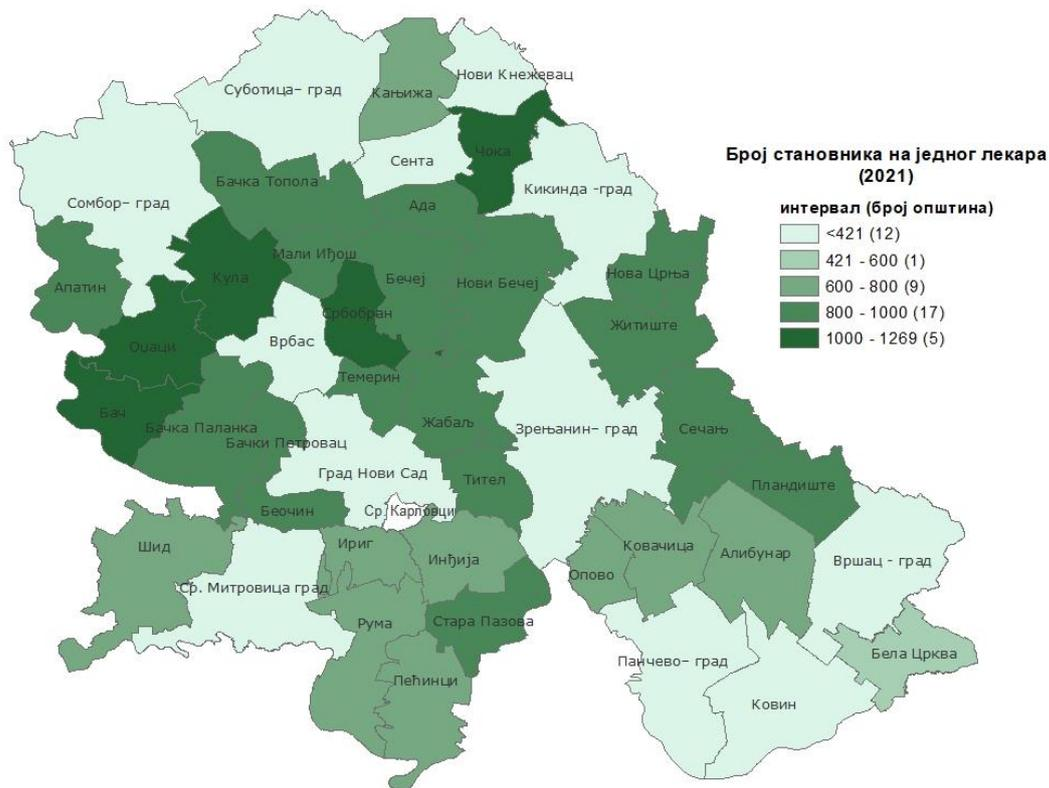
*Подаци преузети из „ОПШТИНЕ И РЕГИОНИ У РЕПУБЛИЦИ СРБИЈИ 2013“, РЗС, 2013., Мрежа пруга
"Железница Србије" А.Д.

**НСТЈ-Номенклатура статистичких територијалних јединица

Доступност примарној здравственој заштити

Основни циљ	РАЦИОНАЛНО АКТИВИРАЊЕ ТЕРИТОРИЈАЛНОГ КАПИТАЛА НА ЧИТАВОЈ ТЕРИТОРИЈИ АП ВОЈВОДИНЕ ПРЕКО ДЕЦЕНТРАЛИЗАЦИЈЕ И ПОЛИЦЕНТРИЗМА
Подциљ	Равномерна просторна организација јавних служби
Оперативни циљ	Унапређење доступности јавних служби
Редни број из Програма имплементације РПП АПВ 2017-2021. године	Показатељ 33
Редни број из Програма имплементације ППРС 2011-2015. године	Показатељ 30
Показатељ	Доступност примарној здравственој заштити - број становника на једног лекара (мапирање у односу на републички просек), и лекари, стоматолози и фармацеути у здравственој служби - приказ по општинама/градовима

приказ по општинама/градовима



Показатељ 33: Доступност примарној здравственој заштити - број становника на једног лекара *

Назив статистичке територијалне јединице**	Лекари -укупно- 2022.	Лекари, 2022.			Стоматолози 2022.	Фармацеути 2022.	Број становника на једног лекара, 2022.
		опште медицине	на специјализацији	специјалисти			
РЕПУБЛИКА СРБИЈА	20585	3988	3403	13194	1497	1392	324
Регион Војводине	4693	997	900	2796	403	155	372

Назив статистичке територијалне јединице**	Лекари -укупно- 2021.	Лекари, 2021.			Стоматолози 2021.	Фармацеути 2021.	Број становника на једног лекара, 2021.
		опште медицине	на специјализацији	специјалисти			
РЕПУБЛИКА СРБИЈА	20186	3523	3091	13572	1533	1395	339
Регион Војводине	4611	928	794	2889	414	158	396

Назив статистичке територијалне јединице**	Лекари -укупно- 2020.	Лекари, 2020.			Стоматолози 2020.	Фармацеути 2020.	Број становника на једног лекара, 2020.
		опште медицине	на специјализацији	специјалисти			
РЕПУБЛИКА СРБИЈА	20101	3617	2728	13756	1545	1429	343
Регион Војводине	4612	965	734	2913	411	162	399

Назив статистичке територијалне јединице**	Лекари -укупно- 2019.	Лекари, 2019.			Стоматолози 2019.	Фармацеути 2019.	Број становника на једног лекара, 2019.
		опште медицине	на специјализацији	специјалисти			
РЕПУБЛИКА СРБИЈА	19884	2754	2555	14575	1596	1528	349
Регион Војводине	4164	701	627	2836	360	163	445



Лекари, стоматолози и фармацеути у здравственој служби^{1) 2)}, 2022.

Алфа- нумерички код/ Матични број ЈЛС **	Назив статистичке територијалне јединице**	Лекари -укупно-	Лекари			Стоматолози	Фармацеути	Број стано- вника на једног лекара, 2021.	Број стано- вника на једног лекара, 2022.
			опште медицине	на специјали- зацији	специјалисти				
RS121	Западнобачка област	373	75	73	225	36	11	457	416
80381	Сомбор-град	275	44	51	180	19	8	283	259
80047	Апатин	31	11	5	15	4	-	855	751
80233	Кула	36	7	12	17	8	2	1001	991
80306	Оџаци	31	13	5	13	5	1	1012	808
RS122	Јужнобанатска област	712	147	154	411	47	25	371	366
80314	Панчево-град	340	55	82	203	21	11	347	340
80039	Алибунар	21	13	2	6	2	1	685	820
80098	Бела Црква	30	14	4	12	3	2	519	483
80128	Вршац-град	188	27	41	120	9	5	245	242
80217	Ковачица	26	12	5	9	6	1	726	818
80225	Ковин	82	20	16	46	3	3	371	344
80292	Опово	14	3	2	9	1	2	634	679
80349	Пландиште	11	3	2	6	2	-	821	818
RS123	Јужнобачка област	2012	374	356	1282	160	49	323	302
89010	Град Нови Сад	1629	245	300	1084	112	33	237	226
80055	Бач	12	8	-	4	-	-	1269	957
80063	Бачка Паланка	54	28	6	20	8	2	873	897
80080	Бачки Петровац	16	12	-	4	3	-	833	722
80101	Беоцин	17	9	-	8	3	-	924	816
80110	Бечеј	39	10	5	24	8	2	838	789
80462	Врбас	157	11	42	104	8	9	248	234
80136	Жабалъ	27	16	2	9	6	-	949	885
80390	Србобран	17	9	-	8	3	1	1262	844
80411	Сремски Карловци
80446	Темерин	28	16	-	12	6	2	948	922
80454	Тител	16	10	1	5	3	-	873	877
RS124	Севернобанатска област	294	52	74	168	28	4	429	403
80209	Киkinда-град	136	23	39	74	13	2	374	364
80012	Ада	15	4	3	8	3	1	965	890
80195	Кањижа	33	11	5	17	3	-	606	613



ИНФОРМАЦИОНИ СИСТЕМ О ПРОСТОРУ АУТОНОМНЕ ПОКРАЈИНЕ ВОЈВОДИНЕ
- ИЗВЕШТАЈ ЗА 2023. ГОДИНУ

Алфа- нумерички код/ Матични број ЈЛС **	Назив статистичке територијалне јединице**	Лекари -укупно-	Лекари			Стоматолози	Фармацеути	Број стано- вника на једног лекара, 2021.	Број стано- вника на једног лекара, 2022.
			опште медицине	на специјали- зацији	специјалисти				
80276	Нови Кнежевац	29	2	7	20	2	-	330	299
80365	Сента	73	7	18	48	5	1	285	247
80489	Чока	8	5	2	1	2	-	1105	1074
RS125	Севернобачка област	373	96	76	201	38	7	477	430
80438	Суботица-град	330	85	69	176	30	7	421	376
80071	Бачка Топола	33	6	7	20	5	-	853	798
80241	Мали Иђош	10	5	-	5	3	-	844	1000
RS126	Средњобанатска област	376	118	60	198	34	16	456	421
80152	Зрењанин-град	324	84	54	186	24	10	366	327
80144	Житиште	12	10	-	2	2	3	905	1124
80250	Нова Црња	9	6	3	-	2	2	890	913
80268	Нови Бечеј	22	10	3	9	5	-	912	908
80373	Сечањ	9	8	-	1	1	1	864	1179
RS127	Сремска област	553	135	107	311	60	43	529	512
80403	Сремска Митровица-град	279	26	73	180	21	7	280	261
80179	Инђија	62	30	6	26	9	7	633	702
80187	Ириг	17	7	4	6	2	1	605	549
80322	Пећинци	25	12	1	12	3	3	728	736
80357	Рума	64	26	7	31	7	8	776	761
80420	Стара Пазова	67	21	5	41	11	13	896	929
80497	Шид	39	13	11	15	7	4	773	719

...не располаже се податком

- нема појаве

1) Подаци Института за јавно здравље Србије

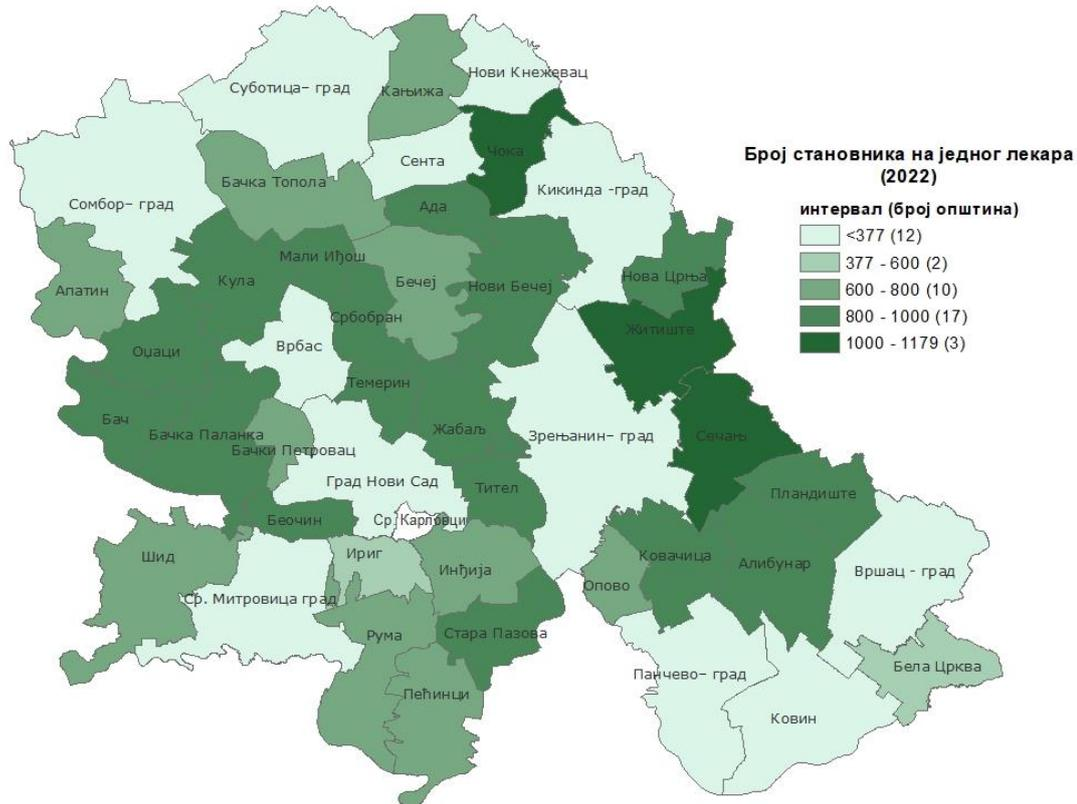
2) Подаци се односе само на установе у Плану мреже здравствених установа Републике Србије

*Подаци преузети из „ОПШТИНЕ И РЕГИОНИ У РЕПУБЛИЦИ СРБИЈИ 2022.“, 2022. и „ОПШТИНЕ И РЕГИОНИ У РЕПУБЛИЦИ СРБИЈИ 2023.“, 2023.

**НСТЈ-Номенклатура статистичких територијалних јединица



приказ по општинама/градовима



Дужина аутопутева и осталих путева 1. реда

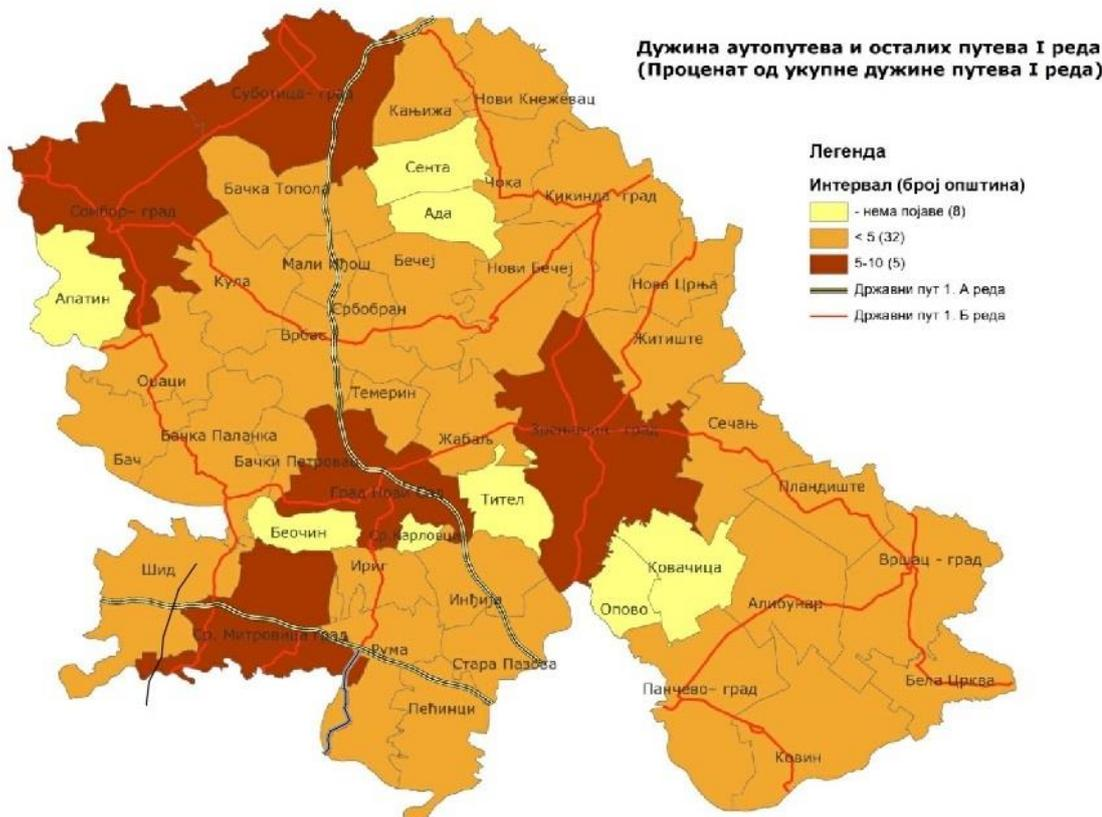
Основни циљ	РАЦИОНАЛНО АКТИВИРАЊЕ ТЕРИТОРИЈАЛНОГ КАПИТАЛА НА ЧИТАВОЈ ТЕРИТОРИЈИ АП ВОЈВОДИНЕ ПРЕКО ДЕЦЕНТРАЛИЗАЦИЈЕ И ПОЛИЦЕНТРИЗМА
Подциљ	Равномерна доступност инфраструктури и информацијама
Оперативни циљ	Обезбеђење једнаке саобраћајне доступности простора
Редни број из Програма имплементације РПП АПВ 2017-2021. године	Показатељ 34
Редни број из Програма имплементације ППРС 2011-2015. године	Показатељ 31 (Потенцијална интермодална доступност)
Показатељ	Дужина аутопутева и осталих путева 1. реда - приказ по општинама/градовима

Опис показатеља:

Ово је један од најчешће коришћених индикатора доступности пошто описује повезаност између квалитета саобраћајних система и економске развијености, укључујући и потенцијал за глобалну конкурентност. Индикатор је значајан за мониторинг просторног развоја с обзиром на нове стратешке постулате и нову дефиницију ЕУ транспортних политика (2013. године), мрежу TEN-T коридора и SEETO мрежу.

Извор: Референтни систем државне путне мреже РС,
Студија „Стратегија развоја и категоризације путне мреже у Војводини“

приказ по општинама/градовима



Показатељ 34: Дужина аутопутева и осталих путева 1. реда, стање на дан 31.12.2023. године *

Алфа- нумерички код/ Матични број ЈЛС **	Назив статистичке територијалне јединице**	Државни путеви IA реда	Државни путеви IB реда	Државни путеви I реда (укупно)
RS12	Регион Војводине	279,6	1095	1353
RS121	Западнобачка област	-	167,7	167,7
80381	Сомбор-град	-	109,2	109,2
80047	Апатин	-	-	-
80233	Кула	-	26,5	26,5
80306	Оџаци	-	32,0	32,0
RS122	Јужнобанатска област	-	222,3	222,3
80314	Панчево-град	-	44,5	44,5
80039	Алибунар	-	24,3	24,3
80098	Бела Црква	-	26,3	26,3
80128	Вршац-град	-	65,8	65,8
80217	Ковачица	-	-	-
80225	Ковин	-	29,0	29,0
80292	Опово	-	-	-
80349	Планиште	-	32,4	32,4
RS123	Јужнобачка област	64,3	206,7	271
89010	Град Нови Сад	42,0	79	121
80055	Бач	-	8,1	8,1
80063	Бачка Паланка	-	45,1	45,1
80080	Бачки Петровац	-	3,9	3,9
80101	Беочин	-	-	-
80110	Бечеј	-	22,8	22,8
80462	Врбас	20,0	15,0	35
80136	Жабалъ	-	20,2	20,2
80390	Србобран	0,4	12,6	13
80411	Сремски Карловци	-	-	-
80446	Темерин	1,9	-	1,9
80454	Тител	-	-	-
RS124	Севернобанатска област	9,0	113,2	122,2
80209	Кикинда-град	-	61,2	61,2
80012	Ада	-	-	-
80195	Кањижа	9,0	19,3	28,3
80276	Нови Кнежевац	-	5,4	5,4
80365	Сента	-	-	-
80489	Чока	-	27,3	27,3
RS125	Севернобачка област	65,3	64,0	129,3
80438	Суботица-град	37,1	64,0	101,1
80071	Бачка Топола	11,5	-	11,5
80241	Мали Иђош	16,7	-	16,7
RS126	Средњобанатска област	-	222,5	222,5
80152	Зрењанин-град	-	121,6	121,6



Алфа- нумерички код/ Матични број ЈЛС **	Назив статистичке територијалне јединице**	Државни путеви IA реда	Државни путеви IB реда	Државни путеви I реда (укупно)
80144	Житиште	-	21,7	21,7
80250	Нова Црња	-	19,7	19,7
80268	Нови Бечеј	-	35,5	35,5
80373	Сечањ	-	24,0	24,0
RS127	Сремска област	140,8	98,8	218
80403	Сремска Митровица-град	35,5	44,2	74,5
80179	Инђија	18,4	-	18,4
80187	Ириг	-	13,3	13,3
80322	Пећинци	16,3	-	16,3
80357	Рума	34,5	30,6	48,7
80420	Стара Пазова	16,8	-	16,8
80497	Шид	19,3	10,7	30

* Извор: Референтни систем државнепутне мреже РС,
Студија „Стратегија развоја и категоризације путне мреже у Војводини“

**НСТЈ-Номенклатура статистичких територијалних јединица
- нема појаве

Алфа- нумерички код/ Матични број ЈЛС **	Назив статистичке територијалне јединице**	Државни путеви I реда (укупно)	Процент од укупне дужине путева I реда
RS12	Регион Војводине	1374,6	100,00
RS121	Западнобачка област	167,7	12,39
80381	Сомбор-град	109,2	8,07
80047	Апатин	-	-
80233	Кула	26,5	1,96
80306	Оџаци	32	2,37
RS122	Јужнобанатска област	222,3	16,43
80314	Панчево-град	44,5	3,29
80039	Алибунар	24,3	1,80
80098	Бела Црква	26,3	1,94
80128	Вршац-град	65,8	4,86
80217	Ковачица	-	-
80225	Ковин	29	2,14
80292	Опово	-	-
80349	Пландиште	32,4	2,39
RS123	Јужнобачка област	271	20,03
89010	Град Нови Сад	121	8,94
80055	Бач	8,1	0,60
80063	Бачка Паланка	45,1	3,33
80080	Бачки Петровац	3,9	0,29

Алфа- нумерички код/ Матични број ЈЛС **	Назив статистичке територијалне јединице**	Државни путеви I реда (укупно)	Процент од укупне дужине путева I реда
80101	Беоцин	-	-
80110	Бечеј	22,8	1,69
80462	Врбас	35	2,59
80136	Жабалъ	20,2	1,49
80390	Србобран	13	0,96
80411	Сремски Карловци	-	-
80446	Темерин	1,9	0,14
80454	Тител	-	-
RS124	Севернобанатска област	122,2	9,03
80209	Киkinда-град	61,2	4,52
80012	Ада	-	-
80195	Кањижа	28,3	2,09
80276	Нови Кнежевац	5,4	0,40
80365	Сента	-	-
80489	Чока	27,3	2,02
RS125	Севернобачка област	129,3	9,56
80438	Суботица-град	101,1	7,47
80071	Бачка Топола	11,5	0,85
80241	Мали Иђош	16,7	1,23
RS126	Средњобанатска област	222,5	16,44
80152	Зрењанин-град	121,6	8,99
80144	Житиште	21,7	1,60
80250	Нова Црња	19,7	1,46
80268	Нови Бечеј	35,5	2,62
80373	Сечањ	24	1,77
RS127	Сремска област	239,6	16,11
80403	Сремска Митровица-град	79,7	5,51
80179	Инђија	18,4	1,36
80187	Ириг	13,3	0,98
80322	Пећинци	16,3	1,20
80357	Рума	65,1	3,60
80420	Стара Пазова	16,8	1,24
80497	Шид	30	2,22

* Извор: Референтни систем државне путне мреже РС,
Студија „Стратегија развоја и категоризације путне мреже у Војводини“

**НСТЈ-Номенклатура статистичких територијалних јединица
- нема појаве



Густина железничке мреже (километар на 1000 становника)

Основни циљ	РАЦИОНАЛНО АКТИВИРАЊЕ ТЕРИТОРИЈАЛНОГ КАПИТАЛА НА ЧИТАВОЈ ТЕРИТОРИЈИ АП ВОЈВОДИНЕ ПРЕКО ДЕЦЕНТРАЛИЗАЦИЈЕ И ПОЛИЦЕНТРИЗМА
Подциљ	Равномерна доступност инфраструктури и информацијама
Оперативни циљ	Обезбеђење основног нивоа мобилности људи који не користе аутомобил
Редни број из Програма имплементације РПП АПВ 2017-2021. године	Показатељ 35
Редни број из Програма имплементације ППРС 2011-2015. године	Показатељ 32
Показатељ	Густина железничке мреже (километар на 1000 становника) - приказ по општинама/градовима

приказ по општинама/градовима



Показатељ 35: Густина железничке мреже (километар на 1000 становника)*

Алфа- нумерички код**	Назив статистичке територијалне јединице**	Алфа- нумерички код**	Назив статистичке територијалне јединице**	Густина железничке мреже (километар на 1000 становника)
RS121	Западнобачка област	80047	Апатин	1,507
		80233	Кула	0,648
		80306	Оџаци	1,245
		80381	Сомбор-град	1,339
RS122	Јужнобанатска област	80039	Алибунар	2,336
		80098	Бела Црква	0,875
		80128	Вршац-град	1,167
		80217	Ковачица	1,964
		80225	Ковин	1,318
		80292	Опово	0,000
		80314	Панчево-град	0,377
		80349	Пландиште	2,590
RS123	Јужнобачка област	80055	Бач	0,772
		80063	Бачка Паланка	0,783
		80080	Бачки Петровац	0,866
		80101	Бечин	0,348
		80110	Бечеј	1,133
		80136	Жабалъ	0,942
		89010	Град Нови Сад	0,258
		80390	Србобран	0,911
		80411	Сремски Карловци	0,992
		80446	Темерин	0,339
		80454	Тител	1,397
RS124	Севернобанатска област	80012	Ада	0,832
		80195	Кањижа	1,798
		80209	Кикинда-град	0,747
		80276	Нови Кнежевац	3,331
		80365	Сента	1,257
		80489	Чока	3,387
RS125	Севернобачка област	80071	Бачка Топола	0,468
		80241	Мали Иђош	1,127
		80438	Суботица-град	0,668
RS126	Средњебанатска област	80144	Житиште	0,000
		80152	Зрењанин-град	0,711
		80250	Нова Црња	0,000
		80268	Нови Бечеј	2,175
RS127	Сремска област	80373	Сечањ	3,590
		80179	Инђија	0,673
		80187	Ириг	0,000
		80322	Пећинци	0,000
		80357	Рума	1,039
		80403	Сремска Митровица- град	0,385
		80420	Стара Пазова	0,261
80497	Шид	1,200		
РС12	АП Војводина			0,793

*Подаци преузети из „ПОПИС СТАНОВНИШТВА, ДОМАЋИНСТАВА И СТАНОВА 2011.“, РЗС, 2012. година, Мрежа пруга "Железница Србије" А.Д.

**НСТЈ-Номенклатура статистичких територијалних јединица

Покривеност насеља мрежом јавног водовода

Основни циљ	РАЦИОНАЛНО АКТИВИРАЊЕ ТЕРИТОРИЈАЛНОГ КАПИТАЛА НА ЧИТАВОЈ ТЕРИТОРИЈИ АП ВОЈВОДИНЕ ПРЕКО ДЕЦЕНТРАЛИЗАЦИЈЕ И ПОЛИЦЕНТРИЗМА
Подциљ	Равномерна доступност инфраструктури и информацијама
Оперативни циљ	Повећање покривености насеља водопривредном инфраструктуром
Редни број из Програма имплементације РПП АПВ 2017-2021. године	Показатељ 36
Редни број из Програма имплементације ППРС 2011-2015. године	Показатељ 33
Показатељ	Покривеност насеља (% броја домаћинстава) мрежом јавног водовода - приказ по општинама/градовима

Показатељ 36: Покривеност насеља мрежом јавног водовода*

Алфа- нумерички код/ Матични број ЈЛС **	Назив статистичке територијалне јединице**	Број домаћинстава прикључених на водоводну мрежу 2022.	Покривеност мрежом јавног водовода % 2022.	Покривеност мрежом јавног водовода % 2021.
RS12	Регион Војводине	673352	96.72	96.60
RS121	Западнобачка област	68233	99.05	98.59
80381	Сомбор-град	31668	99.80	99.80
80047	Апатин	10179	94.49	94.49
80233	Кула	15313	100.00	97.93
80306	Оџаци	11073	100.00	100.00
RS122	Јужнобанатска област	99295	97.82	97.82
80314	Панчево-град	42965	99.59	99.59
80039	Алибунар	6922	99.70	99.70
80098	Бела Црква ²⁾	5200	86.09	86.09
80128	Вршац-град ³⁾	17604	99.07	99.07
80217	Ковачица	9127	99.89	99.89
80225	Ковин	10800	97.05	97.05
80292	Опово	3227	96.24	96.24
80349	Пландиште	3450	86.49	86.49
RS123	Јужнобачка област	221105	98.86	98.86
89010	Град Нови Сад ⁵⁾	131781	99.91	99.91
80055	Бач	5200	98.39	98.39
80063	Бачка Паланка	19312	99.95	99.95
80080	Бачки Петровац	4932	99.84	99.84
80101	Беочин	5475	99.26	99.26
80110	Бечеј	13240	93.87	93.87
80462	Врбас	14025	100.00	100.00
80136	Жабалђ	8023	96.49	96.49
80390	Србобран	5602	94.82	94.82
80446	Темерин	9184	99.96	99.96
80454	Тител	4331	84.10	84.10



Алфа- нумерички код/ Матични број ЈЛС **	Назив статистичке територијалне јединице**	Број домаћинстава прикључених на водоводну мрежу 2022.	Покривеност мрежом јавног водовода % 2022.	Покривеност мрежом јавног водовода % 2021.
RS124	Севернобанатска област	54860	96.58	96.56
80209	Кикинда-град	21591	99.58	99.58
80012	Ада	6255	93.40	93.21
80195	Кањижа	10097	100.00	100.00
80276	Нови Кнежевац	4234	98.95	98.95
80365	Сента	8195	87.34	87.34
80489	Чока	4488	96.25	96.25
RS125	Севернобачка област	64348	92.42	89.32
80438	Суботица-град	50462	77.46	92.29
80071	Бачка Топола	10486	47.82	80.84
80241	Мали Иђош	3400	88.84	77.73
RS126	Средњобанатска област	66001	95.84	95.84
80152	Зрењанин-град	41880	94.18	94.18
80144	Житиште	6203	98.43	98.43
80250	Нова Црња	3886	100.00	100.00
80268	Нови Бечеј	8606	98.28	98.28
80373	Сечањ	5426	99.54	99.54
RS127	Сремска област	99510	94.74	94.74
80403	Сремска Митровица-град ³⁾	25803	94.80	94.80
80179	Инђија	13700	87.29	87.29
80322	Пећинци	5852	93.62	93.62
80357	Рума ²⁾⁴⁾	21855	96.62	96.62
80420	Стара Пазова ³⁾	20400	97.53	97.53
80497	Шид	11900	96.50	96.50

5) Дати подаци су сумарна вредност следећих општина: Нови Сад, Сремски Карловци и Петроварадин.

4) Дати подаци су сумарна вредност општина Рума и Ириг.

3) Општине које део захваћене воде уступају другим општинама.

2) Општине које се снабдевају водом из водозахвата са друге општине, потпуно или делимично.

*Подаци преузети из „ОПШТИНЕ И РЕГИОНИ У РЕПУБЛИЦИ СРБИЈИ 2023.“, РЗС, 2023., „ОПШТИНЕ И РЕГИОНИ У РЕПУБЛИЦИ СРБИЈИ 2022.“, РЗС, 2022., „ПОПИС СТАНОВНИШТВА, ДОМАЋИНСТАВА И СТАНОВА 2011.“, РЗС, 2012.

**НСТЈ-Номенклатура статистичких територијалних јединица

Покривеност насеља канализационом мрежом

Основни циљ	РАЦИОНАЛНО АКТИВИРАЊЕ ТЕРИТОРИЈАЛНОГ КАПИТАЛА НА ЧИТАВОЈ ТЕРИТОРИЈИ АП ВОЈВОДИНЕ ПРЕКО ДЕЦЕНТРАЛИЗАЦИЈЕ И ПОЛИЦЕНТРИЗМА
Подциљ	Равномерна доступност инфраструктури и информацијама
Оперативни циљ	Повећање покривености насеља водопривредном инфраструктуром
Редни број из Програма имплементације РПП АПВ 2017-2021. године	Показатељ 37
Редни број из Програма имплементације ППРС 2011-2015. године	Показатељ 34
Показатељ	Покривеност насеља (% броја домаћинстава) канализационом мрежом - приказ по општинама/градовима

Показатељ 37: Покривеност насеља канализационом мрежом*

Алфа- нумерички код/ Матични број ЈЛС **	Назив статистичке територијалне јединице**	Број домаћинстава прикључених на канализациону мрежу 2022.	% домаћинстава са канализационом мрежом 2022.	% домаћинстава са канализационом мрежом 2021.
RS12	Регион Војводине	384907	55.29	54.36
RS121	Западнобачка област	20554	29.84	29.34
80381	Сомбор-град	7890	24.87	24.49
80047	Апатин	5600	51.99	51.99
80233	Кула	4754	31.05	29.61
80306	Оџаци	2310	20.86	20.86
RS122	Јужнобанатска област	54977	54.16	54.16
80314	Панчево-град	30000	69.53	69.53
80039	Алибунар	2608	37.56	37.56
80098	Бела Црква ²⁾	3788	62.72	62.72
80128	Вршац-град ³⁾	12631	71.08	71.08
80217	Ковачица	141	1.54	1.47
80225	Ковин	4600	41.34	41.34
80292	Опово	272	8.11	8.11
80349	Планиште	937	23.49	23.49
RS123	Јужнобачка област	159438	71.29	70.54
89010	Град Нови Сад ⁵⁾	126889	96.20	94.94
80055	Бач	1020	19.30	19.30
80063	Бачка Паланка	12961	67.08	67.08
80080	Бачки Петровац	2125	43.02	42.98
80101	Беочин	3524	63.89	63.89
80110	Бечеј	4944	35.05	35.05
80462	Врбас	6449	45.98	45.90



Алфа- нумерички код/ Матични број ЈЛС **	Назив статистичке територијалне јединице**	Број домаћинства прикључених на канализациону мрежу 2022.	% домаћинства са канализационом мрежом 2022.	% домаћинства са канализа- ционом мрежом 2021.
80136	Жабалъ	-	-	-
80390	Србобран	318	5.38	5.38
80446	Темерин	744	8.10	8.10
80454	Тител	464	9.01	9.01
RS124	Севернобанатска област	27852	49.04	48.27
80209	Кикинда-град	12168	56.12	55.09
80012	Ада	1592	23.77	21.98
80195	Кањижа	4945	48.97	48.27
80276	Нови Кнежевац	1066	24.91	24.44
80365	Сента	6874	73.26	73.26
80489	Чока	1207	25.88	25.88
RS125	Севернобачка област	34110	47.76	47.70
80438	Суботица-град	32292	59.72	59.72
80071	Бачка Топола	1818	14.01	13.70
80241	Мали Иђош	-	-	-
RS126	Средњобанатска област	35031	50.87	48.35
80152	Зрењанин-град	32660	73.44	69.60
80144	Житиште	-	-	-
80250	Нова Црња	-	-	-
80268	Нови Бечеј	2235	25.52	25.25
80373	Сечањ	136	2.49	2.49
RS127	Сремска област	52945	50.41	48.26
80403	Сремска Митровица-град ³⁾	17285	63.51	62.77
80179	Инђија	10290	65.56	63.13
80322	Пећинци	2536	40.57	40.57
80357	Рума ²⁾⁴⁾	10000	44.21	39.79
80420	Стара Пазова ³⁾	5781	27.64	27.64
80497	Шид	7053	57.20	51.69

5) Дати подаци су сумарна вредност следећих општина: Нови Сад, Сремски Карловци и Петроварадин.

4) Дати подаци су сумарна вредност општина Рума и Ириг.

3) Општине које део захваћене воде уступају другим општинама.

2) Општине које се снабдевају водом из водозавхвата са друге општине, потпуно или делимично.

*Подаци преузети из „ОПШТИНЕ И РЕГИОНИ У РЕПУБЛИЦИ СРБИЈИ 2023.“, РЗС, 2023., „ОПШТИНЕ И РЕГИОНИ У РЕПУБЛИЦИ СРБИЈИ 2022.“, РЗС, 2022., „ПОПИС СТАНОВНИШТВА, ДОМАЋИНАСТАВА И СТАНОВА 2011.“, РЗС, 2012.

**НСТЈ-Номенклатура статистичких територијалних јединица

- нема појаве



Покривеност насеља електро мрежом високе сигурности снабдевања⁴

Основни циљ	РАЦИОНАЛНО АКТИВИРАЊЕ ТЕРИТОРИЈАЛНОГ КАПИТАЛА НА ЧИТАВОЈ ТЕРИТОРИЈИ АП ВОЈВОДИНЕ ПРЕКО ДЕЦЕНТРАЛИЗАЦИЈЕ И ПОЛИЦЕНТРИЗМА
Подциљ	Равномерна доступност инфраструктури и информацијама
Оперативни циљ	Повећање покривености насеља енергетском инфраструктуром
Редни број из Програма имплементације РПП АПВ 2017-2021. године	Показатељ 38
Редни број из Програма имплементације ППРС 2011-2015. године	Показатељ 35
Показатељ	Покривеност насеља електро мрежом високе сигурности снабдевања - приказ по општинама/градовима

Показатељ 38: Покривеност насеља електро мрежом високе сигурности снабдевања

Концепција просторног развоја енергетске инфраструктуре, према ППРС-у, базирана је на остварењу сигурнијег и поузданијег снабдевања потрошача у планском периоду. Показатељ би требало да прати изградњу нових и реконструкцију постојећих преносних и дистрибутивних инфраструктурних објеката и водова (почев од 110 kV) до крајњих потрошача. **Под термином висока сигурност подразумева се да домаћинства имају алтернативни правац напајања и трофазну струју.**

Будући значај овог показатеља би представљала повезаност и са демографским трендовима и процесима који утичу на комунално опремање и обнову постојећих система.

⁴ Приказани су подаци који се односе на 2018. и 2019. годину. Подаци за 2020, 2021 и 2022. годину ће бити обрађени након доставе релевантних података од стране Електродистрибуције Србије д.о.о. Београд

ИНФОРМАЦИОНИ СИСТЕМ О ПРОСТОРУ АУТОНОМНЕ ПОКРАЈИНЕ ВОЈВОДИНЕ
- ИЗВЕШТАЈ ЗА 2023. ГОДИНУ

	Алфа- нумерички код**	Назив статистичке територијалне јединице**	Матични број	Општина /град	Покривеност насеља (% броја домаћинстава) електро мрежом високе сигурности снабдевања 2019. године	Покривеност насеља (% броја домаћинстава) електро мрежом високе сигурности снабдевања 2018. године
ЕДНС Огранак Нови Сад	RS123	Јужнобачка област	80284	Нови Сад	93,71	93,49
			80519	Петроварадин	89,98	89,93
			80063	Бачка Паланка	70,28	69,97
			80080	Бачки Петровац	71,57	71,29
			80101	Беочин	68,87	68,58
			80110	Бечеј	57,38	57,11
			80136	Жабалъ	63,64	63,28
			80390	Србобран	47,98	47,74
			80411	Сремски Карловци	84,95	84,6
ЕДСУ Огранак Суботица	RS124	Севернобанатска област	80446	Темерин	72,59	72,22
			80012	Ада	60,59	59,88
			80195	Кањижа	58,66	58,3
			80276	Нови Кнежевац	49,65	49,21
			80365	Сента	67,92	67,66
	RS125	Севернобачка област	80489	Чока	46,97	46,34
			80438	Суботица-град	67,01	66,59
			80071	Бачка Топола	58,38	58,14
			80241	Мали Иђош	57,86	57,57
ЕДПА Огранак Панчево	RS122	Јужнобанатска област	80314	Панчево-град	77,29	76,88
			80039	Алибунар	55,21	54,66
			80098	Бела Црква	55,21	55,2
			80128	Вршац-град	53,88	53,48
			80217	Ковачица	60,73	60,45
			80225	Ковин	51,52	51,37
			80292	Опово	56,19	55,77
			80349	Планиште	49,93	49,72
ЕСЗР Огранак Зрењанин	RS123	Јужнобачка област	80454	Тител	43,08	42,89
	RS126	Средњебанатска област	80144	Житиште	47,31	46,76
			80250	Нова Црња	44,56	44,15
			80268	Нови Бечеј	61,61	61,25
			80373	Сечањ	47,86	47,66
			80152	Зрењанин-град	72,40	72,01



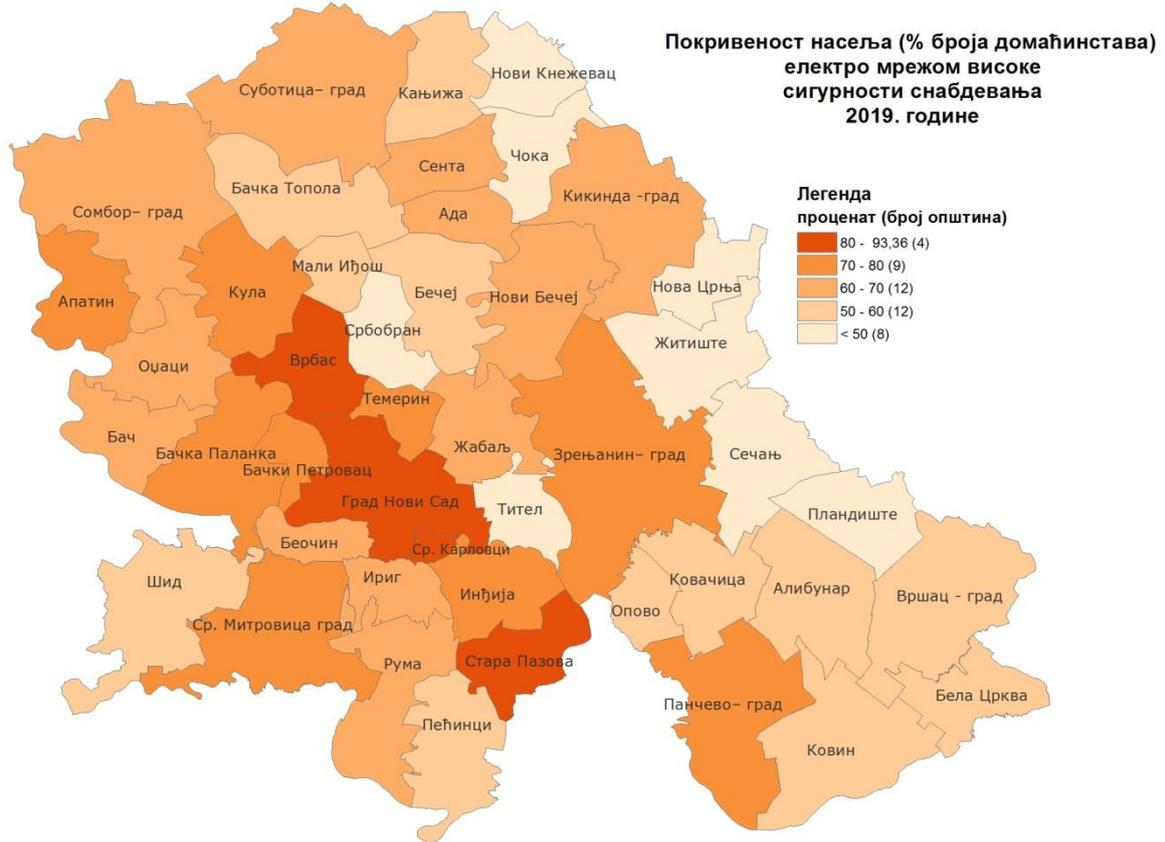
	Алфа- нумерички код**	Назив статистичке територијалне јединице**	Матични број	Општина /град	Покривеност насеља (% броја домаћинстава) електро мрежом високе сигурности снабдевања 2019. године	Покривеност насеља (% броја домаћинстава) електро мрежом високе сигурности снабдевања 2018. године
	RS122	Јужнобанатска област	80217	Ковачица	33,46	33,39
	RS124	Севернобанатска област	80209	Киkinда-град	62,35	62,19
ЕДСО Огранак Сомбор	RS121	Западнобачка област	80381	Сомбор-град	67,95	67,61
			80047	Апатин	71,65	71,4
			80233	Кула	71,65	71,49
			80306	Оџаци	68,32	68,2
	RS123	Јужнобачка област	80055	Бач	65,44	65,25
			80462	Врбас	81,45	81,08
ЕДРУ Огранак Рума	RS127	Сремска област	80179	Инђија	75,40	75,14
			80187	Ириг	64,14	64,36
			80322	Пећинци	59,96	59,68
			80357	Рума	64,23	63,77
			80420	Стара Пазова	85,51	85,22
ЕДСМ Огранак Сремска Митровица	RS127	Сремска област	80403	Сремска Митровица-град	72,76	72,14
			80497	Шид	53,46	52,99

*Извор података „ЕПС Дистрибуција“, Сектор за планирање и инвестиције Нови Сад, 2019., 2020. година

**НСТЈ-Номенклатура статистичких територијалних јединица



приказ по општинама/градовима



Број интернет корисника

Основни циљ	РАЦИОНАЛНО АКТИВИРАЊЕ ТЕРИТОРИЈАЛНОГ КАПИТАЛА НА ЧИТАВОЈ ТЕРИТОРИЈИ АП ВОЈВОДИНЕ ПРЕКО ДЕЦЕНТРАЛИЗАЦИЈЕ И ПОЛИЦЕНТРИЗМА
Подциљ	Равномерна доступност инфраструктури и информацијама
Оперативни циљ	Унапређење приступа информатичким и комуникацијским системима
Редни број из Програма имплементације РПП АПВ 2017-2021. године	Показатељ 39
Редни број из Програма имплементације ППРС 2011-2015. године	Показатељ 36
Показатељ	Број интернет корисника - приказ по регионима

Показатељ 39: Број интернет корисника

Извор: УПОТРЕБА ИНФОРМАЦИОНО-КОМУНИКАЦИОНИХ ТЕХНОЛОГИЈА У РЕПУБЛИЦИ СРБИЈИ, 2022.,
Републички завод за статистику, Београд, 2022.

(УПОТРЕБА ИНФОРМАЦИОНО-КОМУНИКАЦИОНИХ ТЕХНОЛОГИЈА У РЕПУБЛИЦИ СРБИЈИ, 2007-2022.)

Година	РЕПУБЛИКА СРБИЈА	Централна Србија		Град Београд	Војводина
Домаћинства која поседују рачунар, по регионима (%)					
2008.	40,8	34,8		53,1	41,5
2009.	46,8	41,3		59,8	46,1
2010.	50,4	44,4		60,1	52,9
2011.	52,1	47,2		61,0	53,0
2012.	55,2	49,5		66,2	56,3
2013.	59,9	55,1		67,1	64
2014.	63,2	57,5		70,6	66,3
2015.	64,4	58,0		73,9	67,0
2016.	65,8	59,4		75,9	67,7
2017.	68,1	65,3		77,8	66,2
2018.	72,1	69,0		81,1	69,3
2019.	73,1	66,5		85,4	72,8
2020.	74,3	69,9		91,5	66,8
2021.	76,7	69,1		94,7	72,2
2022.	77,0	Шумадија и Западна Србија 70,8	Јужна и Источна Србија 69,9	93,7	73,5
Домаћинства која поседују Интернет прикључак, по регионима (%)					
2008.	33,2	27,2		45,5	34,0
2009.	36,7	30,5		48,6	37,9
2010.	39,0	31,7		51,3	41,8
2011.	41,2	36,3		51,6	42,0
2012.	47,5	40,6		60,5	49,3
2013.	55,8	49		65,8	58,3
2014.	62,8	56,6		70,0	65,9
2015.	63,8	57,2		71,6	67,9
2016.	64,7	57,9		73,1	68,7
2017.	68,0	63,8		77,5	68,7
2018.	72,9	69,3		82,2	70,7
2019.	80,1	73,9		89,7	81,6
2020.	80,1	77,4		94,1	75,3
2021.	80,1	79,2		92,2	77,8
2022.	83,2	Шумадија и Западна Србија 80,7	Јужна и Источна Србија 76,6	93,0	81,9



Година	РЕПУБЛИКА СРБИЈА	Централна Србија		Град Београд	Војводина
Домаћинства која поседују broadband Интернет конекцију, по регионима (%)					
2008.	15,5	11,6		27,1	13,0
2009.	22,9	16,1		37,6	23,0
2010.	27,6	21,1		41,6	27,8
2011.	31,0	26,5		43,4	28,8
2012.	38,0	32,4		50,4	37,6
2013.	43,4	37,7		52,8	44,7
2014.	55,1	47,6		65,2	59,0
2015.	56,0	49,1		65,8	59,0
2016.	57,8	50,4		68,5	61,0
2017.	61,9	58,0		72,7	61,1
2018.	72,5	68,8		82,1	70,3
2019.	79,6	73,0		89,0	81,7
2020.	80,8	77,4		93,9	74,4
2021.	81,4	79,2		92,9	77,8
2022.	83,2	Шумадија и Западна Србија 80,7	Јужна и Источна Србија 76,6	93,0	81,9

Преглед заступљености услуге приступа Интернету 2022. и 2021. године*

Алфа- нумерички код**	Назив статистичке територијалне јединице**	Пенетрација по домаћинству 2022. (%)	Пенетрација по домаћинству 2021. (%)
RS121	Западнобачка област	62,84	58,38
RS122	Јужнобанатска област	74,76	67,90
RS123	Јужнобачка област	94,01	85,08
RS124	Севернобанатска област	51,96	48,65
RS125	Севернобачка област	69,03	61,78
RS126	Средњобанатска област	69,37	62,85
RS127	Сремска област	76,76	70,63

*Извор података: РАТЕЛ - Регулаторна агенција за електронске комуникације и поштанске услуге, ПРЕГЛЕД ТРЖИШТА ТЕЛЕКОМУНИКАЦИЈА И ПОШТАНСКИХ УСЛУГА У РЕПУБЛИЦИ СРБИЈИ У 2022. ГОДИНИ

*Извор података: РАТЕЛ - Регулаторна агенција за електронске комуникације и поштанске услуге, ПРЕГЛЕД ТРЖИШТА ТЕЛЕКОМУНИКАЦИЈА И ПОШТАНСКИХ УСЛУГА У РЕПУБЛИЦИ СРБИЈИ У 2022. ГОДИНИ

**НСТЈ-Номенклатура статистичких територијалних јединица



Заступљеност услуге приступа Интернету, на територији АП Војводине према технологији - Укупно корисника, 2022. године

Алфа- нумерички код**	Назив статистичке територијалне јединице** <i>Општина у којој оператор пружа услугу приступа Интернету и Интернет услуге</i>	Укупно преплатника	Оптика до стана/куће(FTTH)	Оптика до зграде (FTTB)	Оптика до уличног кабинета (FTTC)	ADSL	VDSL	Коаксијалне кабловске дистрибутивне мреже	WAS/RLAN или BFWA мреже
RS121	Западнобачка област	43286	8597	441	2257	5925	13923	9137	3006
80047	Апатин	6040	767	441	2257	795	1762	25	418
80233	Кула	8824	638	219	-	2280	3731	1764	192
80306	Оџаци	6008	987	199	-	240	2814	877	891
80381	Сомбор-град	22414	6205	7	-	2610	5616	6471	1505
RS122	Јужнобанатска област	75880	12354	1056	0	11421	17154	25454	8441
80039	Алибунар	3761	429	-	-	1046	1789	471	26
80098	Бела Црква	2842	-	22	-	699	1229	737	155
80128	Вршац-град	12751	2254	138	-	314	3791	6162	92
80217	Ковачица	4717	-	46	-	1777	1643	662	589
80225	Ковин	7193	-	62	-	1576	1586	3165	804
80292	Опово	2251	-	-	-	510	671	871	199
80314	Панчево-град	40463	9640	700	-	4976	5404	13385	6358
80349	Пландиште	1902	31	88	-	532	1041	1	218
RS123	Јужнобачка област	210250	45620	4421	16605	15334	32826	30771	4673
80055	Бач	2431	-	-	992	398	780	11	250
80063	Бачка Паланка	10337	795	16	0	1736	3344	3526	920
80080	Бачки Петровац	3256	2	-	2004	247	708	20	275
80101	Беочин	4168	151	129	-	560	2374	942	12
80110	Бечеј	8355	442	-	6013	813	997	25	65
80462	Врбас	9056	409	24	-	984	1823	5787	29
80136	Жабалъ	4059	867	-	-	791	1996	391	14
89010	Град Нови Сад	149053	39655	4091	1505	6817	17324	76910	2751
80390	Србобран	3685	282	-	2047	663	679	15	0



ИНФОРМАЦИОНИ СИСТЕМ О ПРОСТОРУ АУТОНОМНЕ ПОКРАЈИНЕ ВОЈВОДИНЕ
- ИЗВЕШТАЈ ЗА 2023. ГОДИНУ

Алфа- нумерички код**	Назив статистичке територијалне јединице** <i>Општина у којој оператор пружа услугу приступа Интернету и Интернет услуге</i>	Укупно претплатника	Оптика до стана/куће(FTTH)	Оптика до зграде (FTTB)	Оптика до уличног кабинета (FTTC)	ADSL	VDSL	Коаксијалне кабловске дистрибутивне мреже	WAS/RLAN или BFWA мреже
80411	Сремски Карловци	2178	918	103	-	430	654	-	48
80446	Темерин	6580	1194	58	3315	975	1015	23	0
80454	Тител	3018	378	-	729	722	1132	6	51
RS124	Севернобанатска област	29511	5119	121	9710	2168	4278	7154	961
80012	Ада	2714	1	-	2143	179	228	11	152
80195	Кањижа	3473	75	-	3310	114	184	13	47
80209	Кикинда-град	11598	5043	115	-	1034	2044	7095	267
80276	Нови Кнежевац	2035	-	-	1390	166	472	7	-
80365	Сента	4218	-	6	2867	363	685	21	276
80489	Чока	1203	-	-	-	312	665	7	219
RS125	Севернобачка област	49302	12557	2224	5647	6502	12751	4174	5447
80071	Бачка Топола	7503	528	155	5647	304	380	9	480
80241	Мали Иђош	1842	-	135	-	201	640	686	180
80438	Суботица-град	39957	12029	1934	-	5997	11731	3479	4787
RS126	Средњебанатска област	17775	10547	392	1767	4320	10495	16391	3863
80144	Житиште	3200	424	-	-	277	1277	1221	1
80152	Зрењанин-град	35170	8752	392	19	2539	5854	14801	2813
80250	Нова Црња	2158	784	-	-	405	614	355	-
80268	Нови Бечеј	4416	-	-	1748	809	1763	9	87
80373	Сечањ	2831	587	-	-	290	987	5	962
RS127	Сремска област	80624	5058	3148	-	11649	28535	27694	4540
80179	Инђија	12543	424	96	-	1821	3159	5353	1690
80187	Ириг	2893	83	39	-	81	1366	1266	58
80322	Пећинци	4259	59	-	-	757	2346	977	123
80357	Рума	13479	774	319	-	1686	5745	4512	443



ИНФОРМАЦИОНИ СИСТЕМ О ПРОСТОРУ АУТОНОМНЕ ПОКРАЈИНЕ ВОЈВОДИНЕ
- ИЗВЕШТАЈ ЗА 2023. ГОДИНУ

Алфа- нумерички код**	Назив статистичке територијалне јединице** <i>Општина у којој оператор пружа услугу приступа Интернету и Интернет услуге</i>	Укупно преплатника	Оптика до стана/куће(FTTH)	Оптика до зграде (FTTB)	Оптика до уличног кабинета (FTTC)	ADSL	VDSL	Коаксијалне кабловске дистрибутивне мреже	WAS/RLAN или BFWA мреже
80403	Сремска Митровица-град	21884	1773	2070	-	3165	8853	4776	1247
80420	Стара Пазова	17571	1382	169	-	2879	3566	8732	243
80497	Шид	7995	566	355	-	1260	3500	2078	236
RS12	Регион Војводине	536628	99852	11803	35986	57319	119962	180775	30931

*Извор података: РАТЕЛ - Регулаторна агенција за електронске комуникације и поштанске услуге, 2022. година

**НСТЈ-Номенклатура статистичких територијалних јединица



Покривеност простора просторно-планским документима

Основни циљ	РАЦИОНАЛНО АКТИВИРАЊЕ ТЕРИТОРИЈАЛНОГ КАПИТАЛА НА ЧИТАВОЈ ТЕРИТОРИЈИ АП ВОЈВОДИНЕ ПРЕКО ДЕЦЕНТРАЛИЗАЦИЈЕ И ПОЛИЦЕНТРИЗМА
Подциљ	Територијално одговорна управа
Оперативни циљ	Унапређење рада територијалне управе
Редни број из Програма имплементације РПП АПВ 2017-2021. године	Показатељ 40
Редни број из Програма имплементације ППРС 2011-2015. године	Показатељ 37
Показатељ	Покривеност простора просторно-планским документима - приказ по општинама/градовима

Показатељ 40: Покривеност простора просторно-планским документима

У оквиру овог показатеља графички су представљени донети, као и они чија је израда у току:

- Регионални просторни план за територију АП Војводине,
- Просторни планови подручја посебне намене за инфраструктурне коридоре,
- Просторни планови подручја посебне намене за заштићена природна и културна добра.

Подаци који се налазе у Регистру (у форми табела и пратећих тематских карата) односе се на донету планску документацију

СПИСАК ТЕМАТСКИХ КАРАТА:

- ТЕМАТСКА КАРТА 1: РЕГИОНАЛНИ ПРОСТОРНИ ПЛАН АУТОНОМНЕ ПОКРАЈИНЕ ВОЈВОДИНЕ 2021 - 2035
- ТЕМАТСКА КАРТА 2-1: Стање планске документације за заштићена природна и културна добра у АП Војводини - донети плански документи
- ТЕМАТСКА КАРТА 2-2: Стање планске документације за заштићена природна и културна добра у АП Војводини - плански документи чија је израда у току
- ТЕМАТСКА КАРТА 3-1: Стање планске документације за инфраструктурне коридоре у АП Војводини-донети плански документи (Просторни планови подручја САОБРАЋАЈНИХ инфраструктурних коридора)
- ТЕМАТСКА КАРТА 3-2: Стање планске документације за инфраструктурне коридоре у АП Војводини-донети плански документи (Просторни планови подручја осталих инфраструктурних коридора – ЕНЕРГЕТИКА И ВОДОПРИВРЕДА)
- ТЕМАТСКА КАРТА 4: Стање планске документације за инфраструктурне коридоре у АП Војводини - плански документи чија је израда у току

Представљени подаци су ажурирани са стањем закључно са 31.12.2022. године



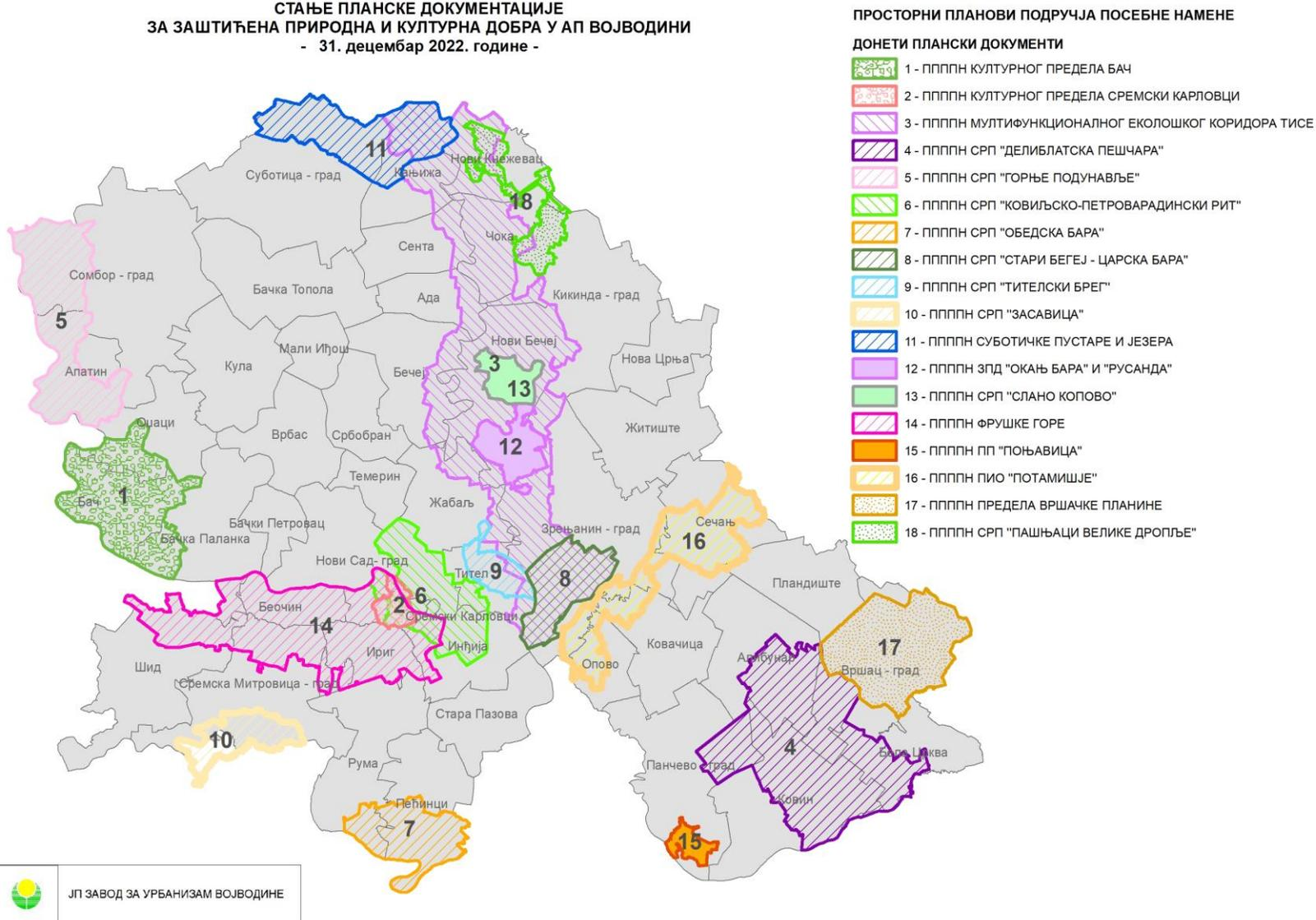
**РЕГИОНАЛНИ ПРОСТОРНИ ПЛАН
АУТОНОМНЕ ПОКРАЈИНЕ ВОЈВОДИНЕ
2021 - 2035
-ТЕРИТОРИЈАЛНИ ОБУХВАТ-**

НОСИЛАЦ ИЗРАДЕ: ПОКРАЈИНСКИ СЕКРЕТАРИЈАТ
ЗА УРБАНИЗАМ И ЗАШТИТУ ЖИВОТНЕ СРЕДИНЕ

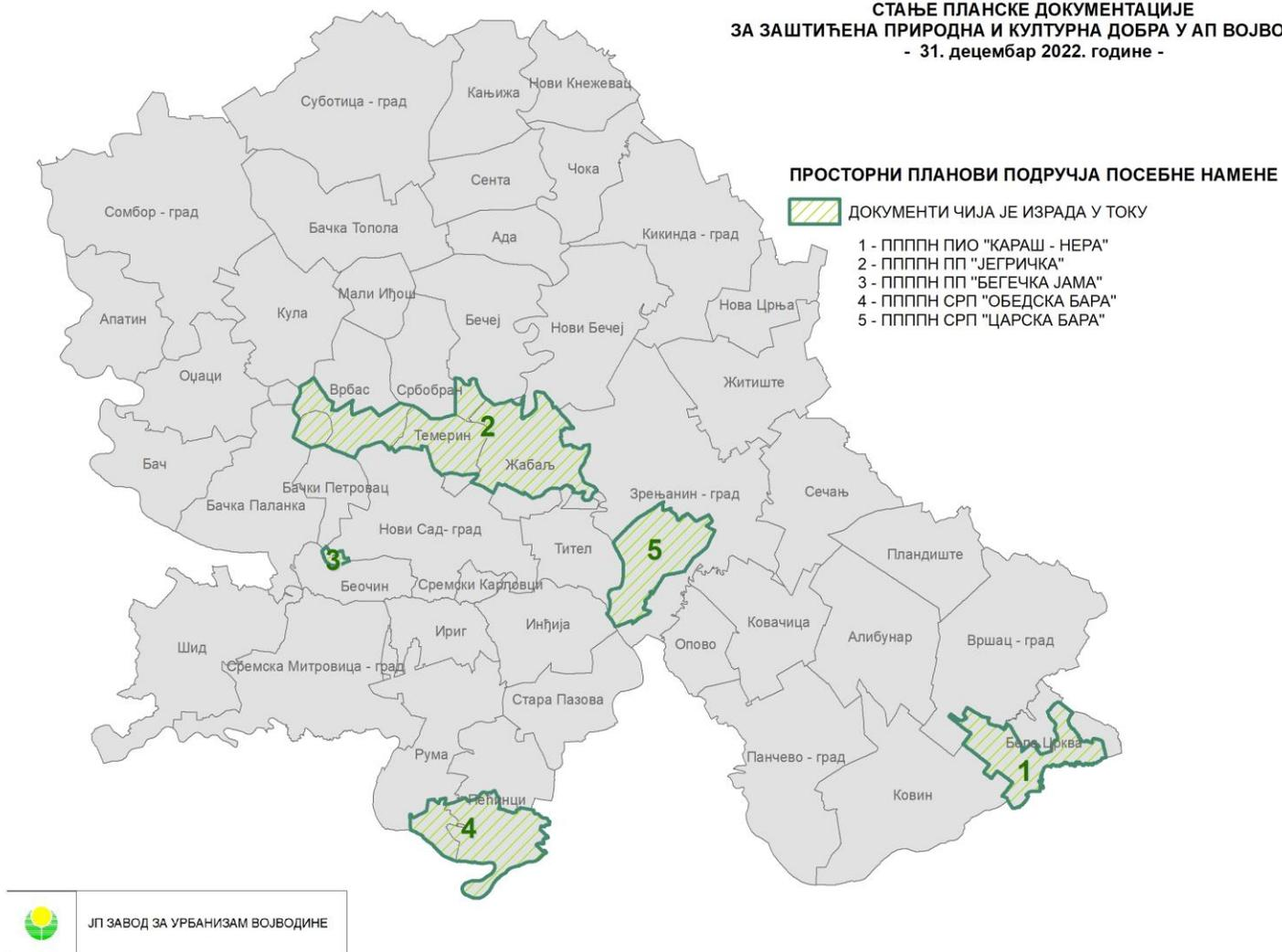
ОБРАЂИВАЧ: ЈАВНО ПРЕДУЗЕЋЕ ЗА ПРОСТОРНО
И УРБАНИСТИЧКО ПЛАНИРАЊЕ И ПРОЈЕКТОВАЊЕ
"ЗАВОД ЗА УРБАНИЗАМ ВОЈВОДИНЕ "



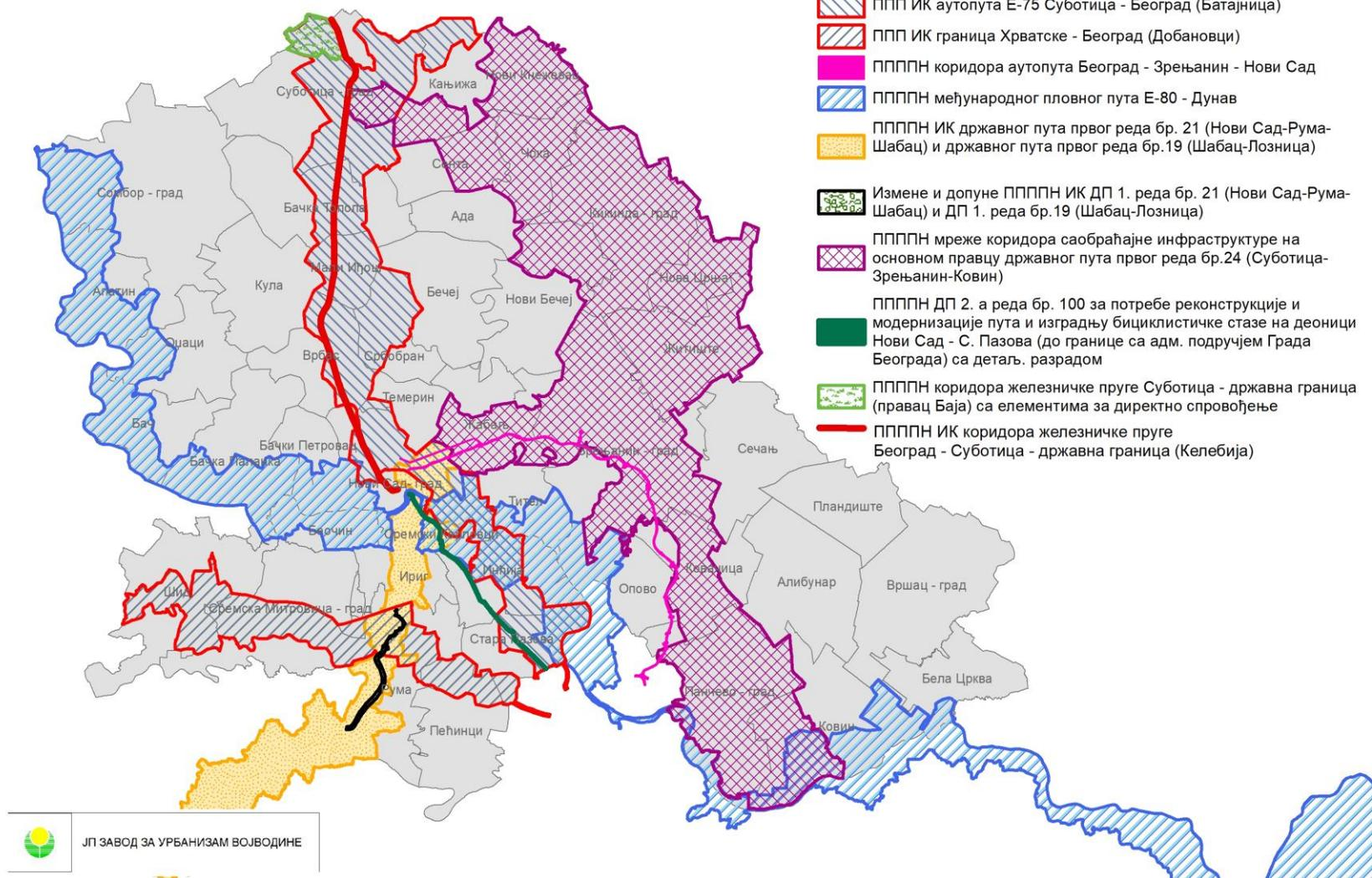
**СТАЊЕ ПЛАНСКЕ ДОКУМЕНТАЦИЈЕ
ЗА ЗАШТИЋЕНА ПРИРОДНА И КУЛТУРНА ДОБРА У АП ВОЈВОДИНИ
- 31. децембар 2022. године -**



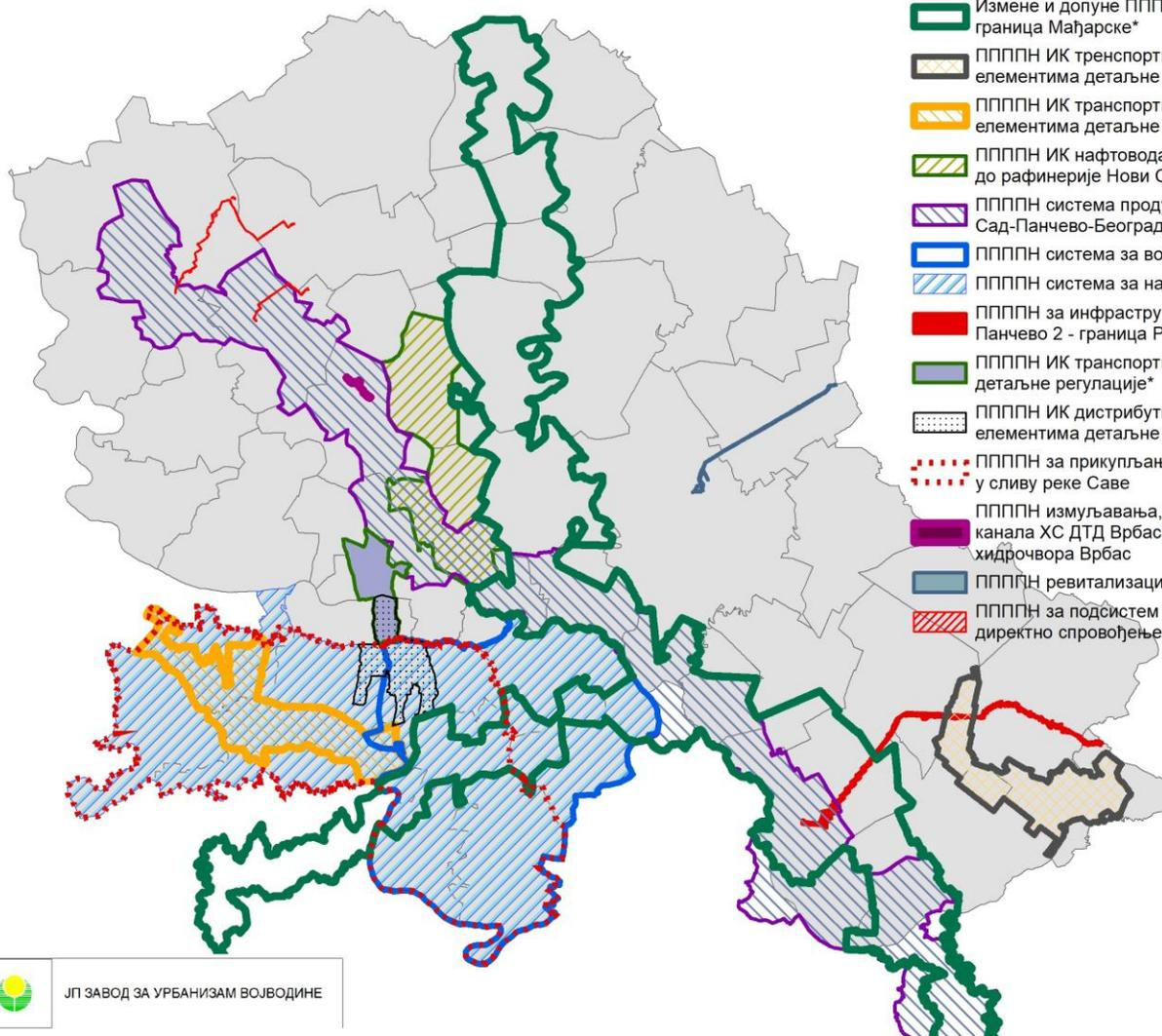
СТАЊЕ ПЛАНСКЕ ДОКУМЕНТАЦИЈЕ
ЗА ЗАШТИЋЕНА ПРИРОДНА И КУЛТУРНА ДОБРА У АП ВОЈВОДИНИ
- 31. децембар 2022. године -



**СТАЊЕ ПЛАНСКЕ ДОКУМЕНТАЦИЈЕ
ЗА ИНФРАСТРУКТУРНЕ КОРИДОРЕ У АП ВОЈВОДИНИ - КАРТА 1
- 31. децембар 2022. године -**



СТАЊЕ ПЛАНСКЕ ДОКУМЕНТАЦИЈЕ
ЗА ИНФРАСТРУКТУРНЕ КОРИДОРЕ У АП ВОЈВОДИНИ - КАРТА 2
- 31. децембар 2022. године -



ПРОСТОРНИ ПЛАНОВИ ПОДРУЧЈА ОСТАЛИХ ИНФРАСТРУКТУРНИХ
КОРИДОРА (ЕНЕРГЕТИКА И ВОДОПРИВРЕДА)

ДОНЕТИ ПЛАНСКИ ДОКУМЕНТИ

-  Измене и допуне ППППН магистралног гасовода граница Бугарске - граница Мађарске*
-  ППППН ИК транспортног гасовода СГС Тилва-Бела Црква са елементима детаљне регулације*
-  ППППН ИК транспортног гасовода Сремска Митровица-Шид са елементима детаљне регулације*
-  ППППН ИК нафтовода од сабирно отпремне станице Турија север до рафинерије Нови Сад са елементима детаљне регулације
-  ППППН система продуктовода кроз Републику Србију (Сомбор-Нови Сад-Панчево-Београд-Смедерево-Јагодина-Ниш)
-  ППППН система за водоснабдевање "Источни Срем"
-  ППППН система за наводњавање Срема
-  ППППН за инфраструктурни коридор за далековод 2x400 kV ТС Панчево 2 - граница Румуније
-  ППППН ИК транспортног гасовода Футог-Беочин са елементима детаљне регулације*
-  ППППН ИК дистрибутивног гасовода Ривица-Јазак-Летенка са елементима детаљне регулације*
-  ППППН за прикупљање, одвођење и пречишћавање отпадних вода у сливу реке Саве
-  ППППН измуљавања, депоновања и ремедијације седимената дела канала ХС ДТД Врбас-Бездан од ушћа у канал Бечеј-Богојево до хидрочвора Врбас
-  ППППН ревитализације канала Бегеј
-  ППППН за подсистем за наводњавање „Телечка“ са елементима за директно спровођење

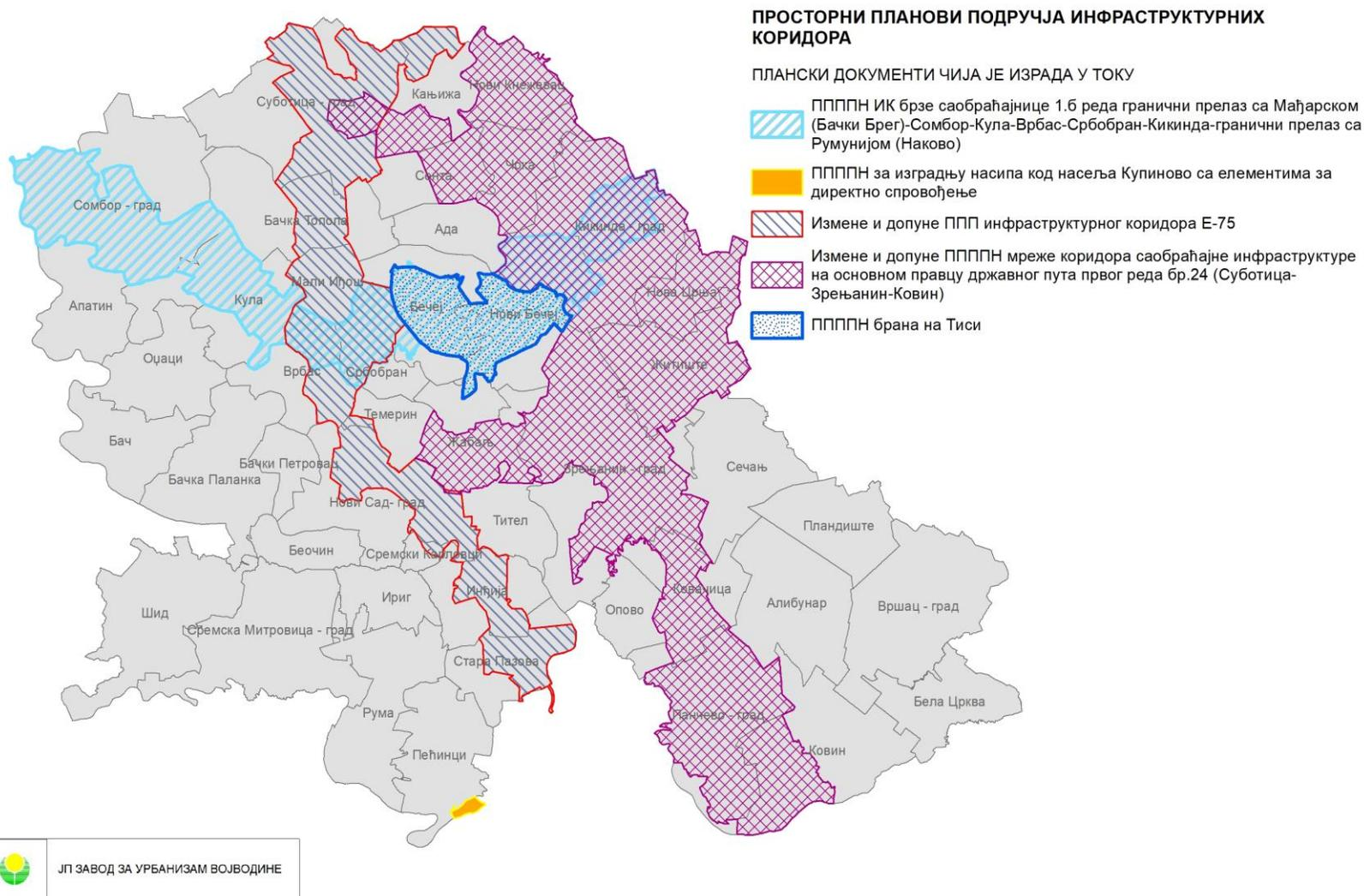
* НА КАРТИ СУ ПРИКАЗАНИ ОБУХВАТИ ПО ОДЛУЦИ О ИЗРАДИ, КАО И ПОСЕБНЕ НАМЕНЕ ГАСОВОДА



ЈП ЗАВОД ЗА УРБАНИЗАМ ВОЈВОДИНЕ



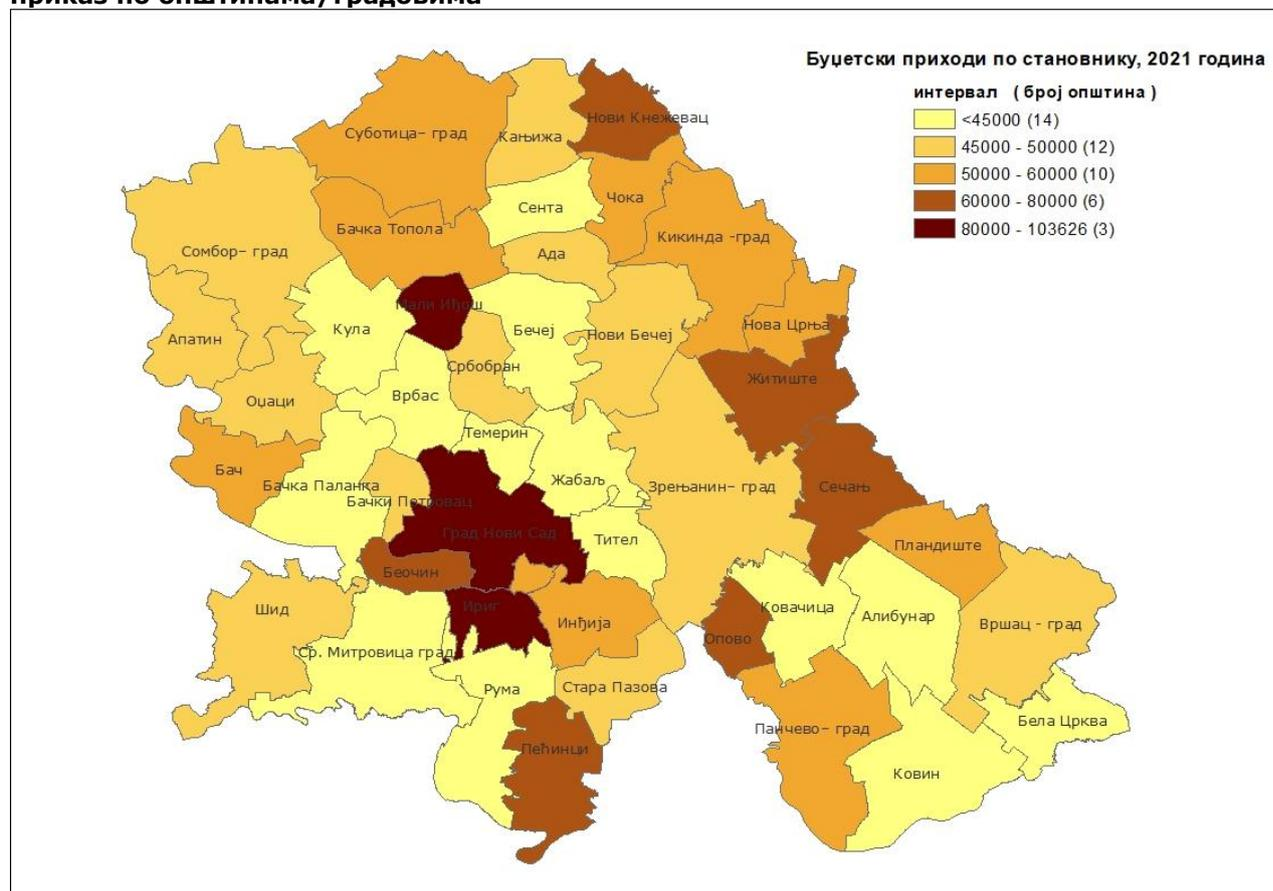
**СТАЊЕ ПЛАНСКЕ ДОКУМЕНТАЦИЈЕ
ЗА ИНФРАСТРУКТУРНЕ КОРИДОРЕ У АП ВОЈВОДИНИ**
- 31 децембар 2022. године -

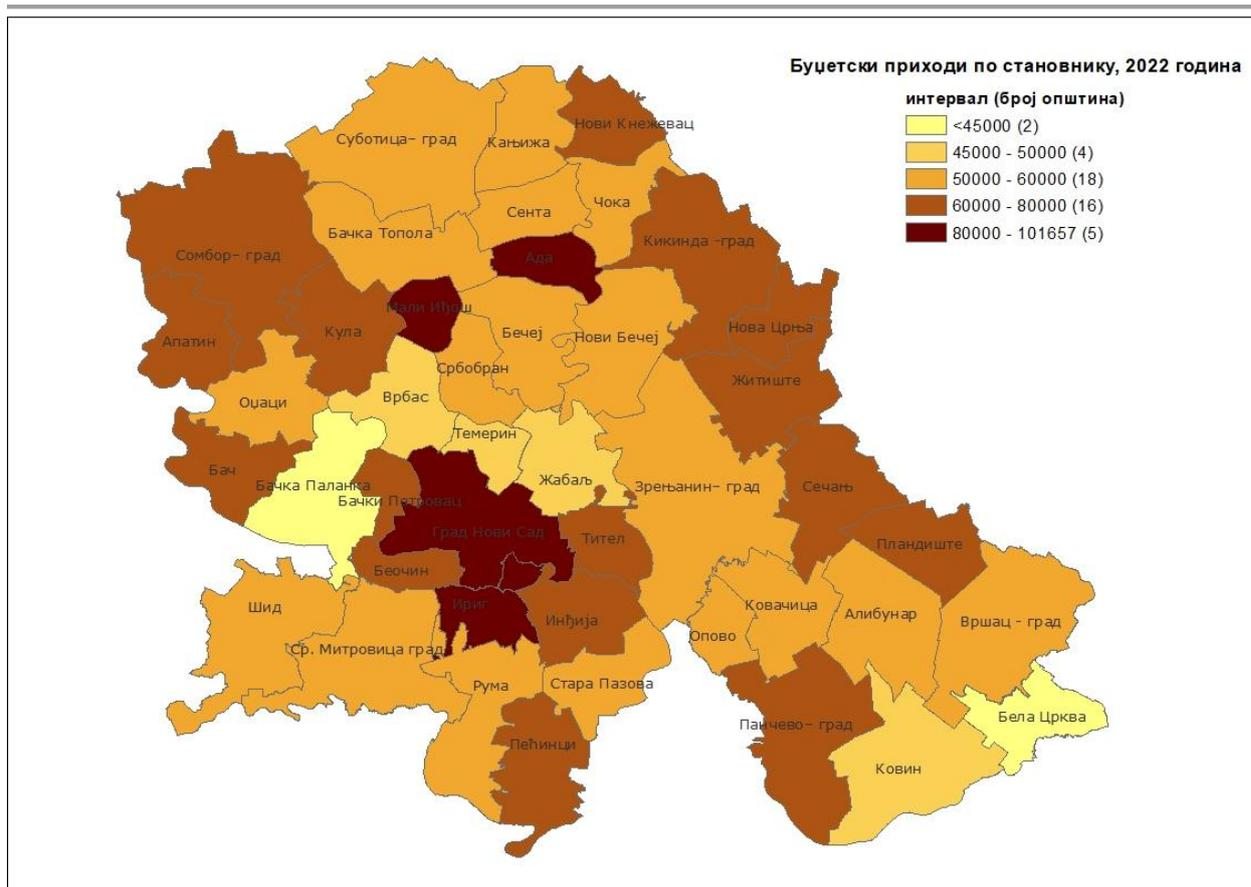


Буџет општине/града

Основни циљ	РАЦИОНАЛНО АКТИВИРАЊЕ ТЕРИТОРИЈАЛНОГ КАПИТАЛА НА ЧИТАВОЈ ТЕРИТОРИЈИ АП ВОЈВОДИНЕ ПРЕКО ДЕЦЕНТРАЛИЗАЦИЈЕ И ПОЛИЦЕНТРИЗМА
Подциљ	Територијално одговорна управа
Оперативни циљ	Расположиви приходи ЈЛС
Редни број из Програма имплементације РПП АПВ 2017-2021. године	Показатељ 41
Редни број из Програма имплементације ППРС 2011-2015. године	Показатељ 38
Показатељ	Буџет општине/града -приказ по општинама/градовима

приказ по општинама/градовима





Показатељ 41: Буџет општине/града

Алфа-нумерички код/ Матични број ЈЛС**	Назив статистичке територијалне јединице**	Буџетски приходи 2022.		Буџетски приходи 2021.	
		укупно, хиљ. РСД	по становнику, РСД	укупно, хиљ. РСД	по становнику, РСД
RS12	Регион Војводине	117615826	67441	102280472	56014
RS121	Западнобачка област	9268450	59756	7772574	46712
80381	Сомбор-град	4319424	60757	3606794	47214
80047	Апатин	1398253	60078	1212270	47282
80233	Кула	2170324	60838	1678827	44120
80306	Оџаци	1380449	55081	1274683	48445
RS122	Јужнобанатска област	14894363	57087	13319182	48867
80314	Панчево-град	7127765	61625	6179257	52294
80039	Алибунар	879813	51116	762875	42817
80098	Бела Црква	642708	44358	605263	38901
80128	Вршац-град	2584362	56703	2353472	49047
80217	Ковачица	1101675	51814	855989	36867
80225	Ковин	1397716	49563	1223271	40161
80292	Опово	563220	59261	760255	79951
80349	Пландиште	597104	66367	578800	58755
RS123	Јужнобачка област	49695248	81782	41458758	67175
89010	Град Нови Сад	36726420	99599	30043139	82584
80055	Бач	825949	71922	745999	58796
80063	Бачка Паланка	2078889	42904	2075102	40976
80080	Бачки Петровац	786033	68055	575444	46054
80101	Беочин	1031146	74333	901919	60994
80110	Бечеј	1655818	53788	1523883	44363
80462	Врбас	1786788	48613	1632501	42826
80136	Жабалъ	1138501	47662	1043552	42312
80390	Србобран	829245	57787	727429	48047
80411	Сремски Карловци	708497	89592	472599	57824
80446	Темерин	1217308	47131	1105752	40228
80454	Тител	910654	64866	611439	41191



ИНФОРМАЦИОНИ СИСТЕМ О ПРОСТОРУ АУТОНОМНЕ ПОКРАЈИНЕ ВОЈВОДИНЕ
- ИЗВЕШТАЈ ЗА 2023. ГОДИНУ

Алфа-нумерички код/ Матични број ЈЛС**	Назив статистичке територијалне јединице**	Буџетски приходи 2022.		Буџетски приходи 2021.	
		укупно, хиљ. РСД	по становнику, РСД	укупно, хиљ. РСД	по становнику, РСД
RS124	Севернобанатска област	7567879	63907	6683464	50587
80209	Кикинда-град	3199872	64590	2853420	54177
80012	Ада	1068068	80041	745919	48320
80195	Кањижа	1182807	58503	1046520	45424
80276	Нови Кнежевац	632275	72834	639974	64579
80365	Сента	974710	54007	841854	39861
80489	Чока	510147	59395	555777	55896
RS125	Севернобачка област	9791341	61003	9841084	56107
80438	Суботица-град	7309399	58870	7061658	52475
80071	Бачка Топола	1465371	55622	1642439	55018
80241	Мали Иђош	1016571	101657	1136987	103626
RS126	Средњобанатска област	9512612	60067	8575790	50518
80152	Зрењанин-град	5914716	55764	5389827	47593
80144	Житиште	1051038	77918	886861	61218
80250	Нова Црња	571743	69555	503613	56586
80268	Нови Бечеј	1139515	57044	987533	45101
80373	Сечањ	835600	78719	807956	71972
RS127	Сремска област	16885933	59661	14629620	50002
80403	Сремска Митровица-град	3770059	51779	3231714	43740
80179	Инђија	3099256	71233	2506227	55739
80187	Ириг	811854	87006	892707	92260
80322	Пећинци	1444868	78543	1369275	72337
80357	Рума	2812005	57707	2146605	42534
80420	Стара Пазова	3397737	54613	3119075	48354
80497	Шид	1550154	55282	1364017	45237

*Извор: „ОПШТИНЕ И РЕГИОНИ У СРБИЈИ 2023.“, РЗС, 2023., „ОПШТИНЕ И РЕГИОНИ У СРБИЈИ 2022.“, РЗС, 2022., Републички завод за статистику

**НСТЈ-Номенклатура статистичких територијалних јединица



Време потребно за добијање грађевинске дозволе - Број издатих грађевинских дозвола

Основни циљ	РАЦИОНАЛНО АКТИВИРАЊЕ ТЕРИТОРИЈАЛНОГ КАПИТАЛА НА ЧИТАВОЈ ТЕРИТОРИЈИ АП ВОЈВОДИНЕ ПРЕКО ДЕЦЕНТРАЛИЗАЦИЈЕ И ПОЛИЦЕНТРИЗМА
Подциљ	Територијално одговорна управа
Оперативни циљ	Ефикасност рада територијалне управе
Редни број из Програма имплементације РПП АПВ 2017-2021. године	Показатељ 42
Редни број из Програма имплементације ППРС 2011-2015. године	Показатељ 38а
Показатељ	Време потребно за добијање грађевинске дозволе - Број издатих грађевинских дозвола - приказ по општинама/градовима

Показатељ 42: Време потребно за добијање грађевинске дозволе – Издате грађевинске дозволе*

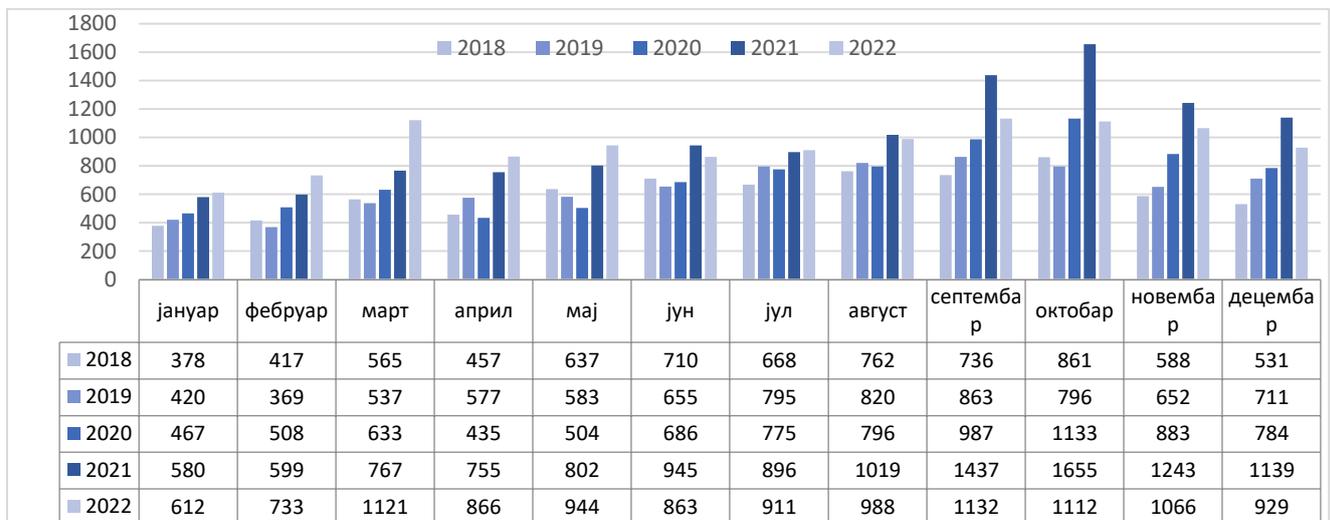
Алфанумерички код/ Матични број ЈЛС**	Назив статистичке територијалне јединице**	Број издатих грађевинских дозвола (2020. година)	Број издатих грађевинских дозвола (2021. година)	Број издатих грађевинских дозвола (2022. година)
80047	Апатин	178	323	188
80233	Кула	277	516	491
80306	Оџаци	173	292	363
80381	Сомбор- град	486	674	683
РС121	Западнобачка област	1114	1805	1725
80039	Алибунар	34	63	44
80098	Бела Црква	36	44	41
80128	Вршац-град	150	194	141
80217	Ковачица	56	78	48
80225	Ковин	193	257	209
80292	Опово	36	53	58
80314	Панчево-град	671	949	806
80349	Планиште	12	63	19
РС122	Јужнобанатска област	1188	1649	1366
80055	Бач	37	41	55
80063	Бачка Паланка	125	124	92
80080	Бачки Петровац	42	50	79
80101	Беочин	70	118	107
80110	Бечеј	333	388	334
80136	Жабалђ	104	201	196
89010	Град Нови Сад	1424	1753	2035
80390	Србобран	112	164	117
80411	Сремски Карловци	43	77	73
80446	Темерин	77	87	87
80454	Тител	34	172	181
80462	Врбас	234	432	368
РС123	Јужнобачка област	2635	3607	3724



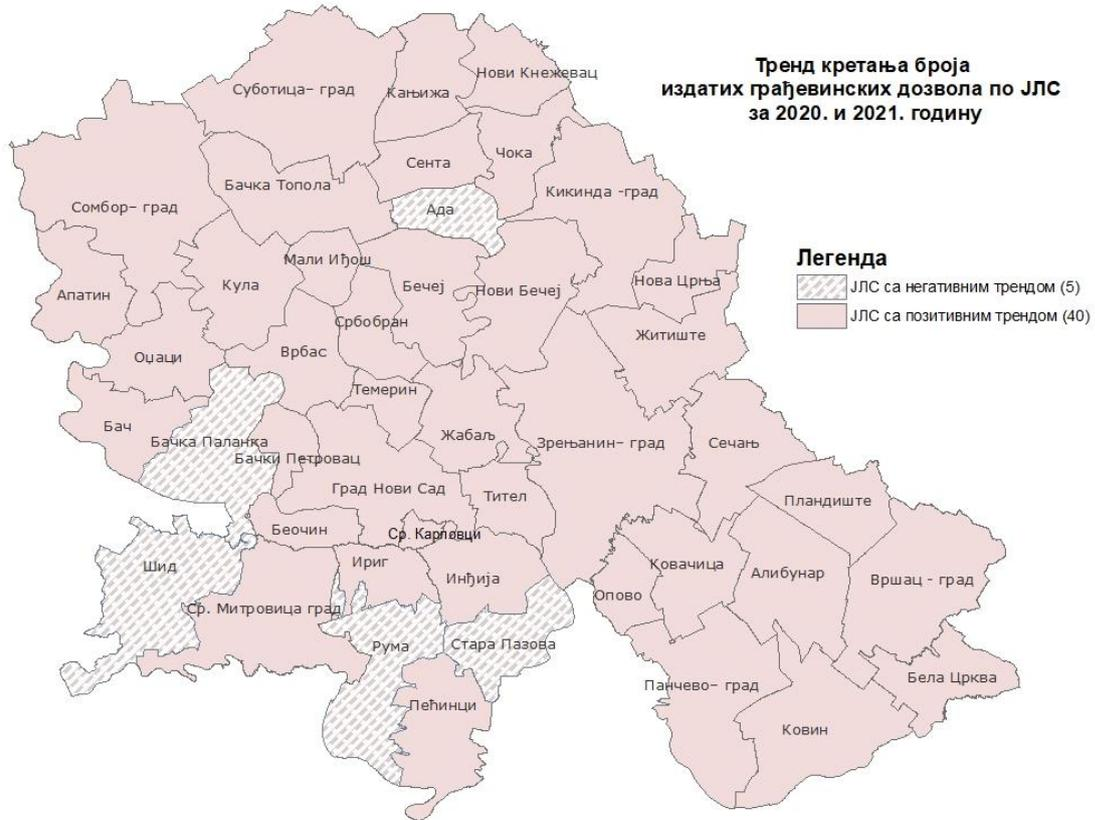
Алфанумерички код/ Матични број ЈЛС**	Назив статистичке територијалне јединице**	Број издатих грађевинских дозвола (2020. година)	Број издатих грађевинских дозвола (2021. година)	Број издатих грађевинских дозвола (2022. година)
80012	Ада	90	78	73
80195	Кањижа	52	78	115
80209	Кикинда-град	71	256	217
80276	Нови Кнежевац	39	42	30
80365	Сента	121	183	144
80489	Чока	15	18	12
РС124	Севернобанатска област	388	655	591
80071	Бачка Топола	175	182	216
80241	Мали Иђош	23	34	12
80438	Суботица-град	616	815	730
РС125	Севернобачка област	814	1031	958
80144	Житиште	97	149	82
80152	Зрењанин-град	380	638	549
80250	Нова Црња	7	48	31
80268	Нови Бечеј	199	220	207
80373	Сечањ	50	71	61
РС126	Средњебанатска област	733	1126	930
80179	Инђија	188	460	411
80187	Ириг	118	129	226
80322	Пећинци	106	119	130
80357	Рума	287	179	253
80403	Сремска Митровица-град	668	776	644
80420	Стара Пазова	244	194	214
80497	Шид	108	107	105
РС127	Сремска област	1719	1964	1983
РС12	Регион Војводине	8591	11837	11277

* Извор: РЗС, 2022, **НСТЈ-Номенклатура статистичких територијалних јединица

Број издатих грађевинских дозвола у 2018., 2019., 2020., 2021. и 2022. години за АПВ, по месецима



приказ по општинама/градovima



Демографски трендови урбаних подручја у односу на рурална подручја

Основни циљ	ЈАЧАЊЕ ПОЗИЦИЈЕ СЕЛА УЗ ВЕЋУ УЛОГУ У ОКВИРУ ФУНКЦИОНАЛНИХ ПОДРУЧЈА ГРАДОВА
Оперативни циљ	Одрживост насељске структуре (односи града и села)
Редни број из Програма имплементације РПП АПВ 2017-2021. године	Показатељ 43
Редни број из Програма имплементације ППРС 2011-2015. године	Показатељ 26
Показатељ	Демографски трендови урбаних подручја у односу на рурална подручја - приказ по општинама/градовима и областима

Показатељ 43: Демографски трендови урбаних подручја у односу на рурална подручја*

Алфа-нумерички код**	Назив статистичке територијалне јединице**	Динамика кретања градског становништва у периоду 2002.-2011.	Индекс 2002.=100
РС121	Западнобачка област	Смањење до 10%	91,39
РС 122	Јужнобанатска област	Смањење до 10%	96,39
РС 123	Јужнобачка област	Повећање до 10%	108,47
РС 124	Севернобанатска област	Смањење до 10%	91,32
РС 125	Севернобачка област	Смањење до 10%	97,06
РС 126	Средњобанатска област	Смањење до 10%	94,50
РС 127	Сремска област	Смањење до 10%	96,02
РС 12	АП Војводина	Смањење до 10%	99,52

Алфа-нумерички код**	Назив статистичке територијалне јединице**	Динамика кретања сеоског становништва у периоду 2002.-2011.	Индекс 2002.=100
РС121	Западнобачка област	Смањење од 10 до 20%	84,16
РС 122	Јужнобанатска област	Смањење до 10%	90,02
РС 123	Јужнобачка област	Смањење до 10%	93,72
РС 124	Севернобанатска област	Смањење од 10 до 20%	85,50
РС 125	Севернобачка област	Смањење од 10 до 20%	87,42
РС 126	Средњобанатска област	Смањење од 10 до 20%	85,87
РС 127	Сремска област	Смањење до 10%	90,75
РС 12	АП Војводина	Смањење од 10 до 20%	89,24

*Подаци преузети из „ПОПИС СТАНОВНИШТВА, ДОМАЋИНСТАВА И СТАНОВА 2011.“, РЗС, 2012., ПОПИС 2002., РЗС, 2002.

**НСТЈ-Номенклатура статистичких територијалних јединица



приказ по општинама/градовима



приказ по областима



Обим и величина миграција становништва

Основни циљ	ЈАЧАЊЕ ПОЗИЦИЈЕ СЕЛА УЗ ВЕЋУ УЛОГУ У ОКВИРУ ФУНКЦИОНАЛНИХ ПОДРУЧЈА ГРАДОВА
Оперативни циљ	Одрживост насељске структуре (односи града и села)
Редни број из Програма имплементације РПП АПВ 2017-2021. године	Показатељ 44
Редни број из Програма имплементације ППРС 2011-2015. године	Показатељ 27
Показатељ	Обим и величина миграција становништва – приказ по општинама/градовима и областима

Показатељ 44: Обим и величина миграција становништва *

Алфа- нумери чки код**	Назив статистичке територијалне јединице**	2011.		2012.	
		Досељени	Одсељени	Досељени	Одсељени
RS121	Западнобачка област	1708	2346	1896	2471
RS122	Јужнобанатска област	3010	3906	3367	3668
RS123	Јужнобачка област	9751	8344	11111	9352
RS124	Севернобанатска област	1501	1891	1659	2080
RS125	Севернобачка област	2261	2273	2316	2185
RS126	Средњобанатска област	2052	2583	2329	2693
RS127	Сремска област	3603	4221	4269	4550
RS12	АП Војводина	23886	25564	26947	26999

*Извор података: Републички завод за статистику

**НСТЈ-Номенклатура статистичких територијалних јединица

Алфа- нумери чки код**	Назив статистичке територијалне јединице**	2013.		2014.	
		Досељени	Одсељени	Досељени	Одсељени
RS121	Западнобачка област	1853	2436	1925	2473
RS122	Јужнобанатска област	3666	4073	3540	4007
RS123	Јужнобачка област	10978	9632	11275	9802
RS124	Севернобанатска област	1831	2200	1953	2246
RS125	Севернобачка област	2437	2448	2522	2402
RS126	Средњобанатска област	2397	2755	2234	2676
RS127	Сремска област	4051	4327	4019	4281
RS12	АП Војводина	27213	27871	27468	27887

*Извор података: Републички завод за статистику

**НСТЈ-Номенклатура статистичких територијалних јединица



Алфа- нуме- рички код**	Назив статистичке територијалне јединице**	2015.		2016.	
		Досељени	Одсељени	Досељени	Одсељени
RS121	Западнобачка област	1960	2478	1917	2476
RS122	Јужнобанатска област	3770	4100	3377	3909
RS123	Јужнобачка област	11413	9669	11715	9875
RS124	Севернобанатска област	1810	2136	1735	2095
RS125	Севернобачка област	2587	2413	2693	2521
RS126	Средњобанатска област	2414	2790	2181	2660
RS127	Сремска област	4151	4470	4342	4582
RS12	АП Војводина	28105	28056	27960	28118

*Извор података: Републички завод за статистику

**НСТЈ-Номенклатура статистичких територијалних јединица

Алфа- нуме- рички код**	Назив статистичке територијалне јединице**	2017.		2018.		2019.	
		Досељени	Одсељени	Досељени	Одсељени	Досељени	Одсељени
RS121	Западнобачка област	2051	2505	1996	2470	2090	2490
RS122	Јужнобанатска област	3607	3781	3473	3693	3709	3820
RS123	Јужнобачка област	10980	9205	11666	10020	12131	10381
RS124	Севернобанатска област	1708	1960	1679	1874	1718	1931
RS125	Севернобачка област	2603	2385	2507	2388	2373	2306
RS126	Средњобанатска област	2244	2540	2102	2545	2142	2652
RS127	Сремска област	4169	4316	4349	4474	4566	4630
RS12	АП Војводина	27362	26692	27772	27464	28729	28210

*Извор података: Републички завод за статистику

**НСТЈ-Номенклатура статистичких територијалних јединица

Алфа- нуме- рички код**	Назив статистичке територијалне јединице**	2020.		2021.		2022.	
		Досељени	Одсељени	Досељени	Одсељени	Досељени	Одсељени
RS121	Западнобачка област	2090	2490	2121	2314	2402	2707
RS122	Јужнобанатска област	3709	3820	4001	3949	4514	4485
RS123	Јужнобачка област	12131	10381	14445	12705	15953	13837
RS124	Севернобанатска област	1718	1931	1885	2009	1981	2153
RS125	Севернобачка област	2373	2306	2613	1087	2845	2710
RS126	Средњобанатска област	2142	2652	2428	2791	2658	3022
RS127	Сремска област	4566	4630	5095	595	5650	5028
RS12	АП Војводина	28729	28210	32588	31095	36003	33942

*Извор података: Републички завод за статистику

**НСТЈ-Номенклатура статистичких територијалних јединица



Лица која су се преселила, према подручју досељења/одсељења, 2022.

Алфа-нумерички код/ Матични број ЈЛС**	Назив статистичке територијалне јединице**	Досељени			Одсељени			Пресељења међу насељима исте општине/града
		укупно	из друге области	из општина/ градава исте области	укупно	у другу област	у општине/ градове исте области	
RS12	Регион Војводине	36003	15527	7369	33942	13466	7369	13107
RS121	Западнобачка област	2402	1173	305	2707	1478	350	879
80381	Сомбор-град	1046	445	147	1138	535	149	454
80047	Апатин	402	166	106	430	224	76	130
80233	Кула	534	332	48	604	409	41	154
80306	Оџаци	420	230	49	535	310	84	141
RS122	Јужнобанатска област	4514	1964	1013	4485	1935	1013	1537
80314	Панчево-град	2000	975	302	1783	762	298	723
80039	Алибунар	313	91	137	345	123	137	85
80098	Бела Црква	311	110	79	317	124	71	122
80128	Вршац-град	687	224	178	761	310	166	285
80217	Ковачица	316	138	89	345	169	87	89
80225	Ковин	507	234	127	514	242	126	146
80292	Опово	192	109	41	199	100	57	42
80349	Пландиште	188	83	60	221	105	71	45
RS123	Јужнобачка област	15953	6249	3952	13837	4133	3952	5752
89010	Град Нови Сад	11600	5035	1828	9132	2848	1547	4737
80055	Бач	189	64	65	236	61	115	60
80063	Бачка Паланка	672	143	270	863	206	398	259
80080	Бачки Петровац	227	38	139	168	29	89	50
80101	Беочин	443	105	231	406	66	233	107



ИНФОРМАЦИОНИ СИСТЕМ О ПРОСТОРУ АУТОНОМНЕ ПОКРАЈИНЕ ВОЈВОДИНЕ
- ИЗВЕШТАЈ ЗА 2023. ГОДИНУ

Алфа-нумерички код/ Матични број ЈЛС**	Назив статистичке територијалне јединице**	Досељени			Одсељени			Пресељена међу насељима исте општине/града
		укупно	из друге области	из општина/ градава исте области	укупно	у другу област	у општине/ градове исте области	
80110	Бечеј	574	217	170	560	216	157	187
80462	Врбас	526	193	231	669	238	329	102
80136	Жабалъ	367	82	198	472	95	290	87
80390	Србобран	308	105	176	260	80	153	27
80411	Сремски Карловци	212	73	139	231	61	170	-
80446	Темерин	576	121	363	508	112	304	92
80454	Тител	259	73	142	332	121	167	44
RS124	Северно-банатска област	1981	803	368	2153	975	368	810
80209	Киkinда-град	792	369	51	922	517	33	372
80012	Ада	237	93	45	241	97	45	99
80195	Кањижа	318	122	68	287	113	46	128
80276	Нови Кнежевац	186	70	41	226	84	67	75
80365	Сента	224	78	82	256	101	91	64
80489	Чока	224	71	81	221	63	86	72
RS125	Севернобачка област	2845	1223	294	2710	1088	294	1328
80438	Суботица-град	2099	926	154	1868	768	81	1019
80071	Бачка Топола	528	180	103	608	218	145	245
80241	Мали Иђош	218	117	37	234	102	68	64
RS126	Средњобанатска област	2658	1189	567	3022	1553	567	902
80152	Зрењанин-град	1730	752	281	1831	925	209	697
80144	Житиште	254	96	111	294	120	127	47
80250	Нова Црња	152	68	58	248	132	90	26



ИНФОРМАЦИОНИ СИСТЕМ О ПРОСТОРУ АУТОНОМНЕ ПОКРАЈИНЕ ВОЈВОДИНЕ
- ИЗВЕШТАЈ ЗА 2023. ГОДИНУ

Алфа-нумерички код/ Матични број ЈЛС**	Назив статистичке територијалне јединице**	Досељени			Одсељени			Пресељења међу насељима исте општине/града
		укупно	из друге области	из општина/ градова исте области	укупно	у другу област	у општине/ градове исте области	
80268	Нови Бечеј	297	168	44	390	244	61	85
80373	Сечањ	225	105	73	259	132	80	47
RS127	Сремска област	5650	2926	825	5028	2304	825	1899
80403	Сремска Митровица-град	1274	499	147	1284	532	124	628
80179	Инђија	747	430	112	664	350	109	205
80187	Ириг	210	129	53	221	98	95	28
80322	Пећинци	453	267	60	405	180	99	126
80357	Рума	892	403	227	761	331	168	262
80420	Стара Пазова	1584	1015	159	1075	546	119	410
80497	Шид	490	183	67	618	267	111	240

* Извор: РЗС, 2023. година

* Извор: САОПШТЕЊЕ СН60 број 189 - год. LXXII, 10.07.2023. РЗС

Статистика становништва СРБ189 СН60 110722, Унутрашње миграције, 2022., Републички завод за статистику, Београд, 2023.

**НСТЈ-Номенклатура статистичких територијалних јединица



Коришћење земљишта (пољопривредне, шумске, изграђене, водене површине)

Основни циљ	УРЕЂЕЊЕ И ОДРЖИВО КОРИШЋЕЊЕ ПРИРОДЕ, ПРЕДЕЛА, КУЛТУРНОГ НАСЛЕЂА И ЖИВОТНЕ СРЕДИНЕ, УЗ ЗАШТИТУ ОД НЕПОГОДА И ТЕХНОЛОШКИХ УДЕСА
Оперативни циљ	Очување природних ресурса
Редни број из Програма имплементације РПП АПВ 2017-2021. године	Показатељ 45
Редни број из Програма имплементације ППРС 2011-2015. године	Показатељ 63
Показатељ	Коришћење земљишта (пољопривредне, шумске, изграђене, водене површине) (CORINE) - приказ по областима

Анализа промена начина коришћења земљишта у периоду 2012.-2018. године, на основу CORINE Land Cover - CLC базе података, указује на то да се највеће промене у коришћењу земљишта на подручју АП Војводине уочавају у оквиру категорије шума и полуприродних екосистема. Ове промене се претежно односе на повећање површина под шумама и жбуновитом вегетацијом.

Најизраженије промена начина коришћења земљишта у периоду 2012-2018. године, на основу CORINE Land Cover - CLC базе података на подручју АП Војводине	Површина промене (ha)
311-324 Широколисне шуме - Прелазни шумовито/жбунасти предео	7299,55
324-311 Прелазни шумовито/жбунасти предео - Широколисне шуме	5407,61
211-222 Оранице које се не наводњавају - Воћњаци	1328,11
231-211 Пашњаци - Оранице које се не наводњавају	1163,20
222-211 Воћњаци - Оранице које се не наводњавају	663,95
211-121 Оранице које се не наводњавају - Индустијске или комерцијалне јединице	388,95
221-211 Виногради - Оранице које се не наводњавају	369,58
231-324 Пашњаци - Прелазни шумовито/жбунасти предео	291,53



CLC – класификација (CORINE LAND COVER)

КОД	НАЗИВ
1	Вештачке површине
1.1	Урбани оквир
1.1.1	Континуирани урбани оквир
1.1.2	Дисконтинуирани урбани оквир
1.2	Индустријске, комерцијалне и транспортне јединице
1.2.1	Индустријске или комерцијалне јединице
1.2.2	Путне или железничке мреже са пратећом околином
1.2.3	Лучке области
1.2.4	Аеродроми
1.3	Рудници, депоније и градилишта
1.3.1	Рудници
1.3.2	Депоније
1.3.3	Градилишта
1.4	Вештачка вегетацијом покривена не-пољопривредна подручја
1.4.1	Зелена урбана подручја
1.4.2	Спортско-рекреациони објекти
2	Пољопривредне површине
2.1	Оранице
2.1.1	Оранице које се не наводњавају
2.1.2	Стално наводњавани терени
2.1.3	Пиринчана поља
2.2	Стални (вишегодишњи) усеви
2.2.1	Виногради
2.2.2	Воћњаци
2.2.3	Маслињаци
2.3	Пашњаци
2.3.1	Пашњаци
2.4	Хетерогене пољопривредне површине
2.4.1	Једногодишњи усеви везани за сталне усеве
2.4.2	Сложени обрасци обраде
2.4.3	Предео који се у принципу користи за пољопривреду, са значајним површинама под природном вегетацијом
2.4.4	Пољопривредно - шумске површине
3	Шуме и полуприродне површине
3.1	Шуме
3.1.1	Широколисне шуме
3.1.2	Четинарске шуме
3.1.3	Мешовите шуме
3.2	Жбунасте и/или зељасте биљне заједнице
3.2.1	Природни травнати предели
3.2.2	Пустопољине и вриштине
3.2.3	Склерофина вегетација
3.2.4	Прелазни шумовито/жбунасти предео
3.3	Отворен простор са мало или ни мало вегетације
3.3.1	Плаже, дине, пескови
3.3.2	Гола стена
3.3.3	Подручја са разређеном вегетацијом
3.3.4	Пожаришта
3.3.5	Ледници и снежаници
4	Влажна подручја
4.1	Копнена влажна подручја
4.1.1	Копнене мочваре
4.1.2	Тресаве
4.2	Влажна подручја уз морске обале
4.2.1	Слане мочваре
4.2.2	Солане
4.2.3	Међуплимске заравни
5	Водени басени
5.1	Копнене воде
5.1.1	Водени токови
5.1.2	Водени басени
5.2	Морске воде
5.2.1	Обалске лагуне
5.2.2	Естуари
5.2.3	Море и океан



Показатељ 45: Коришћење земљишта (пољопривредне, шумске, изграђене, водене површине) (CORINE LAND COVER)*

Алфа-нумерички код**	Назив статистичке територијалне јединице**	Вештачке површине	Пољопривредне површине	Шуме и полуприродне површине	Влажна подручја	Водени басени
PC121	Западнобачка област	4,89	82,55	9,30	1,05	2,21
PC122	Јужнобанатска област	4,51	77,62	14,02	1,84	2,01
PC123	Јужнобачка област	6,78	80,76	8,68	0,76	3,01
PC124	Севернобанатска област	5,07	84,56	7,53	1,23	1,62
PC125	Севернобачка област	6,17	89,61	3,10	0,26	0,87
PC126	Средњебанатска област	4,76	81,16	8,98	2,33	2,77
PC127	Сремска област	5,47	73,58	18,64	0,36	1,94
PC12	АП Војводина	5,37	80,39	10,87	1,19	2,19

*Извор података CORINE LAND COVER 2018., верзија 20, 2020.

**НСТЈ-Номенклатура статистичких територијалних јединица



Удео пољопривредних површина под органском/контролисаном производњом

Основни циљ	УРЕЂЕЊЕ И ОДРЖИВО КОРИШЋЕЊЕ ПРИРОДЕ, ПРЕДЕЛА, КУЛТУРНОГ НАСЛЕЂА И ЖИВОТНЕ СРЕДИНЕ, УЗ ЗАШТИТУ ОД НЕПОГОДА И ТЕХНОЛОШКИХ УДЕСА
Оперативни циљ	Очување природних ресурса
	Показатељ 46
Редни број из Програма имплементације ППРС 2011-2015. године	Показатељ 64
Показатељ	Удео пољопривредних површина под органском/контролисаном производњом - приказ по областима

Показатељ 46: Удео пољопривредних површина под органском/контролисаном производњом

Површине под органском пољопривредном производњом, 2022. године

Алфа- нумерички код/ Матични број ЈЛС**	Назив статистичке територијалне јединице**	Обрадива површина (ha)	Ливаде/пашњаци (ha)	Укупно (ha)
RS12	Регион Војводине	8113,7227	566,9148	8680,6375
80381	Сомбор-град	74,8094	0,0000	74,8094
80047	Апатин	0,0000	0,0000	0,0000
80233	Кула	66,7319	0,0000	66,7319
80306	Оџаци	11,4900	0,0000	11,4900
RS121	Западнобачка област	153,0313	0,0000	153,0313
80314	Панчево-град	34,3802	0,0000	34,3802
80039	Алибунар	66,2771	5,6871	71,9642
80098	Бела Црква	1,993.9675	65,7049	2,059.6724
80128	Вршац-град	100,3277	1,1922	101,5199
80217	Ковачица	27,1659	0,0000	27,1659
80225	Ковин	16,9313	0,0000	16,9313
80292	Опово	0,2898	0,0000	0,2898
80349	Пландиште	34,8038	0,0000	34,8038
RS122	Јужнобанатска област	2,274.1433	72,5842	2,346.7275
89010	Град Нови Сад	39,1067	0,1067	39,2134
80055	Бач	4,4975	0,0000	4,4975
80063	Бачка Паланка	31,0712	0,0000	31,0712
80080	Бачки Петровац	0,5827	0,0000	0,5827
80101	Беочин	112,6168	6,6855	119,3023
80110	Бечеј	8,7688	0,0000	8,7688
80462	Врбас	1,4176	0,0000	1,4176
80136	Жабалъ	1,951.8979	67,8923	2,019.7902



Алфа- нумерички код/ Матични број ЈЛС**	Назив статистичке територијалне јединице**	Обрадива површина (ha)	Ливаде/пашњаци (ha)	Укупно (ha)
80390	Србобран	0,0000	0,0000	0,0000
80411	Сремски Карловци	7,3858	0,0000	7,3858
80446	Темерин	7,4384	0,0000	7,4384
80454	Тител	171,9159	0,0000	171,9159
RS123	Јужнобачка област	2,437.0270	74,6845	2,511.7115
80209	Кикинда-град	6,3104	0,5080	6,8184
80012	Ада	41,9715	0,0000	41,9715
80195	Кањижа	112,7990	181,8352	294,6342
80276	Нови Кнежевац	1,149.0942	0,0000	1,149.0942
80365	Сента	2,3964	0,0000	2,3964
80489	Чока	330,0180	0,0000	330,0180
RS124	Севернобанатска област	1,600.6180	182,3432	1,782.9612
80438	Суботица-град	199,7038	162,9312	362,6350
80071	Бачка Топола	109,1867	4,3334	113,5201
80241	Мали Иђош	1,4640	0,0000	1,4640
RS125	Севернобачка област	310,3545	167,2646	477,6191
80152	Зрењанин-град	1,066.8995	0,0000	1,066.8995
80144	Житиште	10,0471	0,0000	10,0471
80250	Нова Црња	0,0000	0,0000	0,0000
80268	Нови Бечеј	253,5347	0,0000	253,5347
80373	Сечањ	4,0173	0,0000	4,0173
RS126	Средњобанатска област	1,334.4986	0,0000	1,334.4986
80403	Сремска Митровица-град	41,1688	0,2248	41,3936
80187	Ириг	21,5899	0,0000	21,5899
80179	Инђија	4,3157	69,8135	74,1292
80322	Пећинци	9,1668	1,3300	10,4968
80357	Рума	0,9655	0,0000	0,9655
80420	Стара Пазова	10,0063	0,0000	10,0063
80497	Шид	32,9709	0,0000	32,9709
RS127	Сремска област	104,482	0,0000	105,812

*Подаци преузети из Министарство пољопривреде, шумарства и водопривреде;
Сектор за пољопривредну политику; Одсек за означавање хране, шеме квалитета и органску производњу,
2022. године

**НСТЈ-Номенклатура статистичких територијалних јединица

***Попис пољопривреде 2012, РЗС 2013. године



Квалитет вода водотока⁵

Основни циљ	УРЕЂЕЊЕ И ОДРЖИВО КОРИШЋЕЊЕ ПРИРОДЕ, ПРЕДЕЛА, КУЛТУРНОГ НАСЛЕЂА И ЖИВОТНЕ СРЕДИНЕ, УЗ ЗАШТИТУ ОД НЕПОГОДА И ТЕХНОЛОШКИХ УДЕСА
Оперативни циљ	Очување природних ресурса
Редни број из Програма имплементације РПП АПВ 2017-2021. године	Показатељ 47
Редни број из Програма имплементације ППРС 2011-2015. године	Показатељ 65
Показатељ	Квалитет вода водотока - Индикатор квалитета површинских вода методом Serbian Water Quality Index (SWQI)

Показатељ 47: Квалитет вода водотока -Средња вредност SWQI у водотоцима АПВ (Агенција за заштиту животне средине)

Станица	Водоток	Водно подручје	SWQI (2020.)		SWQI (2019.)	
			Нумерички индикатор	Описни индикатор	Нумерички индикатор	Нумерички индикатор
Бездан	Дунав	Дунав	88	веома добар	85	веома добар
Богојево	Дунав	Дунав	86	веома добар	86	веома добар
Нови Сад (Дунав)	Дунав	Дунав	85	веома добар	85	веома добар
Сланкамен	Дунав	Дунав			84	веома добар
Банатска Паланка	Дунав	Дунав	86	веома добар	84	веома добар
Јаша Томић	Тамиш	Дунав	90	одличан	88	веома добар
Марковићево	Брзава	Дунав	87	веома добар	88	веома добар
Ватин	Моравица (Канал ДТД)	Дунав	79	добар	72	добар
Добричево	Караш	Дунав	88	веома добар	85	веома добар
Кајтасово (горња вода)	Канали ДТД	Дунав	81	добар	82	добар
Кусић	Нера	Дунав	91	одличан	92	одличан
Врбица	Златица	Дунав	78	добар	73	добар
Нови Бечеј	Тиса	Дунав	86	веома добар	84	веома добар
Тител	Тиса	Дунав	86	веома добар	84	веома добар
Хетин	Стари Бегеј	Дунав	72	добар	73	добар
Српски Итебеј (горња вода)	Пловни Бегеј	Дунав	86	Веома добар	82	добар
Јамена	Сава	Дунав	85	Веома добар	83	добар
Батровци	Босут	Сава	60	лош	60	лош
Бачки Брег (Бајски Канал)	Бајски Канал	Дунав	88	веома добар	85	веома добар
Бачки Брег (Плазовић)	Плазовић	Дунав	76	добар	72	добар

⁵ Приказани су подаци за 2019. и 2020. годину. Подаци за 2021. годину ће бити обрађени након доставе релеванних података од стране Агенције за заштиту животне средине

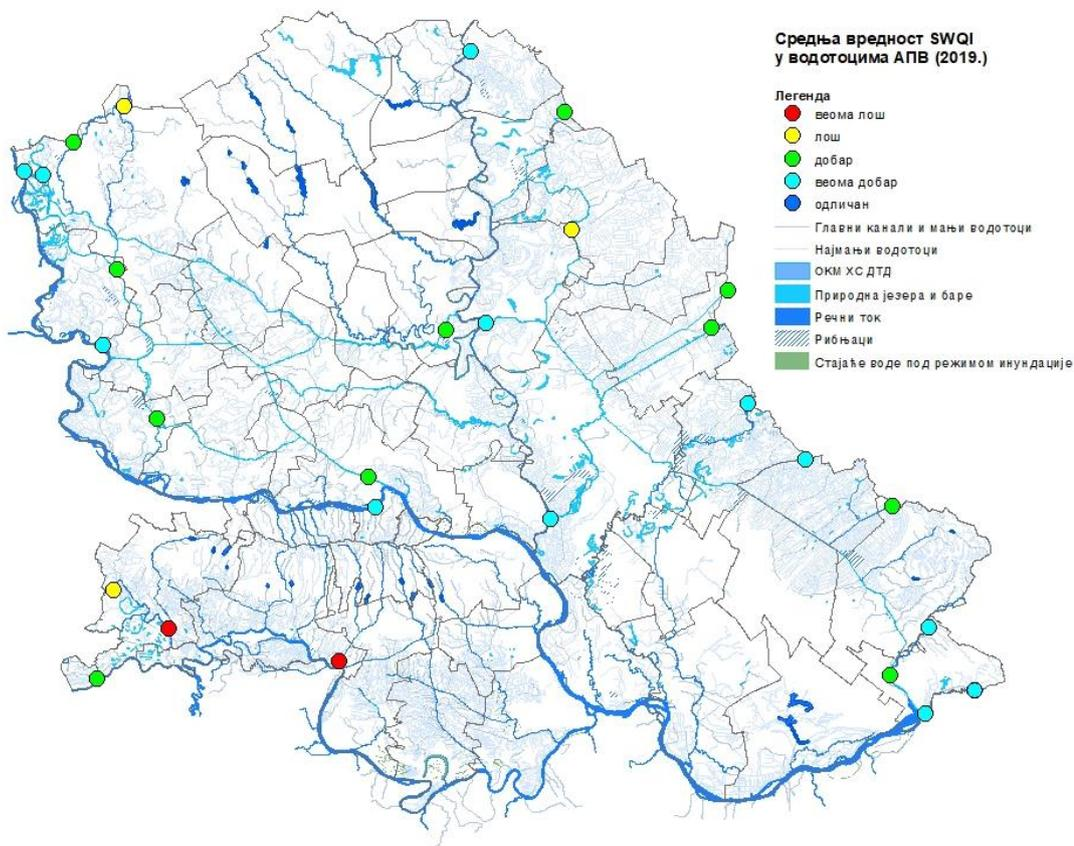
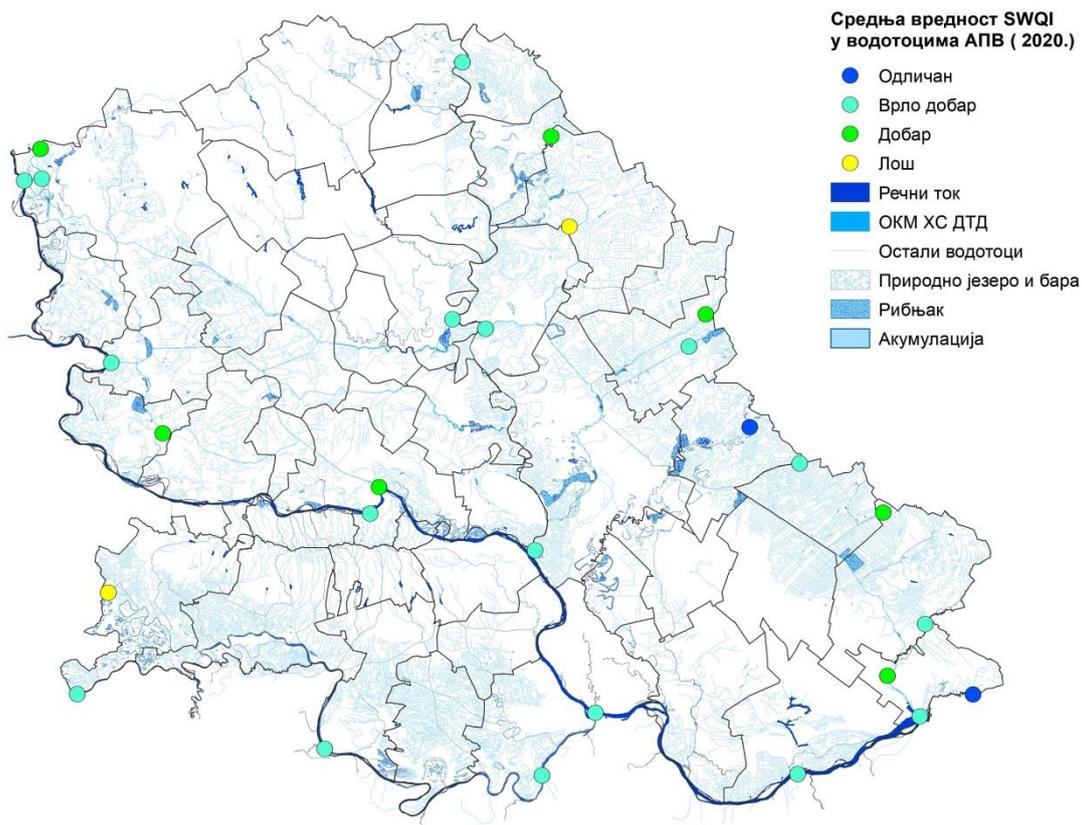


Станица	Водоток	Водно подручје	SWQI (2020.)		SWQI (2019.)	
			Нумерички индикатор	Описни индикатор	Нумерички индикатор	Нумерички индикатор
Дорослово	Канали ДТД	Дунав	-	-	-	-
Сомбор	Канали ДТД	Дунав	-	-	-	-
Бач	Канали ДТД	Дунав	73	добар	73	добар
Врбас_2(ДВ)	Канали ДТД	Дунав	-	-	-	-
Бачко Градиште	Канали ДТД	Дунав	72	добар	72	добар
Нови Сад 1	Канали ДТД	Дунав	77	добар	75	добар
Меленци	Канали ДТД	Дунав	-	-	-	-
Старчево	Надела	Дунав	-	-	-	-
Мартонош	Тиса	Дунав	84	веома добар	84	веома добар
Суботица	Кереш	Дунав	-	-	-	-
Бачко Петрово Село	Чик	Дунав	-	-	-	-
Ново Милошево	Кикиндски Канал	Дунав	58	лош	56	лош
Србобран	Криваја	Дунав	-	-	-	-
Моровић	Студва	Сава	-	-	-	-
Пригревица	Канали ДТД	Дунав	-	-	78	добар
Риђица	Плазовић	Дунав	-	-	59	лош
Босут	Босут	Сава	-	-	-	-
Јарак	Кудош	Сава	-	-	33	веома лош
Вишњићево	Шидина (Шаркудин)	Сава	-	-	36	веома лош

Serbian Water Quality Index	Нумерички индикатор	Описни индикатор	Боја
	100 - 90	Одличан	
84 - 89	Веома добар		
72 - 83	Добар		
39 - 71	Лош		
0 - 38	Веома лош		
Нема података*			

*није било мерења или је недовољан број параметара за израчунавање SWQI





Квалитет подземне воде⁶

Основни циљ	УРЕЂЕЊЕ И ОДРЖИВО КОРИШЋЕЊЕ ПРИРОДЕ, ПРЕДЕЛА, КУЛТУРНОГ НАСЛЕЂА И ЖИВОТНЕ СРЕДИНЕ, УЗ ЗАШТИТУ ОД НЕПОГОДА И ТЕХНОЛОШКИХ УДЕСА
Оперативни циљ	Очување природних ресурса
Редни број из Програма имплементације РПП АПВ 2017-2021. године	Показатељ 48
Редни број из Програма имплементације ППРС 2011-2015. године	Показатељ 66
Показатељ	Квалитет подземне воде

Показатељ 48: Квалитет подземне воде

Квалитет подземне воде приказан је према вредностима параметара: амонијум јона, нитрата, хлорида и нитрита.

Нитрати представљају хемијске индикаторе коришћења азотних ђубрива и отпада који настаје на фармама или је индустријског порекла, амонијум јони и хлориди су директни индикатори фекалног хуманог загађења и загађења од стајског ђубрива. Нитрити се природно појављују као део азотног циклуса, а када се нађу у води указују на свеже фекално загађење.

⁶ Приказани су подаци за 2021, а за 2022. годину ће бити обрађени након доставе релеванних података од стране Агенције за заштиту животне средине



Квалитет подземне воде (Агенција за заштиту животне средине)

Назив пијезометра	Шифра пијезометра	Шифра водног тела подземних вода	Година узорковања*	Амонијум јони (NH ₄ -N)	Нитрити (NO ₂ -N)	Нитрати (NO ₃ -N)	Хлориди (Cl ⁻)
				mg/l	mg/l	mg/l	mg/l
Сомбор (S-1/D)	18NP0011/D	TIS_GW_SI_1	2021	0,99	0,003	0,02	26,6
Алекса Шантић-парк (AŠ-1/D)	18NP0021/D	TIS_GW_SI_2	2021	0,01	0,002	0,11	31,1
Суботица-Мишићево (M-1)	18NP0031	TIS_GW_SI_2	2021	0,57	0,001	0,07	27,3
Његошево (NJ-1/D)	18NP0041/D	TIS_GW_SI_2	2021	0,03	0,007	0,53	53,7
Надаљ (NA-1/D)	18NP0061/D	TIS_GW_SI_5	2021	0,55	0,001	0,38	53,6
Врбас-фарма (VR-1/D)	18NP0071/D	TIS_GW_SI_3	2021	0,37	0,003	0,05	15,9
Кањижа (ТКА-1/D)	18NP0381/D	TIS_GW_SI_3	2021	0,89	0,004	0,05	2,5
Банатско Аранђелово (BA-1/D)	19NP0101/D	TIS_GW_SI_3	2021	1,84	0,001	0,06	260,8
Бач (B-1)	18NP0081	TIS_GW_SI_5	2021	0,86	0,002	0,06	75,6
Нови Сад-ГМС (RŠ-1/1)	18NP0091/1	TIS_GW_SI_5	2021	0,02	0,002	4,22	131,4
Кикинда-Кинђа (K-1/D)	19NP0111/D	TIS_GW_SI_4	2021	0,33	0,005	0,45	11
Зрењанин-ГМС (ZR-1/D)	19NP0141/D	TIS_GW_SI_6	2021	0,01	0,002	3,29	35,6



ИНФОРМАЦИОНИ СИСТЕМ О ПРОСТОРУ АУТОНОМНЕ ПОКРАЈИНЕ ВОЈВОДИНЕ
- ИЗВЕШТАЈ ЗА 2023. ГОДИНУ

Назив пијезометра	Шифра пијезометра	Шифра водног тела подземних вода	Година узорковања*	Амонијум јони (NH ₄ -N)	Нитрити (NO ₂ -N)	Нитрати (NO ₃ -N)	Хлориди (Cl ⁻)
				mg/l	mg/l	mg/l	mg/l
Банатски Карловац-ГМС (БК-1/D)	19NP0171/D	D_GW_SI_1	2021	0,01	0,003	1,09	7,8
Дебелџача-ПИК (ДВ-1/D)	19NP0161/D	D_GW_SI_2	2021	0,08	0,009	0,01	40,7
Ковин-пољопривредна школа (КО-1/D)	19NP0181/D	D_GW_SI_2	2021	0,36	0,004	0,01	5,5
Падеј (ТР-1/D)	19NP0391/D	TIS_GW_SI_4	2021	0,85	0,002	0,03	29,1
Бурза (ТВ-1)	19NP0401	TIS_GW_SI_4	2021	0,13	0,007	0,08	35,8
Кусић (КУ-1)	19NP372	D_GW_S_1	2021	0,02	0,02	2,21	8
Никинци (НИ-1/D)	20NP0221/D	SA_GW_I_7	2021	1,24	0,07	0,4	27,9
Лаћарак-ГМС (L-1/D)	20NP0231/D	SA_GW_I_6	2021	0,14	0,004	0,4	9,2
Шид-ант.радио (Ѕ-1/D)	20NP0241/D	SA_GW_I_6	2021	0,12	0,006	16,6	38
Сечањ (ТЛ-1)	19NP045L1	D_GW_SI_1	2021	3,64	0,026	0,06	109,3

Извор: Агенција за заштиту животне средине

Зелене вредности су половина вредности квантификације



Губици воде у мрежи

Основни циљ	УРЕЂЕЊЕ И ОДРЖИВО КОРИШЋЕЊЕ ПРИРОДЕ, ПРЕДЕЛА, КУЛТУРНОГ НАСЛЕЂА И ЖИВОТНЕ СРЕДИНЕ, УЗ ЗАШТИТУ ОД НЕПОГОДА И ТЕХНОЛОШКИХ УДЕСА
Оперативни циљ	Очување природних ресурса
Редни број из Програма имплементације РПП АПВ 2017-2021. године	Показатељ 49
Редни број из Програма имплементације ППРС 2011-2015. године	Показатељ 68
Показатељ	Губици воде у мрежи (%) -приказ по општинама/градовима

Показатељ 49: Губици воде у мрежи (%)*

Алфа-нумерички код**	Назив статистичке територијалне јединице**	Губици воде 2022. (хиљ. m ³)	Губици воде 2021. (хиљ. m ³)
RS121	Западнобачка област	2195	1937
RS122	Јужнобанатска област	7124	7773
RS123	Јужнобачка област	16908	15604
RS124	Севернобанатска област	1923	1973
RS125	Севернобачка област	2333	2411
RS126	Средњебанатска област	2333	2668
RS127	Сремска област	11179	9863
RS12	АП Војводина	42455	42229

*Подаци преузети из „ОПШТИНЕ И РЕГИОНИ У РЕПУБЛИЦИ СРБИЈИ 2023“, РЗС, 2023., „ОПШТИНЕ И РЕГИОНИ У РЕПУБЛИЦИ СРБИЈИ 2022“, РЗС, 2022.

**НСТЈ-Номенклатура статистичких територијалних јединица



Губици воде у мрежи (%)*

Алфа- нумерички код/ Матични број ЈЛС**	Назив статистичке територијалне јединице**	Укупне захваћене воде, 2022. (хиљ. м ³)	Испоручене воде за пиће, 2022. (хиљ.м ³)	Губици воде 2022. (хиљ. м ³)	Губици воде 2021. (хиљ. м ³)
РС12	Регион Војводине	156585	114130	42455	42229
РС121	Западнобачка област	10855	8660	2195	1937
80381	Сомбор-град	6266	4659	1607	1611
80047	Апатин	1238	1052	186	146
80233	Кула	2087	1977	110	129
80306	Оџаци	1264	972	292	51
РС122	Јужнобанатска област	28334	21210	7124	7773
80314	Панчево-град	13195	10868	2327	2464
80039	Алибунар	1920	1152	768	809
80098	Бела Црква ²⁾	9	1011	-1002	-947
80128	Вршац-град ³⁾	7991	3881	4110	4558
80217	Ковачица	1431	1142	289	283
80225	Ковин	2444	2094	350	292
80292	Опово	543	543	0	0
80349	Пландиште	801	518	283	315
РС123	Јужнобачка област	55057	38149	16908	15604
89010	Град Нови Сад ⁵⁾	35490	24203	11287	10854
80055	Бач	955	955	0	0
80063	Бачка Паланка	4182	2842	1340	1173
80080	Бачки Петровац	1329	976	353	178
80101	Беочин	1560	843	717	227
80110	Бечеј	3807	1594	2213	2192
80462	Врбас	2663	2280	383	193
80136	Жабалъ	1728	1499	229	264
80390	Србобран	722	669	53	76
80446	Темерин	1715	1553	162	275
80454	Тител	906	735	171	172
РС124	Севернобанатска област	8735	6812	1923	1973
80209	Кикинда-град	3965	3173	792	847
80012	Ада	868	686	182	151
80195	Кањижа	1325	1130	195	92
80276	Нови Кнежевац	723	536	187	315



Алфа- нумерички код/ Матични број ЈЛС**	Назив статистичке територијалне јединице**	Укупне захваћене воде, 2022. (хиљ. м ³)	Испоручене воде за пиће, 2022. (хиљ.м ³)	Губици воде 2022. (хиљ. м ³)	Губици воде 2021. (хиљ. м ³)
80365	Сента	1172	826	346	336
80489	Чока	682	461	221	231
РС125	Севернобачка област	11075	10283	792	2411
80438	Суботица-град	9254	8767	487	2131
80071	Бачка Топола	1458	1203	255	260
80241	Мали Иђош	363	313	50	20
РС126	Средњобанатска област	12796	10463	2333	2668
80152	Зрењанин-град	8612	6687	1925	1525
80144	Житиште	794	754	40	204
80250	Нова Црња	1014	911	103	101
80268	Нови Бечеј	1723	1548	175	688
80373	Сечањ	653	563	90	150
РС127	Сремска област	29733	18554	11179	9863
80403	Сремска Митровица-град ³⁾	14846	4751	10095	9305
80179	Инђија	4175	2819	1356	1166
80322	Пећинци	1942	1631	311	172
80357	Рума ²⁾⁴⁾	1383	3909	-2526	-2304
80420	Стара Пазова ³⁾	4937	3874	1063	693
80497	Шид	2450	1570	880	831

* Подаци преузети из „ОПШТИНЕ И РЕГИОНИ У РЕПУБЛИЦИ СРБИЈИ 2023“, РЗС, 2023., „ОПШТИНЕ И РЕГИОНИ У РЕПУБЛИЦИ СРБИЈИ 2022“, РЗС, 2022.

**НСТЈ-Номенклатура статистичких територијалних јединица

... не располаже се податком

2) Општине које се снабдевају водом из водозахвата са друге општине, потпуно или делимично.

3) Општине које део захваћене воде уступају другим општинама.

4) Дати подаци су сумарна вредност општина Рума и Ириг.

5) Дати подаци су сумарна вредност следећих општина: Нови Сад, Сремски Карловци и Петроварадин.



Потрошња земљишта за саобраћајну инфраструктуру

Основни циљ	УРЕЂЕЊЕ И ОДРЖИВО КОРИШЋЕЊЕ ПРИРОДЕ, ПРЕДЕЛА, КУЛТУРНОГ НАСЛЕЂА И ЖИВОТНЕ СРЕДИНЕ, УЗ ЗАШТИТУ ОД НЕПОГОДА И ТЕХНОЛОШКИХ УДЕСА
Оперативни циљ	Рационално заузимање земљишта
Редни број из Програма имплементације РПП АПВ 2017-2021. године	Показатељ 50
Редни број из Програма имплементације ППРС 2011-2015. године	Показатељ 71
Показатељ	Потрошња земљишта за саобраћајну инфраструктуру - приказ по општинама/градовима и областима

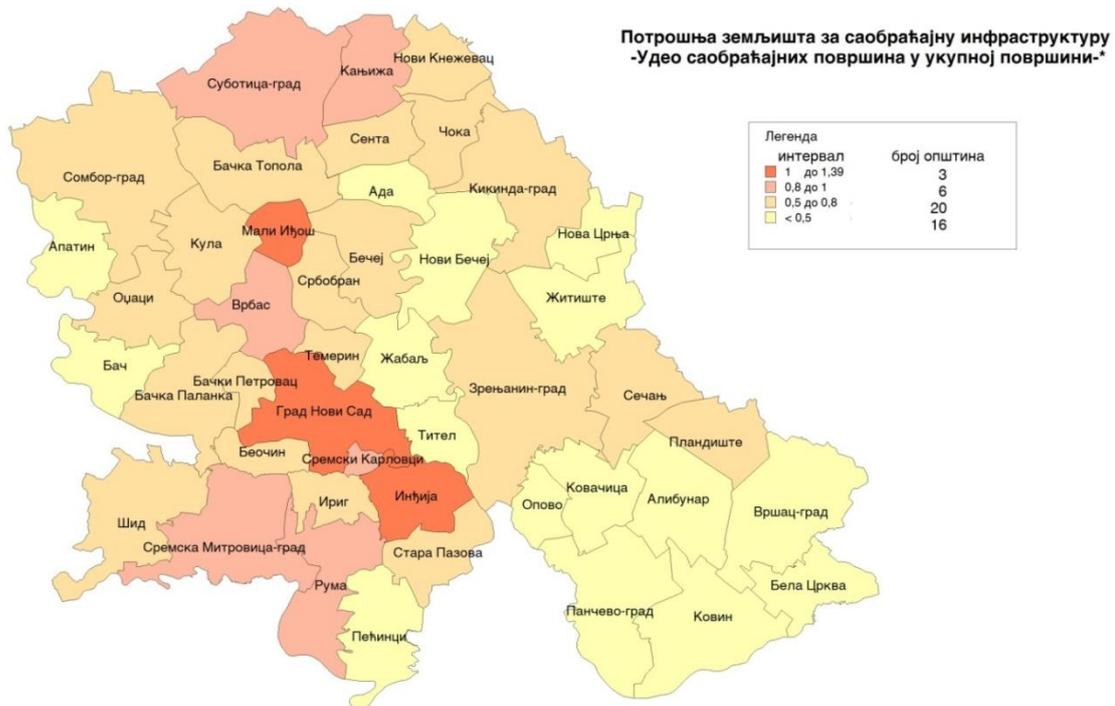
Показатељ 50: Потрошња земљишта за саобраћајну инфраструктуру*

Алфа-нумерички код**	Назив статистичке територијалне јединице**	Саобраћајне површине (ha)	Удео саобраћајних површина у укупној површини
RS121	Западнобачка област	1434,96	0,58
RS122	Јужнобанатска област	1622,00	0,38
RS123	Јужнобачка област	2857,99	0,71
RS124	Севернобанатска област	1389,89	0,60
RS125	Севернобачка област	1571,84	0,88
RS126	Средњебанатска област	1727,96	0,53
RS127	Сремска област	2811,35	0,80
RS12	АП Војводина	13416	0,62

*Подаци преузети из „ОПШТИНЕ И РЕГИОНИ У РЕПУБЛИЦИ СРБИЈИ 2012“, РЗС, РЕГИОНАЛНИ ПРОСТОРНИ ПЛАН АП ВОЈВОДИНЕ, 2011

**НСТЈ-Номенклатура статистичких територијалних јединица

приказ по општинама/градовима



приказ по областима



Урбани раст – ширење урбаног подручја

Основни циљ	УРЕЂЕЊЕ И ОДРЖИВО КОРИШЋЕЊЕ ПРИРОДЕ, ПРЕДЕЛА, КУЛТУРНОГ НАСЛЕЂА И ЖИВОТНЕ СРЕДИНЕ, УЗ ЗАШТИТУ ОД НЕПОГОДА И ТЕХНОЛОШКИХ УДЕСА
Оперативни циљ	Рационално заузимање земљишта
Редни број из Програма имплементације РПП АПВ 2017-2021. године	Показатељ 51
Редни број из Програма имплементације ППРС 2011-2015. године	Показатељ 72
Показатељ	Урбани раст - ширење урбаног подручја-приказ по општинама/градовима и областима

Показатељ 51: Урбани раст - ширење урбаног подручја*

Алфа-нумерички код**	Назив статистичке територијалне јединице**	Планирана површина грађ. реона стање 2022. – ППО (ha)	Планирана површина грађ. реона стање 2010. – ППО (ha)	Индекс раста пада (стање 2010. је 100 %)
RS121	Западнобачка област	17902,73	17047	102,77
RS122	Јужнобанатска област	30897,91	29415	108,68
RS123	Јужнобачка област	41240,10	39733	103,77
RS124	Севернобанатска област	15627,77	15552	102,20
RS125	Севернобачка област	18362,32	14329	114,65
RS126	Средњебанатска област	21232,76	18258	120,31
RS127	Сремска Област***	30743,54	26407	116,99
RS12	АП Војводина	176007,13	160741	109,91

*Подаци преузети из Регистра донетих просторних и урбанистичких планова у АП Војводини, 2010., 2022. године

**НСТЈ-Номенклатура статистичких територијалних јединица

***Планирана површина грађевинског реона у ППО Пећинци из 2013. године није исказана, тако да је у израчунавању коришћена површина из ППО из 2007. године.



Алфа- нумерички код**	Назив статистичке територијалне јединице**	Планирана површина грађ. реона стање 2022. – ППО (ha)	Планирана површина грађ. реона стање 2010. – ППО (ha)	Индекс раста пада (стање 2010. је 100 %)
80047	Апатин	2295,67	2296	99,99
80233	Кула	4039,46	4029	100,26
80306	Оџаци	2925,55	2926	99,98
80381	Сомбор-град	8642,05	7796	110,85
РС121	Западнобачка област	17902,73	17047	102,77
80039	Алибунар	3709,63	2571	144,29
80098	Бела Црква	1652,00	1652	100,00
80128	Вршац-град	4132,39	4235,9	97,56
80217	Ковачица	2616,62	2618	99,95
80225	Ковин	3823,78	3976	96,17
80292	Опово	1031,29	1038	99,35
80314	Панчево-град	11283,66	11325	99,63
80349	Пландиште	2648,54	1999	132,49
РС122	Јужнобанатска област	30897,91	29415	108,68
80055	Бач	1655,61	1564	105,86
80063	Бачка Паланка	4710,04	4593	102,55
80080	Бачки Петровац	1615,79	1616	99,99
80101	Беочин	1631,00	1900	85,84
80110	Бечеј	3195,35	2853	112,00
80136	Жабалъ	2242,00	2174	103,13
89010	Град Нови Сад	17252,34	16750	103,00
80390	Србобран	1249,46	1262	99,00
80411	Сремски Карловци	524,35	466	112,52
80446	Темерин	2011,11	2018	99,66
80454	Тител	1620,14	1591	101,83
80462	Врбас	3532,91	2946	119,92
РС123	Јужнобачка област	41240,10	39733	103,77
80012	Ада	1937,62	1916	101,12
80195	Кањижа	3191,58	3200	99,74
80209	Кикинда-град	5212,60	5202	100,20
80276	Нови Кнежевац	1561,22	1301	120,00
80365	Сента	2447,77	2656	92,16
80489	Чока	1276,98	1277	100,00
РС124	Севернобанатска област	15627,77	15552	102,20
80071	Бачка Топола	4025,58	5031	80,02
80241	Мали Иђош	1408,93	1408	100,07
80438	Суботица-град	12927,81	7890	163,85
РС125	Севернобачка област	18362,32	14329	114,65



Алфа- нумерички код**	Назив статистичке територијалне јединице**	Планирана површина грађ. реона стање 2022. – ППО (ha)	Планирана површина грађ. реона стање 2010. – ППО (ha)	Индекс раста пада (стање 2010. је 100 %)
80144	Житиште	4801,63	3070	156,40
80152	Зрењанин-град	9766,76	9268	105,38
80250	Нова Црња	2296,26	1781	128,93
80268	Нови Бечеј	2324,88	2129	109,20
80373	Сечањ	2043,23	2010	101,65
РС126	Средњебанатска област	21232,76	18258	120,31
80179	Инђија	4269,52	3857	110,70
80187	Ириг	1467,60	1090	134,64
80322	Пећинци	3415,00	3415	100,00
80357	Рума	5201,76	4515	115,21
80403	Сремска Митровица-град	6734,00	4580	147,03
80420	Стара Пазова	6294,09	5421	116,11
80497	Шид	3361,57	3529	95,26
РС127	Сремска област***	30743,54	26407	116,99

*Подаци преузети из Регистра донетих просторних и урбанистичких планова у АП Војводини, 2010, 2022. година

**НСТЈ-Номенклатура статистичких територијалних јединица

***Планирана површина грађевинског реона у ППО Пећинци из 2013. године није исказана, тако да је у израчунавању коришћена површина из ППО из 2007. године.



Удео урбаног ткива

Основни циљ	УРЕЂЕЊЕ И ОДРЖИВО КОРИШЋЕЊЕ ПРИРОДЕ, ПРЕДЕЛА, КУЛТУРНОГ НАСЛЕЂА И ЖИВОТНЕ СРЕДИНЕ, УЗ ЗАШТИТУ ОД НЕПОГОДА И ТЕХНОЛОШКИХ УДЕСА
Оперативни циљ	Рационално заузимање земљишта
Редни број из Програма имплементације РПП АПВ 2017-2021. године	Показатељ 52
Редни број из Програма имплементације ППРС 2011-2015. године	Показатељ 73
Показатељ	Удео урбаног ткива - приказ по областима

Показатељ 52: Удео урбаног ткива*

Алфа-нумерички код**	Назив статистичке територијалне јединице**	Удео урбаног ткива (CORINE LAND COVER 2006, верзија 16)	Удео урбаног ткива (CORINE LAND COVER 2018, верзија 20)
RS121	Западнобачка област	4,32	4,39
RS122	Јужнобанатска област	3.89	3,86
RS123	Јужнобачка област	5.37	5,51
RS124	Севернобанатска област	4.27	4,30
RS125	Севернобачка област	5.09	5,26
RS126	Средњебанатска област	4.25	4,20
RS127	Сремска област	4.48	4,62
RS12	АП Војводина	4.50	4,57

*Извор података CORINE LAND COVER 2006., верзија 16, 2012., CORINE LAND COVER 2018., верзија 20, 2020.

**НСТЈ-Номенклатура статистичких територијалних јединица

CLC – класификација

КОД	НАЗИВ
1	Вештачке површине
1.1	Урбани оквир
1.1.1	Континуирани урбани оквир
1.1.2	Дисконтинуирани урбани оквир
1.2	Индустријске, комерцијалне и транспортне јединице
1.2.1	Индустријске или комерцијалне јединице
1.2.2	Путне или железничке мреже са пратећом околином
1.2.3	Лучке области
1.2.4	Аеродроми
1.3	Рудници, депоније и градилишта
1.3.1	Рудници
1.3.2	Депоније
1.3.3	Градилишта
1.4	Вештачка вегетацијом покривена не-пољопривредна подручја
1.4.1	Зелена урбана подручја
1.4.2	Спортско-рекреациони објекти
2	Пољопривредне површине
2.1	Оранице
2.1.1	Оранице које се не наводњавају
2.1.2	Стално наводњавани терени
2.1.3	Пиринчана поља
2.2	Стални (вишегодишњи) усеви
2.2.1	Виногради
2.2.2	Воћњаци
2.2.3	Маслињаци



КОД	НАЗИВ
2.3	Пашњаци
2.3.1	Пашњаци
2.4	Хетерогене пољопривредне површине
2.4.1	Једногодишњи усеви везани за сталне усеви
2.4.2	Сложени обрасци обраде
2.4.3	Предео који се у принципу користи за пољопривреду, са значајним површинама под природном вегетацијом
2.4.4	Пољопривредно - шумске површине
3	Шуме и полуприродне површине
3.1	Шуме
3.1.1	Широколисне шуме
3.1.2	Четинарске шуме
3.1.3	Мешовите шуме
3.2	Жбунасте и/или зељасте биљне заједнице
3.2.1	Природни травнати предели
3.2.2	Пустопољине и вриштине
3.2.3	Склерофина вегетација
3.2.4	Прелазни шумовито/жбунасти предео
3.3	Отворен простор са мало или ни мало вегетације
3.3.1	Плаже, дине, пескови
3.3.2	Гола стена
3.3.3	Подручја са разређеном вегетацијом
3.3.4	Пожаришта
3.3.5	Ледници и снежаници
4	Влажна подручја
4.1	Копнена влажна подручја
4.1.1	Копнене мочваре
4.1.2	Тресаве
4.2	Влажна подручја уз морске обале
4.2.1	Слане мочваре
4.2.2	Солане
4.2.3	Међуплимске заравни
5	Водени басени
5.1	Копнене воде
5.1.1	Водени токови
5.1.2	Водени басени
5.2	Морске воде
5.2.1	Обалске лагуне
5.2.2	Естуари
5.2.3	Море и океан

CLC- standard European nomenclature

LEVEL 1	LEVEL 2	LEVEL 3
1. ARTIFICIAL SURFACES	1.1. Urban fabric	1.1.1. Continuous urban fabric 1.1.2. Discontinuous urban fabric
	1.2. Industrial, commercial and transport units	1.2.1. Industrial or commercial units 1.2.2. Road and rail networks and associated land 1.2.3. Port areas 1.2.4. Airports
	1.3. Mine, dump and construction sites	1.3.1. Mineral extraction sites 1.3.2. Dump sites 1.3.3. Construction sites
	1.4. Artificial, non-agricultural vegetated areas	1.4.1. Green urban areas 1.4.2. Sport and leisure facilities
2. AGRICULTURAL AREAS	2.1. Arable land	2.1.1. Non-irrigated arable land 2.1.2. Permanently irrigated land 2.1.3. Rice fields
	2.2. Permanent crops	2.2.1. Vineyards 2.2.2. Fruit trees and berry plantations 2.2.3. Olive groves
	2.3. Pastures	2.3.1. Pastures
	2.4. Heterogeneous agricultural areas	2.4.1. Annual crops associated with permanent crops 2.4.2. Complex cultivation patterns 2.4.3. Land principally occupied by agriculture, with significant areas of natural vegetation 2.4.4. Agro-forestry areas
3. FOREST AND SEMI-NATURAL AREAS	3.1. Forests	3.1.1. Broad-leaved forest 3.1.2. Coniferous forest 3.1.3. Mixed forest
	3.2. Scrub and/or herbaceous associations	3.2.1. Natural grassland 3.2.2. Moors and heathland 3.2.3. Sclerophyllous vegetation 3.2.4. Transitional woodland-scrub
	3.3. Open spaces with little or no vegetation	3.3.1. Beaches, dunes, sands 3.3.2. Bare rocks 3.3.3. Sparsely vegetated areas 3.3.4. Burnt areas 3.3.5. Glaciers and perpetual snow
4. WETLANDS	4.1. Inland wetlands	4.1.1. Inland marshes 4.1.2. Peat bogs
	4.2. Marine wetlands	4.2.1. Salt marshes 4.2.2. Salines 4.2.3. Intertidal flats
5. WATER BODIES	5.1. Inland waters	5.1.1. Water courses 5.1.2. Water bodies
	5.2. Marine waters	5.2.1. Coastal lagoons 5.2.2. Estuaries 5.2.3. Sea and ocean



Интензитет саобраћаја према деоницама саобраћајне мреже

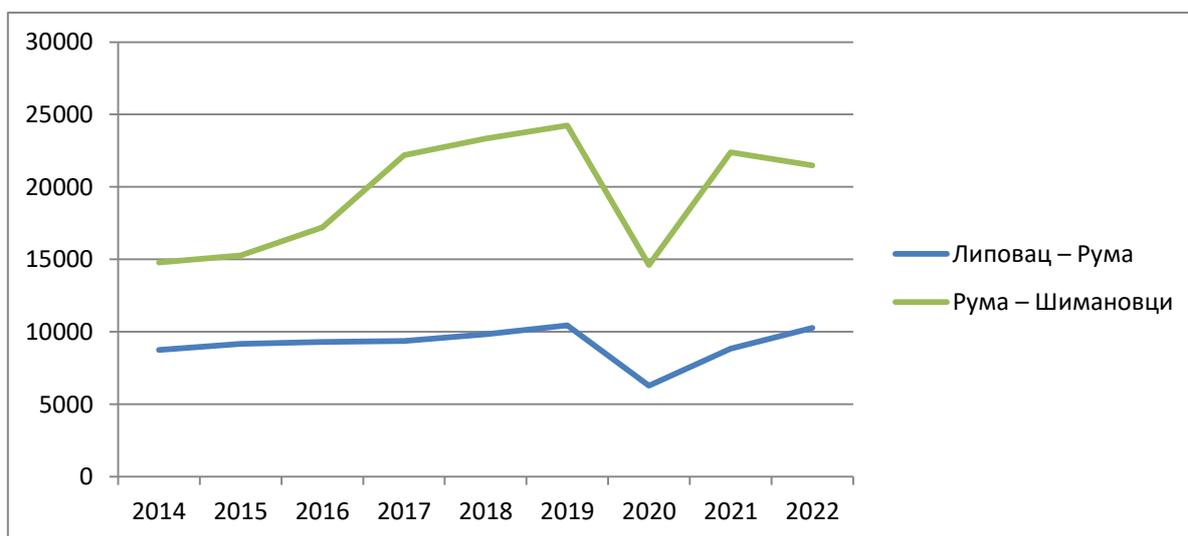
Основни циљ	УРЕЂЕЊЕ И ОДРЖИВО КОРИШЋЕЊЕ ПРИРОДЕ, ПРЕДЕЛА, КУЛТУРНОГ НАСЛЕЂА И ЖИВОТНЕ СРЕДИНЕ, УЗ ЗАШТИТУ ОД НЕПОГОДА И ТЕХНОЛОШКИХ УДЕСА
Оперативни циљ	Смањење утицаја саобраћаја на животну средину и одрживо коришћење енергије
Редни број из Програма имплементације РПП АПВ 2017-2021. године	Показатељ 53
Редни број из Програма имплементације ППРС 2011-2015. године	Показатељ 77
Показатељ	Интензитет саобраћаја према деоницама саобраћајне мреже - За друмски саобраћај показатељ се исказује у просечном годишњем обиму дневног саобраћаја - ПГДС

Показатељ 53: Интензитет саобраћаја према деоницама саобраћајне мреже

Подаци преузети са web презентације „ЈП ПУТЕВИ СРБИЈЕ: Бројање саобраћаја на државним путевима 2014, 2015, 2016, 2017, 2018, 2019., 2020. 2021. и 2022 године.

Стање саобраћајног оптерећења на државном путу Ia реда бр. А3/М-1⁷ (Е-70) по годинама (ПГДС) (воз/24h)

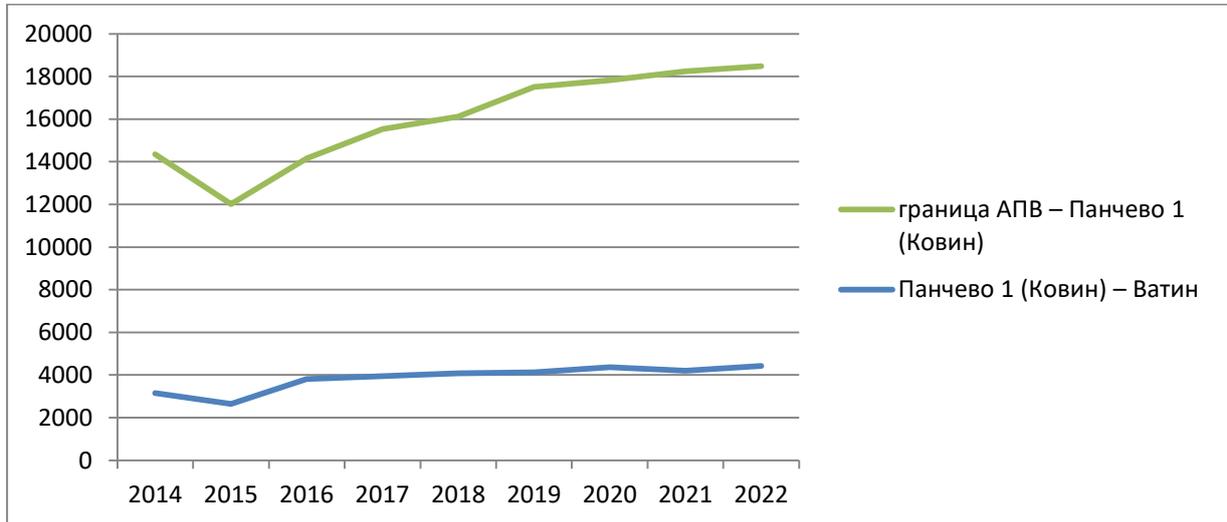
Деонице пута	2014.	2015.	2016.	2017.	2018.	2019.	2020.	2021.	2022.
Липовац – Рума	8753	9165	9296	9355	9816	10433	6271	8823	10271
Рума – Шимановци	14789	15259	17204	22178	23334	24232	14604	22383	21489



⁷ Донета је Уредба о категоризацији државних путева; у недостатку графичког дела Уредбе, у складу са текстом је направљена паралела са постојећим ДП: ДП Ia реда бр. А3 (Е-70) чине деонице некадашњег М-1

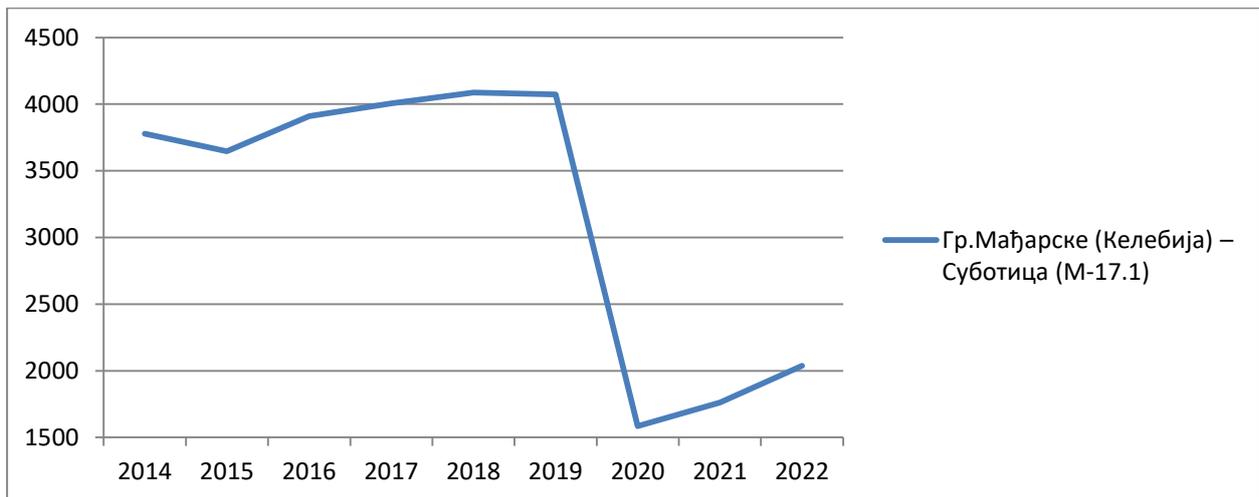
Стање саобраћајног оптерећења на државном путу 16 реда бр.10/М-1.9⁸ по годинама (ПГДС) (воз/24h)

Деонице пута	2014.	2015.	2016.	2017.	2018.	2019.	2020.	2021.	2022.
Граница АПВ – Панчево 1 (Ковин)	14354	12018	14158	15530	16118	17514	17823	18242	18483
Панчево 1 (Ковин) – Ватин	3154	2646	3810	3953	4075	4124	4371	4196	4424



Стање саобраћајног оптерећења на државном путу 16 реда бр.11/М-17.1⁴ по годинама (ПГДС) (воз/24h)

Деонице пута	2014.	2015.	2016.	2017.	2018.	2019.	2020. ⁹	2021.	2022.
Граница Мађарске (Келебија) – Суботица (М-17.1)	3779	3647	3910	4006	4087	4073	1585	1763	2038



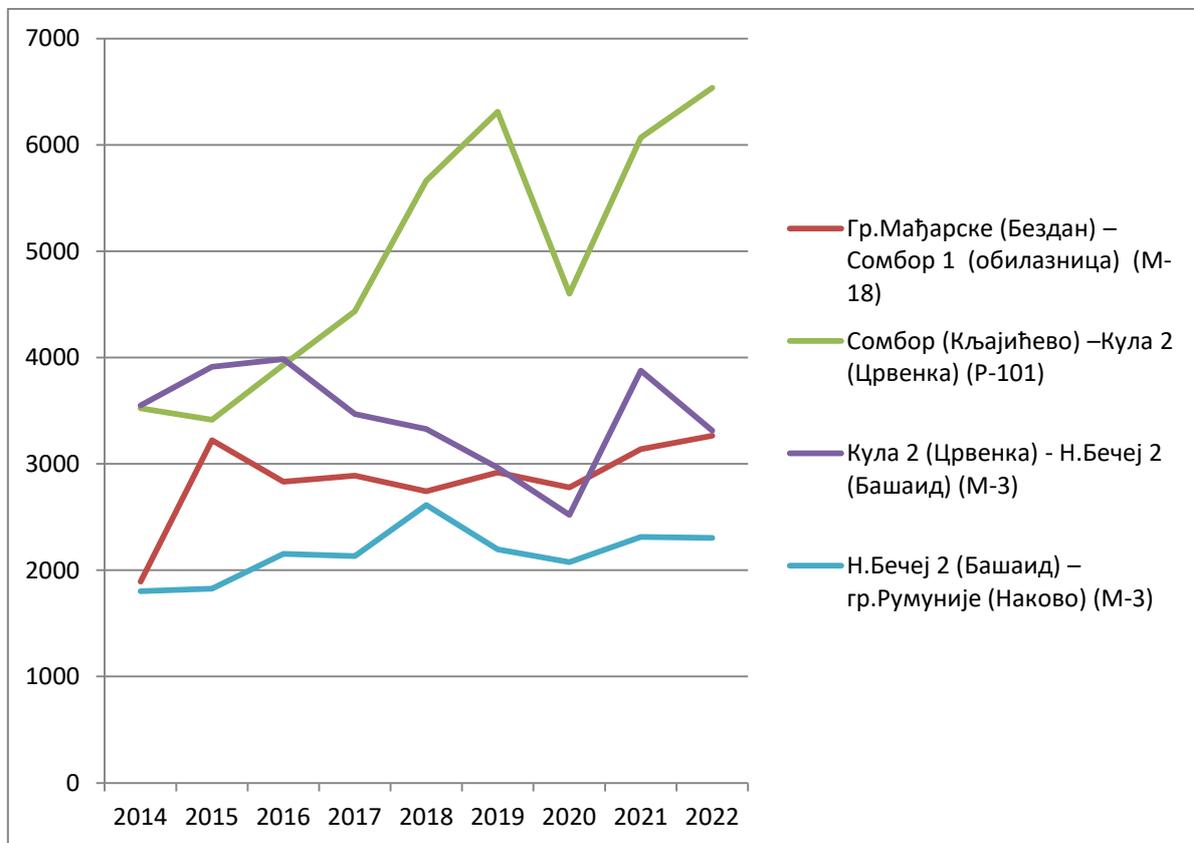
⁸ Донета је Уредба о категоризацији државних путева, у складу са њом направљена је паралела са некадашњим М и Р путевима: ДП 16 реда бр.10 чине деонице некадашњег М-1.9; ДП 16 реда бр.11 чине деонице некадашњег М-17.1

⁹ 2020. године је пуштена деоница ДП бр.11 од границе Мађарске до петље Суботица југ, чиме је комплетиран путни правац ДП бр.11 („У“ крак)



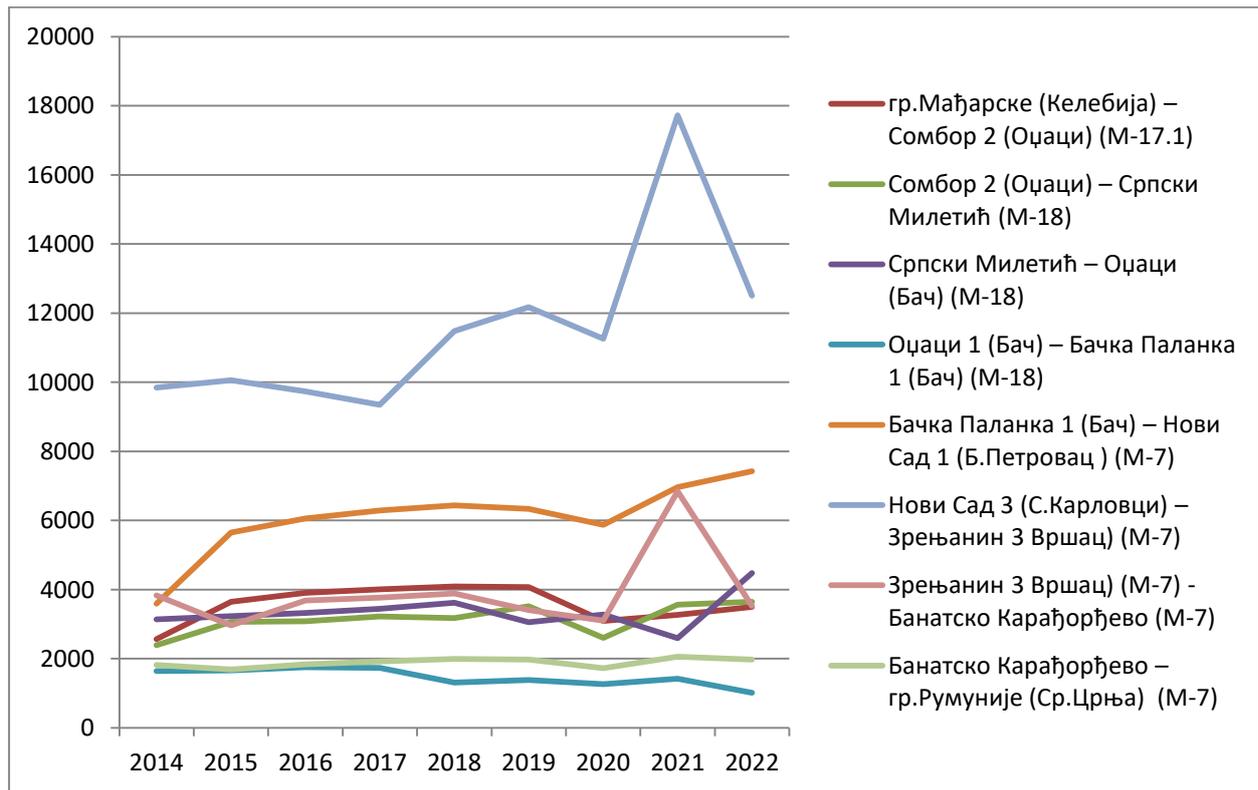
Стање саобраћајног оптерећења на државном путу 16 реда бр.15/ДП М-17.1, Р-101, М-3⁵ по годинама (ПГДС) (воз/24h)

Деонице пута	2014.	2015.	2016.	2017.	2018.	2019.	2020.	2021.	2022.
Гр.Мађарске (Бездан) – Сомбор 1 (обилазница) (М-18)	1894	3221	2832	2889	2742	2918	2777	3137	3265
Сомбор (Кљајићево) – Кула 2 (Црвенка) (Р-101)	3523	3414	3931	4435	5663	6312	4601	6067	6537
Кула 2 (Црвенка) - Н.Бечеј 2 (Башаид) (М-3)	3549	3913	3984	3469	3329	2963	2519	3878	3313
Н.Бечеј 2 (Башаид) – гр.Румуније (Наково) (М-3)	1804	1826	2154	2133	2613	2195	2076	2312	2304



Стање саобраћајног оптерећења на државном путу I6 реда бр.12/М-17.1, М-18, М-7¹⁰, по годинама (ПГДС) (воз/24h)

Деонице пута	2014.	2015.	2016.	2017.	2018.	2019.	2020.	2021.	2022.
гр.Мађарске (Келебија) – Сомбор 2 (Оџаци) (М-17.1)	2568	3647	3910	4006	4087	4073	3092	3273	3497
Сомбор 2 (Оџаци) – Српски Милетић (М-18)	2390	3069	3084	3227	3172	3521	2602	3562	3652
Српски Милетић – Оџаци (Бач) (М-18)	3142	3231	3321	3446	3618	3058	3277	2594	4481
Оџаци 1 (Бач) – Бачка Паланка 1 (Бач) (М-18)	1641	1658	1756	1735	1314	1380	1260	1418	1015
Бачка Паланка 1 (Бач) – Нови Сад 1 (Б.Петровац) (М-7)	3591	5652	6055	6292	6433	6339	5871	6962	7422
Нови Сад 3 (С.Карловци) – Зрењанин 3 Вршац) (М-7)	9848	10056	9736	9342	11477	12176	11262	17720	12501
Зрењанин 3 Вршац) (М-7) – Банатско Карађорђево (М-7)	3831	2962	3688	3767	3886	3409	3106	6839	3524
Банатско Карађорђево – гр.Румуније (Ср.Црња) (М-7)	1823	1688	1838	1916	1991	1974	1725	2058	1972

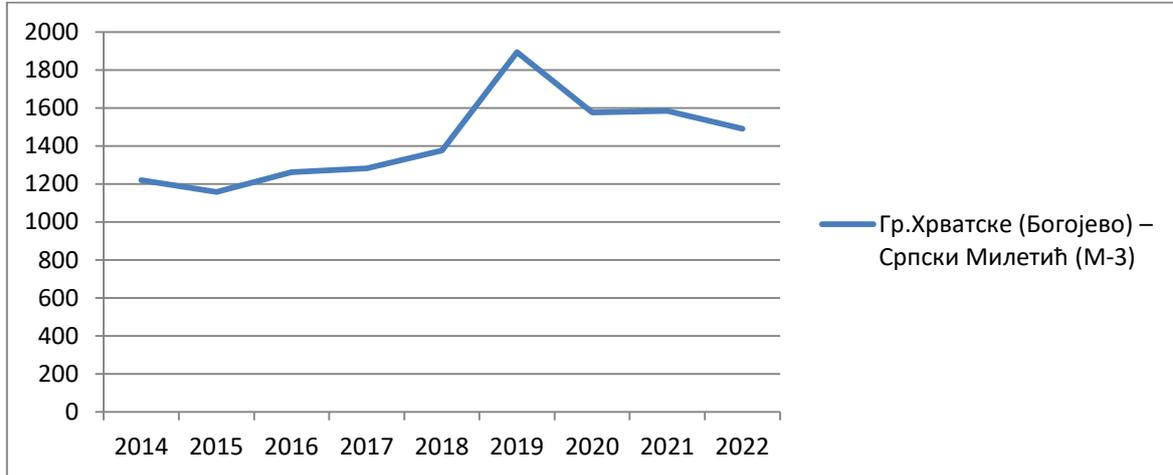


¹⁰ Донета је Уредба о категоризацији државних путева, у складу са њом направљена је паралела са некадашњим М и Р путевима: ДП I6 реда бр.12 чине деонице некадашњих М-7, М-17.1 и М-18. ДП I6 реда бр.15 чине деонице некадашњих М-17.1, Р-101, М-3



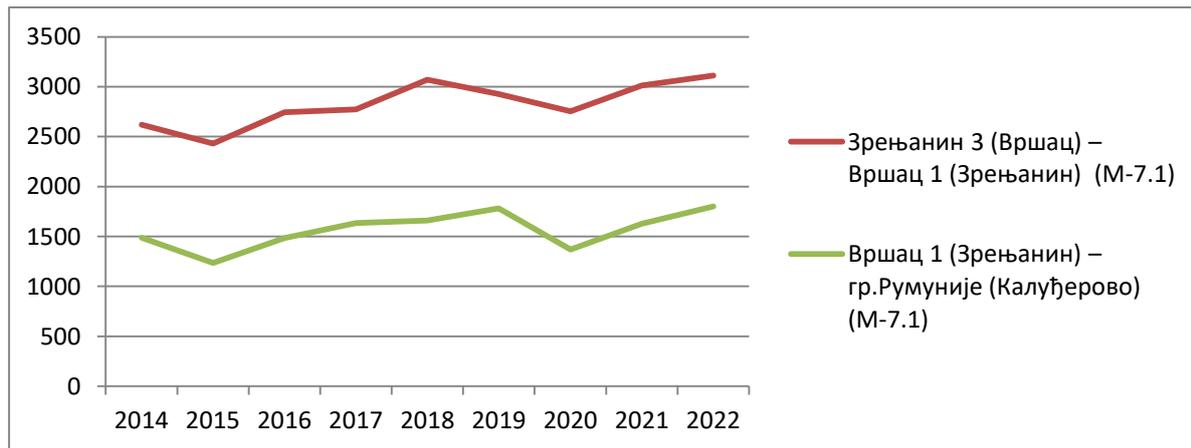
Стање саобраћајног оптерећења на државном путу 16 реда бр.17/М-3¹¹ по годинама (ПГДС) (воз/24h)

Деонице пута	2014.	2015.	2016.	2017.	2018.	2019.	2020.	2021.	2022.
Гр.Хрватске (Богојево) – Српски Милетић (М-3)	1220	1157	1262	1282	1376	1893	1575	1585	1490



Стање саобраћајног оптерећења на државном путу 16 реда бр.18/М-7.1¹², по годинама (ПГДС) (воз/24h)

Деонице пута	2014.	2015.	2016.	2017.	2018.	2019.	2020.	2021.	2022.
Зрењанин 3 (Вршац) – Вршац 1 (Зрењанин) (М-7.1)	2618	2431	2743	2772	3069	2927	2753	3012	3113
Вршац 1 (Зрењанин) – гр.Румуније (Калуђерово) (М-7.1)	1486	1235	1483	1634	1660	1780	1370	1627	1799



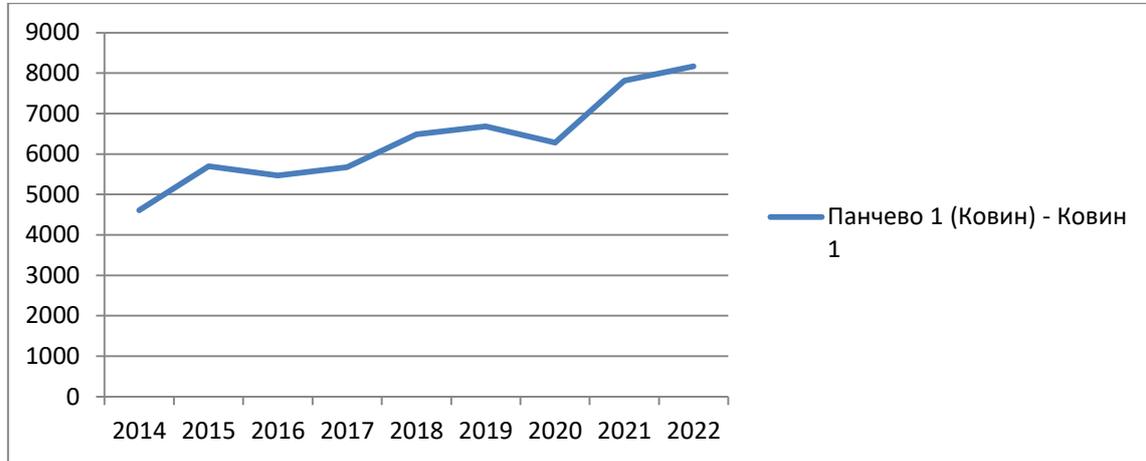
¹¹ Донета је Уредба о категоризацији државних путева, у складу са њом направљена је паралела са некадашњим М и Р путевима: ДП 16 реда бр.17 чине деонице некадашњег М-3.

¹² Донета је Уредба о категоризацији државних путева, у складу са њом направљена је паралела са некадашњим М и Р путевима: ДП 16 реда бр.14 чине деонице некадашњег М-24 ДП 16 реда бр.18 чине деонице некадашњег М-7.1,



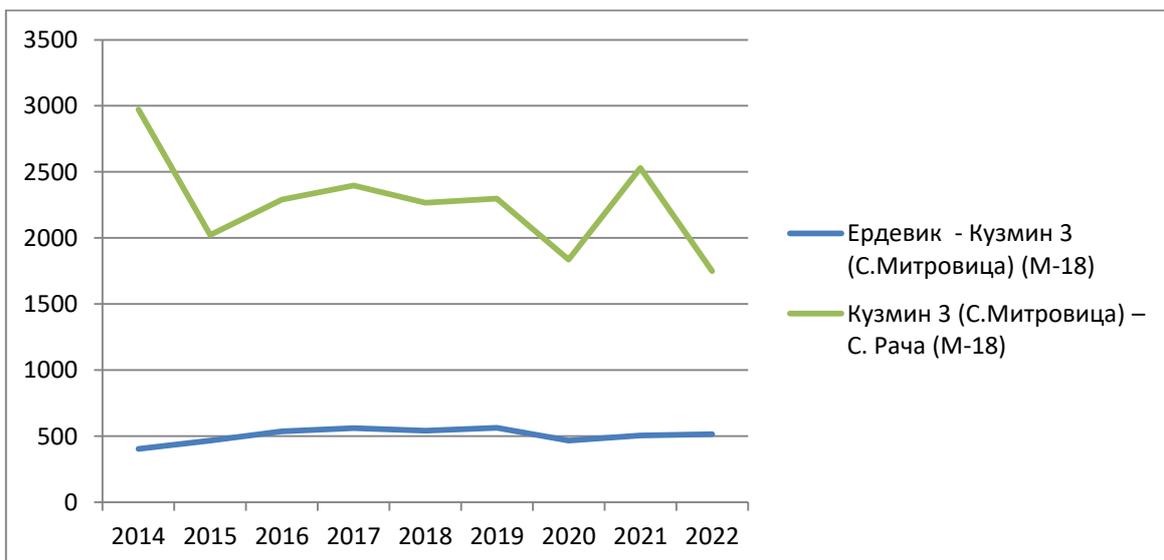
Стање саобраћајног оптерећења на државном путу 16 реда бр.14/М-24⁷, по годинама (ПГДС) (воз/24h)

Деонице пута	2014.	2015.	2016.	2017.	2018.	2019.	2020.	2021.	2022.
Панчево 1 (Ковин) - Ковин 1	4606	5699	5467	5673	6486	6682	6284	7809	8168



Стање саобраћајног оптерећења на државном путу 16 реда бр. 19/М-18¹³ по годинама (ПГДС) (воз/24h)

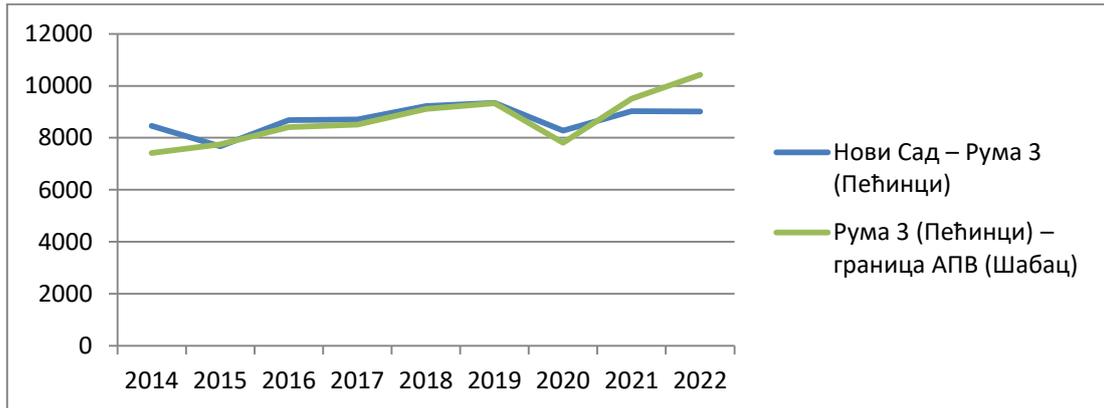
Деонице пута	2014.	2015.	2016.	2017.	2018.	2019.	2020.	2021.	2022.
Ердевик - Кузмин 3 (С.Митровица) (М-18)	403	467	537	560	542	563	468	505	515
Кузмин 3 (С.Митровица) - С. Рача (М-18)	2972	2022	2291	2397	2267	2297	1837	2529	1749



¹³ Донета је Уредба о категоризацији државних путева, у складу са њом направљена је паралела са некадашњим М и Р путевима: ДП 16 реда бр.19 чине деонице некадашњег М-18, ДП 16 реда бр.21 чине деонице некадашњег М-21

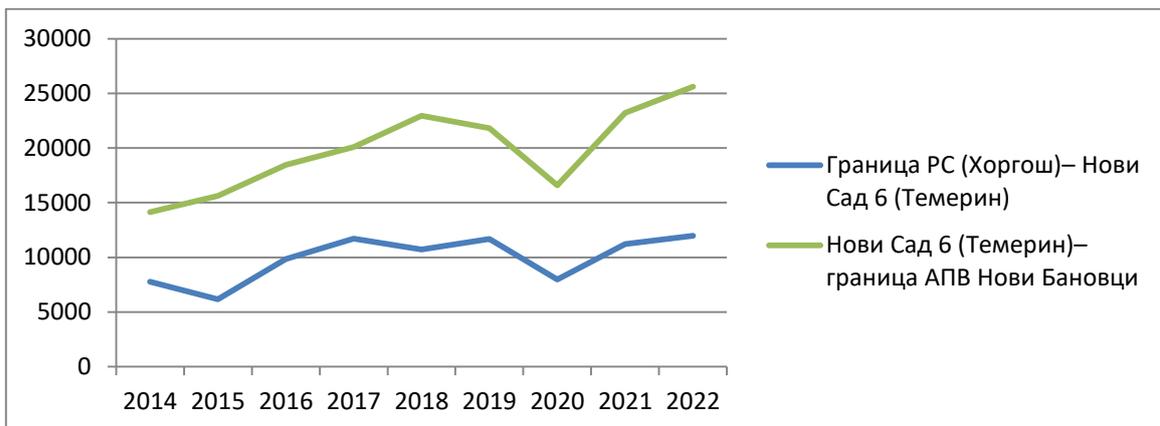
Стање саобраћајног оптерећења на државном путу Iб реда бр.21/М-21⁸ по годинама (ПГДС) (воз/24h)

Деонице пута	2014.	2015.	2016.	2017.	2018.	2019.	2020.	2021.	2022.
Нови Сад 3 (С.Карловци) – Нови Сад (Петроварадин)-градска деоница									
Нови Сад – Рума 3 (Пећинци)	8465	7674	8679	8702	9224	9346	8273	9024	9009
Рума 3 (Пећинци) – граница АПВ (Шабац)	7414	7750	8413	8504	9110	9333	7805	9502	10423



Стање саобраћајног оптерећења на државном путу Ia реда бр.А1/М-22¹⁴ (Е-75) по годинама (ПГДС) (воз/24h)

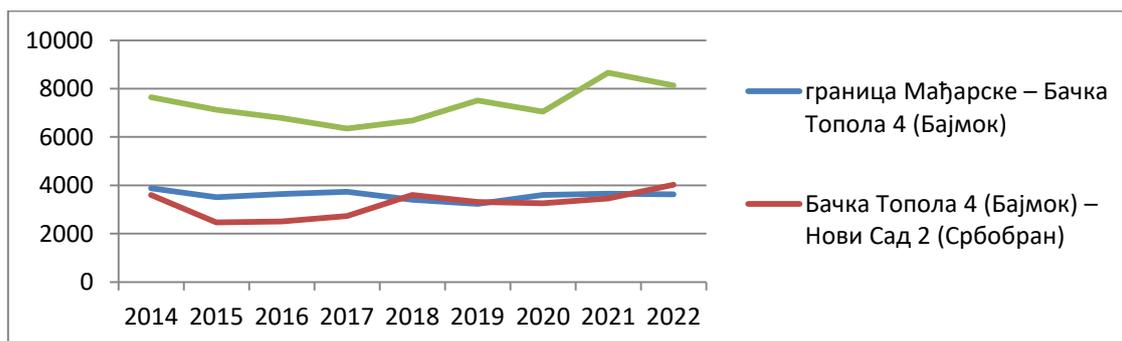
Деонице пута	2014.	2015.	2016.	2017.	2018.	2019.	2020.	2021.	2022.
Граница РС (Хоргош) – Нови Сад 6 (Темерин)	7784	6175	9843	11716	10716	11682	7992	11206	11976
Нови Сад 6 (Темерин) – граница АПВ Нови Бановци	14125	15639	18471	20097	22950	21825	16604	23225	25618



¹⁴ Донета је Уредба о категоризацији државних путева, у складу са њом направљена је паралела са некадашњим М и Р путевима: ДП Ia реда бр.А1 (Е-75) чине деонице некадашњег М-22, ДП IIа реда бр.100 чине деонице некадашњег М-22.1

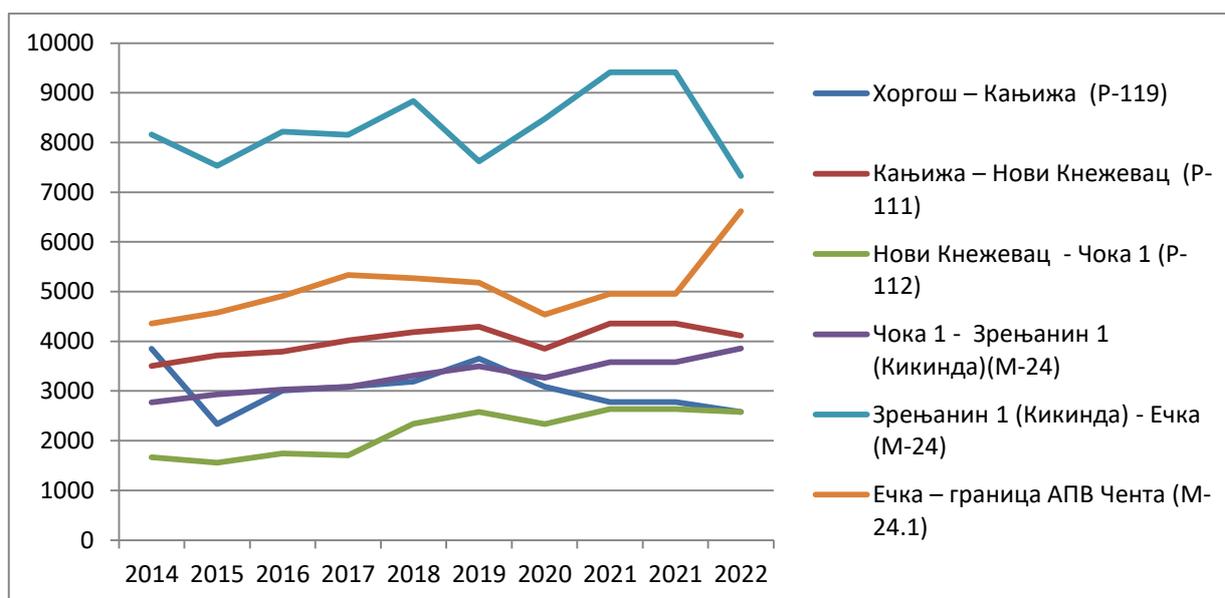
Стање саобраћајног оптерећења на државном путу IIа реда бр.100/М-22.1⁹ по годинама (ПГДС) (воз/24h)

Деонице пута	2014.	2015.	2016.	2017.	2018.	2019.	2020.	2021.	2021.
Граница Мађарске - Бачка Топола 4 (Бајмок)	3883	3509	3640	3729	3406	3226	3597	3658	3625
Бачка Топола 4 (Бајмок) - Нови Сад 2 (Србобран)	3600	2460	2505	2729	3601	3309	3259	3449	4017
Нови Сад 2 (Србобран) - граница АПВ (Нова Пазова)	7645	7131	6782	6350	6673	7512	7042	8663	8134



Стање саобраћајног оптерећења на државном путу Iб реда бр.13/Р-119, Р-112, Р-111, М-24, М-24.1¹⁵ по годинама (ПГДС) (воз/24h)

Деонице пута	2014.	2015.	2016.	2017.	2018.	2019.	2020.	2021.	2022.
Хоргош - Кањижа (Р-119)	3849	2336	3008	3086	3186	3654	3085	2776	2577
Кањижа - Нови Кнежевац (Р-111)	3507	3717	3794	4019	4187	4293	3848	4360	4113
Нови Кнежевац - Чока 1 (Р-112)	1670	1556	1741	1705	2343	2576	2336	2635	2576
Чока 1 - Зрењанин 1 (Киkinда)(М-24)	2771	2935	3026	3078	3314	3498	3267	3583	3859
Зрењанин 1 (Киkinда) - Ечка (М-24)	8160	7529	8218	8151	8833	7622	8478	9410	7326
Ечка - граница АПВ Чента (М-24.1)	4361	4579	4913	5336	5268	5180	4540	4954	6617



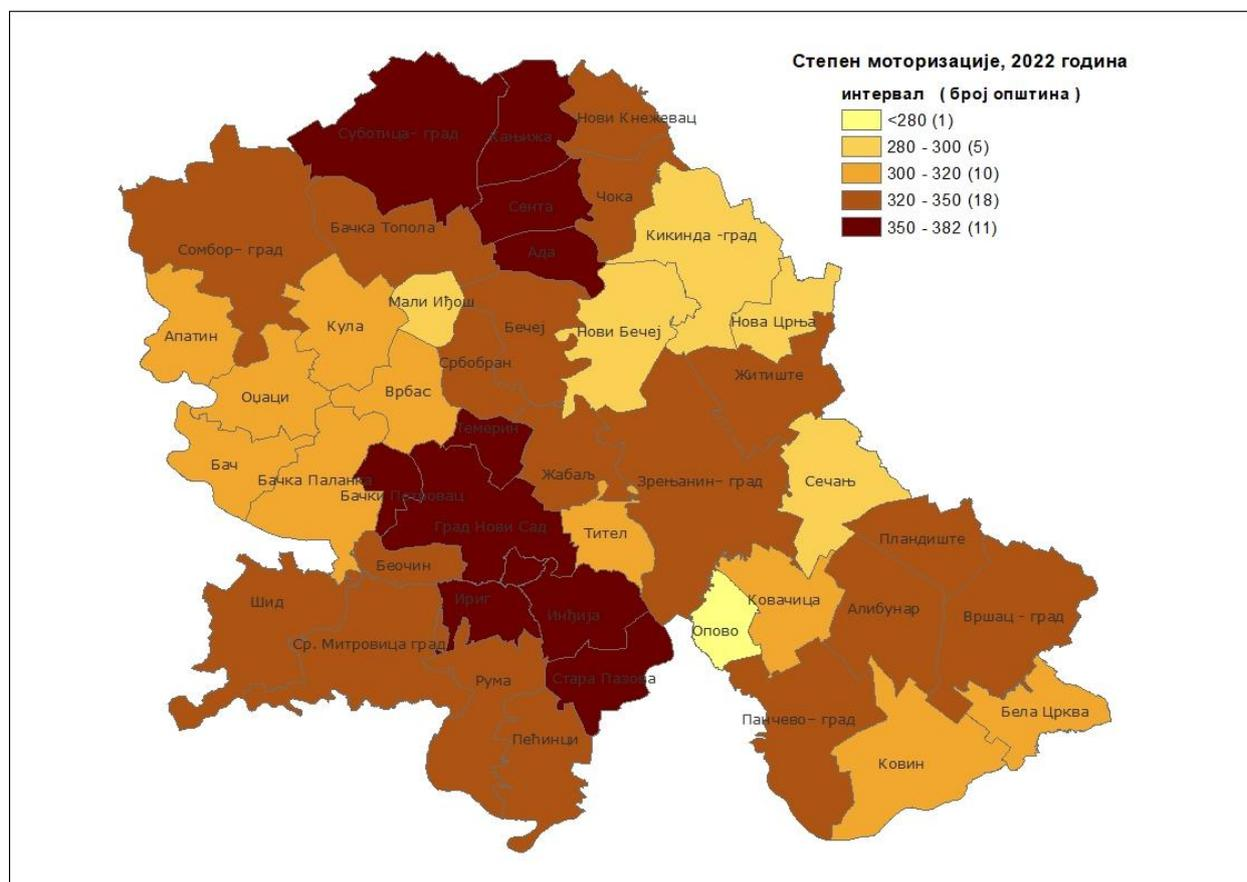
¹⁵ Донета је Уредба о категоризацији државних путева, у складу са њом направљена је паралела са некадашњим М и Р путевима:ДП Iб реда бр.13 чине деонице некадашњег Р-119, Р-112, Р-111, М-24, М-24.1



Степен моторизације

Основни циљ	УРЕЂЕЊЕ И ОДРЖИВО КОРИШЋЕЊЕ ПРИРОДЕ, ПРЕДЕЛА, КУЛТУРНОГ НАСЛЕЂА И ЖИВОТНЕ СРЕДИНЕ, УЗ ЗАШТИТУ ОД НЕПОГОДА И ТЕХНОЛОШКИХ УДЕСА
Оперативни циљ	Смањење утицаја саобраћаја на животну средину и одрживо коришћење енергије
Редни број из Програма имплементације РПП АПВ 2017-2021. године	Показатељ 54
Редни број из Програма имплементације ППРС 2011-2015. године	Показатељ 78
Показатељ	Степен моторизације (МОТ) - приказ по општинама/градовима

приказ по општинама/градовима



Показатељ 54: Степен моторизације

(број путничких аутомобила на 1000 становника (ПА/1000 становника))*

Алфа- нумери чки код/ Матични број ЈЛС**	Назив статистичке територијалне јединице**	Путнички аутомобили, 2022.	Процењен број становника, 2022.	Степен моторизације, 2022.	Путнички аутомобили, 2021.	Процењен број становника, 2021.	Степен моторизације, 2021.
PC12	Регион Војводине	590726	1743990	338.72	568262	1825982	311.21
PC121	Западнобачка област	50036	155104	322.60	48209	166395	289.73
80381	Сомбор-град	23897	71094	336.13	22941	76393	300.30
80047	Апатин	7379	23274	317.05	7207	25639	281.10
80233	Кула	10897	35674	305.46	10536	38051	276.89
80306	Оџаци	7863	25062	313.74	7525	26312	285.99
PC122	Јужнобанатска област	84812	260906	325.07	81119	272560	297.62
80314	Панчево-град	38567	115664	333.44	37010	118163	313.21
80039	Алибунар	5591	17212	324.83	5204	17817	292.08
80098	Бела Црква	4473	14489	308.72	4237	15559	272.32
80128	Вршац-град	15272	45577	335.08	14673	47984	305.79
80217	Ковачица	6468	21262	304.20	6152	23218	264.97
80225	Ковин	8832	28201	313.18	8455	30459	277.59
80292	Опово	2635	9504	277.25	2496	9509	262.49
80349	Пландиште	2974	8997	330.55	2892	9851	293.57
PC123	Јужнобачка област	208206	607654	342.64	200541	617177	324.93
89010	Град Нови Сад	129860	368743	352.17	125151	363789	344.02
80055	Бач	3521	11484	306.60	3409	12688	268.68
80063	Бачка Паланка	15281	48454	315.37	14966	50642	295.53
80080	Бачки Петровац	4178	11550	361.73	4047	12495	323.89



ИНФОРМАЦИОНИ СИСТЕМ О ПРОСТОРУ АУТОНОМНЕ ПОКРАЈИНЕ ВОЈВОДИНЕ
- ИЗВЕШТАЈ ЗА 2023. ГОДИНУ

Алфа- нумери чки код/ Матични број ЈЛС**	Назив статистичке територијалне јединице**	Путнички аутомобили, 2022.	Процењен број становника, 2022.	Степен моторизације, 2022.	Путнички аутомобили, 2021.	Процењен број становника, 2021.	Степен моторизације, 2021.
80101	Беочин	4662	13872	336.07	4349	14787	294.11
80110	Бечеј	9994	30784	324.65	9748	34350	283.78
80462	Врбас	11331	36755	308.28	10924	38119	286.58
80136	Жабаљ	7666	23887	320.93	7155	24663	290.11
80390	Србобран	4600	14350	320.56	4367	15140	288.44
80411	Сремски Карловци	2923	7908	369.63	2821	8173	345.16
80446	Темерин	9874	25828	382.30	9622	27487	350.06
80454	Тител	4316	14039	307.43	3982	14844	268.26
РС124	Севернобанатска област	39623	118421	334.59	38242	132117	289.46
80209	Кикинда-град	14654	49541	295.80	14103	52668	267.77
80012	Ада	5082	13344	380.85	4836	15437	313.27
80195	Кањижа	7583	20218	375.06	7421	23039	322.11
80276	Нови Кнежевац	2838	8681	326.92	2754	9910	277.90
80365	Сента	6688	18048	370.57	6472	21120	306.44
80489	Чока	2778	8589	323.44	2656	9943	267.12
РС125	Севернобачка бласт	57798	160506	360.10	55921	175397	318.83
80438	Суботица-град	45656	124161	367.72	44211	134572	328.53
80071	Бачка Топола	9166	26345	347.92	8926	29853	299.00
80241	Мали Иђош	2976	10000	297.60	2784	10972	253.74
РС126	Средњобанатска област	51177	158367	323.15	49076	169757	289.10
80152	Зрењанин-град	35566	106067	335.32	34219	113248	302.16
80144	Житиште	4494	13489	333.16	4313	14487	297.72



Алфа- нумери чки код/ Матични број ЈЛС**	Назив статистичке територијалне јединице**	Путнички аутомобили, 2022.	Процењен број становника, 2022.	Степен моторизације, 2022.	Путнички аутомобили, 2021.	Процењен број становника, 2021.	Степен моторизације, 2021.
80250	Нова Црња	2373	8220	288.69	2206	8900	247.87
80268	Нови Бечеј	5729	19976	286.79	5450	21896	248.90
80373	Сечањ	3015	10615	284.03	2888	11226	257.26
РС127	Сремска област	99074	283032	350.05	95154	292579	325.22
80403	Сремска Митровица-град	24519	72811	336.75	23584	73884	319.20
80179	Инђија	15265	43509	350.85	14703	44964	326.99
80187	Ириг	3336	9331	357.52	3180	9676	328.65
80322	Пећинци	6244	18396	339.42	5887	18929	311.00
80357	Рума	16841	48729	345.61	16165	50468	320.30
80420	Стара Пазова	23087	62215	371.08	22158	64505	343.51
80497	Шид	9782	28041	348.85	9477	30153	314.30

*Извор: РЗС, Министарство унутрашњих послова, „ОПШТИНЕ И РЕГИОНИ У СРБИЈИ 2023.“, РЗС, 2023., „ОПШТИНЕ И РЕГИОНИ У СРБИЈИ 2022.“, РЗС, 2022.

**НСТЈ-Номенклатура статистичких територијалних јединица



Потрошња енергије по изворима и врсти корисника

Основни циљ	УРЕЂЕЊЕ И ОДРЖИВО КОРИШЋЕЊЕ ПРИРОДЕ, ПРЕДЕЛА, КУЛТУРНОГ НАСЛЕЂА И ЖИВОТНЕ СРЕДИНЕ, УЗ ЗАШТИТУ ОД НЕПОГОДА И ТЕХНОЛОШКИХ УДЕСА
Оперативни циљ	Смањење утицаја саобраћаја на животну средину и одрживо коришћење енергије
Редни број из Програма имплементације РПП АПВ 2017-2021. године	Показатељ 55
Редни број из Програма имплементације ППРС 2011-2015. године	Показатељ 80
Показатељ	Потрошња енергије по изворима и врсти корисника

Показатељ 55: Потрошња енергије по изворима и врсти корисника

Публикација РЗС „Енергетски биланси, 2021“ садржи годишње податке о производњи, залихама, увозу, извозу, трансформацији и расподели електричне енергије, топлотне енергије, угља, нафте, и деривата нафте, природног гаса, геотермалне енергије, гревног дрвета, дрвених брикета, дрвеног угља (ћумура) и биогаса у Републици Србији у 2021. години. Подаци су изражени у ТЈ (**тераџулима**).

Подаци неопходни за израду енергетских биланса добијају се из:

1. Редовних статистичких истраживања статистике енергетике;
2. Редовних статистичких истраживања:
 - Статистике спољне трговине,
 - Статистике саобраћаја,
 - Статистике грађевинарства.

Укупно расположива енергија израчунава се на следећи начин:

Производња примарне енергије
+ Увоз
– Извоз
+ Салдо залиха.

Укупна домаћа потрошња израчунава се на следећи начин:

Производња примарне енергије
+ Увоз
– Извоз
+ Салдо залиха
– Складишта за међународни бродски превоз.

Укупно снабдевање енергијом представља количину енергије потребну да подмири домаћу потрошњу. Израчунава се као:

Производња примарне енергије
+ Увоз
– Извоз
+ Салдо залиха
– Складишта за међународни бродски саобраћај
– Међународни авио превоз.



Губици обухватају губитке настале:

- за електричну енергију: при преносу и дистрибуцији,
- за топлотну енергију: при преносу и дистрибуцији,
- за чврста горива: при транспорту,
- за течна горива: при транспорту и дистрибуцији,
- за природни гас: при транспорту и дистрибуцији,
- за геотермалну енергију: у дистрибутивном систему,
- за дрвна горива: при транспорту.

Енергија расположива за финалну потрошњу представља енергију намењену крајњим потрошачима.

Финална потрошња обухвата потрошњу енергије расположиве за финалну потрошњу у енергетске и неенергетске сврхе.

Финална потрошња за неенергетске сврхе обухвата финалну потрошњу расположиве енергије као сировина у технолошком процесу за производњу неенергетских производа, при чему се од укупног утрошка посебно приказује утрошак у хемијској индустрији.

Финална потрошња за енергетске сврхе обухвата финалну потрошњу расположиве енергије за енергетске сврхе у: индустрији, грађевинарству, саобраћају, домаћинствима, пољопривреди и код осталих потрошача (школство, здравство, администрација, итд.).



Биланс електричне енергије 2021. године (Енергетски биланси, 2021., РЗС)

	Соларна фото- напонска енергија GWh	Енергија ветра GWh	Хидро- енергија GWh	Електрична енергија (укупно) GWh	Соларна фотонапонска енергија TJ	Енергија ветра TJ	Хидро- енергија TJ	Електрична енергија (укупно) TJ
Укупна расположива енергија	13.516	1084.541	11984.227	650.913	49	3904	43143	2343
Укупна домаћа потрошња	13.516	1084.541	11984.227	650.913	49	3904	43143	2343
Укупно снабдевање енергијом	13.516	1084.541	11984.227	650.913	49	3904	43143	2343
Утрошак за производњу енергије	13.516	1084.541	11984.227	650.913	49	3904	43143	2343
Производња енергије трансформацијом	-	-	-	38235.523	-	-	-	137648
Сопствена потрошња у енергетском сектору**	-	-	-	4253.199	-	-	-	15312
Губици	-	-	-	4481.423	-	-	-	16133
Енергија расположива за финалну потрошњу	-	-	-	29199.673	-	-	-	105118
Финална потрошња за неенергетске сврхе	-	-	-	-	-	-	-	-
Финална потрошња за енергетске сврхе***	-	-	-	29199.673	-	-	-	105118
Индустрија*	-	-	-	9035.289	-	-	-	32526
Грађевинарство	-	-	-	344.883	-	-	-	1242
Саобраћај	-	-	-	384.148	-	-	-	1383
Домаћинство	-	-	-	13876.635	-	-	-	49956
Пољопривреда	-	-	-	358.024	-	-	-	1289
Остали потрошачи	-	-	-	5200.694	-	-	-	18722

„Енергетски биланси, 2021.“, РЗС 2023.

- нема појаве

*Индустрија, осим енергетског сектора и финалне потрошње у неенергетске сврхе.

** Укључена је и енергија која кружи у систему.

*** Све позиције финалне потрошње представљају процену ЈП „ЕПС“ (осим податка за домаћинства који није процена).



(Енергетски биланси, 2021., РЗС)

	Биланс топлотне енергије, 2021.	Биланс високо-пећног гаса, 2021.		Биланс природног гаса, 2020.		Биланс геотермалне енергије, 2021.	Биланс биогаза, 2021.	
	TJ	000 m ³	TJ	000 Stm ³	TJ	TJ	000 m ³	TJ
Укупна расположива енергија	-	-	-	3007221	111393	63	110038	2221
Укупна домаћа потрошња	-	-	-	3007221	111393	63	110038	2221
Укупно снабдевање енергијом	-	-	-	3007221	111393	63	110038	2221
Утрошак за производњу енергије	-	812924	3424	1240228	45941	-	69007	1387
Производња енергије трансформацијом	37210	2051322	8640	-	-	-	-	-
Сопствена потрошња у енергетском сектору	1611	844575	3557	240988	8926	-	-	-
Губици	3084	240702	1014	21130	783	-	-	-
Енергија расположива за финалну потрошњу	32514	153121	645	1504875	55743	63	41031	834
Финална потрошња за неенергетске сврхе	-	-	-	133454	4943	-	-	-
Финална потрошња за енергетске сврхе	32514	153121	645	1371421	50800	63	41031	834
Индустрија*	8056	153121	645	595216	22048	-	-	-
Грађевинарство	-	-	-	-	-	-	-	-
Саобраћај	-	-	-	29665	1099	-	-	-
Домаћинство	19245	-	-	371659	13767	-	-	-
Пољопривреда	-	-	-	25757	954	-	27104	547
Остали потрошачи	5213	-	-	349124	12932	63	6995	142

*Индустрија, осим енергетског сектора



Квалитет ваздуха

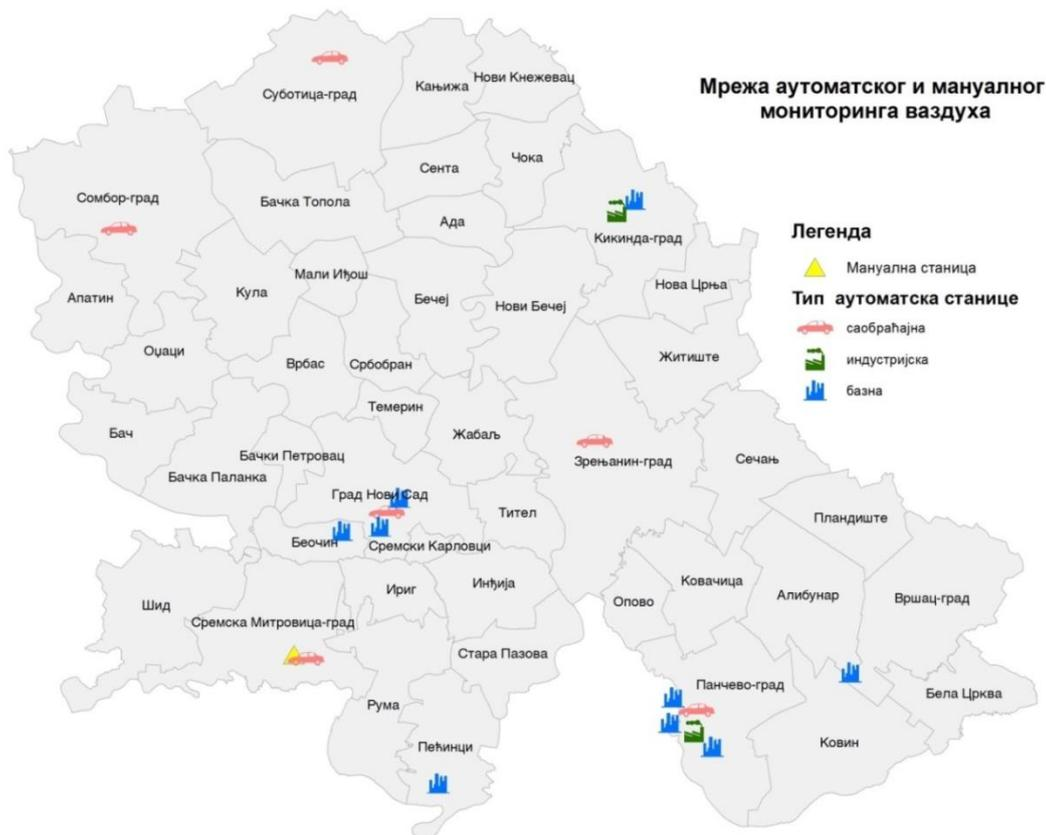
Основни циљ	УРЕЂЕЊЕ И ОДРЖИВО КОРИШЋЕЊЕ ПРИРОДЕ, ПРЕДЕЛА, КУЛТУРНОГ НАСЛЕЂА И ЖИВОТНЕ СРЕДИНЕ, УЗ ЗАШТИТУ ОД НЕПОГОДА И ТЕХНОЛОШКИХ УДЕСА
Оперативни циљ	Здрава животна средина и превенција хазарда
Редни број из Програма имплементације РПП АПВ 2017-2021. године	Показатељ 56
Редни број из Програма имплементације ППРС 2011-2015. године	Показатељ 81
Показатељ	Квалитет ваздуха

Показатељ 56: Квалитет ваздуха

Извор података: „Годишњи извештај о стању квалитета ваздуха у Републици Србији у 2022. години, на основу доступних података, добијених реализацијом мониторинга медијума/притисака на животну средину, који се финансира средствима Покрајинског секретаријата за урбанизам и заштиту животне средине, као и из других релевантних и доступних извора (Агенција за заштиту животне средине - СЕПА, Републички завод за статистику, Републички хидрометеоролошки завод Србије, Покрајински завод за заштиту природе, локалне самоуправе и др).

Амбијентални ваздух - Индикатори хемијског загађења ваздуха

Оцена квалитета ваздуха дата је за зону „Војводина“ и агломерације „Нови Сад“ и „Панчево“, са мерних места успостављених у оквиру државне и локалних мрежа аутоматског мониторинга квалитета ваздуха.



ИНФОРМАЦИОНИ СИСТЕМ О ПРОСТОРУ АУТОНОМНЕ ПОКРАЈИНЕ ВОЈВОДИНЕ
- ИЗВЕШТАЈ ЗА 2023. ГОДИНУ

Агломерација, ЗОНА	Станица	Оцена квалитета ваздуха (категирија)	Годишње вредности концентрација загађујућих материја 2022.													
			SO ₂			NO ₂			PM ₁₀		PM _{2,5}	C ₆ H ₆	CO		O ₃	
			µg/m ³	Број дана са >125 µg/m ³	Број сати са >350 µg/m ³	µg/m ³	Број дана са >85 µg/m ³	Број сати са >150 µg/m ³	µg/m ³	Број дана са >50 µg/m ³	µg/m ³	µg/m ³	mg/m ³	Број дана са >5 mg/m ³	µg/m ³	Број дана са >120 µg/m ³
ВОЈВОДИНА	Кикинда Центар	I	8	0	0							0.32	0	81	37	
	Кикинда АПВ							31	29							
	Вршац		9	0	0	16	0	0							73	15
	Вршац Војнички трг (Л)								27	21						
	Беочин Центар		13	0	0	15	0	0	23	14	17					
	Сремска Митровица		12	0	0	25	0	0					0.50	0		
	Суботица АПВ	III	25	0	0				37	53						
	Суботица Соња Маринковић (Л)								41	84	28					
	Сомбор АПВ	III				11	0	0	24	14						
	Сомбор Дунав и Тиса (Л)								42	78						



ИНФОРМАЦИОНИ СИСТЕМ О ПРОСТОРУ АУТОНОМНЕ ПОКРАЈИНЕ ВОЈВОДИНЕ
- ИЗВЕШТАЈ ЗА 2023. ГОДИНУ

	Зрењанин АПВ	III	17	0	0	20	0	0	38	54						
Нови Сад	Нови Сад Лиман	III	8	0	0	18	0	0	28	17			0.31	0	76	41
	Нови Сад Руменачка		11	0	0	29	0	0	36	49	19	1	0.40	0		
	Нови Сад Неопланта								33	51	25					
	Нови Сад О.Ш. „Ђура Јакшић“								25	17	19	1				
	Нови Сад Дечје село		8	1	7	16	0	0	19	3	13	3				
Панчево	Панчево Содара	III	11	0	0								0.46	0	73	30
	Панчево Народна башта								36	54	24	1				
	Панчево Нова Миса								33	52						
	Панчево Стрелиште								35	58						
	Панчево Цара Душана		5	0	0	13	0	8	34	40		3	0.76	0	67	18
	Панчево Ватрогасни дом					17	0	0	27	34	20	2				
	Панчево Војловица		9	0	0				42	89	33	3				
	Панчево Старчево		19	0	0	15	0	0	41	86			0.72	0	85	36

Прва категорија квалитета ваздуха - нису прекорачене граничне вредности параметара и није прекорачен дозвољен број дана са прекорачењем ГВ
Трећа категорија квалитета ваздуха - прекорачене су граничне вредности параметара квалитета ваздуха или дозвољен број дана са прекорачењем ГВ



Оцена квалитета ваздуха на територији АПВ у 2021.г. извршена је за укупно **7 загађујућих материја (сумпор диоксид, азот диоксид, суспендоване честице-фракција PM10, суспендоване честице-фракција PM2.5, бензен, угљен моноксид и озон)**, на укупно **52 мерна места** на територији 17 ЈЛС у АПВ (**19 мерних места - аутоматски мониторинг; 39 мерних места - мануални мониторинг**). Оцена квалитета ваздуха дата је само за фиксна аутоматска и мануелна мерења која су испунила услов за минималну расположивост података.

На основу анализе резултата мерења у 2021.г. дата је следећа оцена квалитета ваздуха:

□ Средње годишње концентрације сумпор диоксида, азот диоксида и бензена биле су ниже од прописаних граничних вредности за календарску годину у свим зонама и агломерацијама, што значи да је ваздух био **I категорије, односно чист или незнатно загађен ваздух у односу на концентрације сумпор диоксида, азот диоксида и бензена.** Такође, аутоматским мерењима нису регистрована сатна и дневна прекорачења граничних вредности за сумпор диоксид и азот диоксид.

Средње годишње концентрације сумпор диоксида, регистроване аутоматским мерењима, кретале су се у опсегу 6.34-13.86 $\mu\text{g}/\text{m}^3$ (гранична вредност за календарску годину износи 50 $\mu\text{g}/\text{m}^3$), при чему су највише вредности биле у Беоцину (аутоматска станица: Беоцин-Центар: 13.86 $\mu\text{g}/\text{m}^3$).

Средње годишње концентрације азот диоксида, регистроване аутоматским мерењима, кретале су се у опсегу 12.76-26.74 $\mu\text{g}/\text{m}^3$ (гранична вредност за календарску годину износи 40 $\mu\text{g}/\text{m}^3$), при чему су највише вредности биле у Панчеву (аутоматска станица Панчево-Ц. Душана: 26.74 $\mu\text{g}/\text{m}^3$).

Средње годишње концентрације бензена, регистроване аутоматским мерењима, кретале су се у опсегу 2.1-3.31 $\mu\text{g}/\text{m}^3$ (гранична вредност за календарску годину износи 5 $\mu\text{g}/\text{m}^3$), при чему су највише вредности биле у Панчеву (аутоматска станица Панчево-Војловица: 3.31 $\mu\text{g}/\text{m}^3$).

□ Средње годишње концентрације фракције суспендованих честица **PM10** биле испод прописаних ГВ за календарску годину, у зони Војводина, и агломерацијама „Нови Сад“ и „Панчево“⁶. На свим мерним местима, изузев АС Сомбор, АС Нови Сад - СОС Дечије село и мерна места у Н. Саду-ЈКП „Водовод и канализација“ и Каћ, број дневних прекорачења био је већи од дозвољеног (број дозвољених прекорачења у календарској години износи 35). С обзиром на регистрован број прекорачења изнад дозвољених вредности, у **агломерацијама „Нови Сад“ и „Панчево“, као и у градовима: Суботица, Зрењанин, Сремска Митровица и Сомбор,** ваздух је био **III категорије, односно прекомерно загађен ваздух у односу на концентрације фракције суспендованих честица PM10.**

- Средња годишња концентрација фракције суспендованих честица PM2.5 била је виша од прописане ГВ за календарску годину у **Град у Суботица (Суботица-ОШ „Соња Маринковић“) и агломерацији „Панчево“ (АС Панчево-Војловица, АС Панчево-Народна башта-мобилна станица⁷)**, што значи да је ваздух био **III категорије односно прекомерно загађен ваздух у односу на концентрације фракције суспендованих честица PM2.5.**
- Максималне дневне 8 сатне средње вредности, 24 сатне средње вредности и годишње средње концентрације угљен моноксида биле су ниже од прописаних ГВ, у свим зонама и агломерацијама, што значи да је ваздух био **I категорије, односно чист или незнатно загађен ваздух у односу на концентрације угљен моноксида.**



- Највећи број дана прекорачења циљне вредности за приземни озон забележен је у јулу месецу на следећим станицама: АС Панчево-Ватрогасни дом(18 дана), АС Кикинда-Центар и АС Панчево-Цара Душана (14 дана) и АС Нови Сад-Лиман (12 дана). Највећи број дана са прекорачењем циљне вредности за заштиту здравља људи регистрован је у сезони април-септембар. Концентрације о којима се обавештава јавност, преко $180 \mu\text{g}/\text{m}^3$, регистроване су на АС Панчево-Цара Душана (13 сати) и АС Панчево-Ватрогасни дом (11 сати).
Концентрације о којима се издаје упозорење за јавност, три узастопна сата преко $240 \mu\text{g}/\text{m}^3$, нису забележени на једном мерном месту. Број дана са прекорачењем циљне вредности кретао се од 29 до 44, тако што је било 44 дана на мерном месту АС Панчево-Ватрогасни дом, 37 на АС Кикинда-Центар, 34 дана на АС Панчево-Цара Душана и 29 дана на АС Нови Сад-Лиман.
Такође је важно напоменути да фиксним мерењима нису регистрована прекорачења граничних/циљних годишњих вредности за тешке метале/металоиде (олово, кадмијум, никл/арсен) у фракцији суспендованих честица PM_{10} .
Прекорачења циљне годишње вредности за бензо(а)пирен, као представника полицикличних ароматичних угљоводоника, регистрована су у фракцији суспендованих честица PM_{10} , путем фиксних мерења, на мерним местима Нови Сад-МЗ Каћ, Нови Сад-Неопланта и Нови Сад-Руменачка.
Индикативним мерењима садржаја бензо(а)пирена у фракцији суспендованих честица PM_{10} утврђена су прекорачења циљне годишње вредности, на АС Зрењанин, АС Кикинда-Шумице, АС Сомбор и АС Суботица.

Вредности концентрација суспендованих честица ($\text{PM}_{10}/ \text{PM}_{2.5}$) су високе у већим градовима и индустријским средиштима у АПВ - Панчеву, Суботици, Зрењанину, Кикинди, Сремској Митровици, Новом Саду..., где је број прекорачења дневних концентрација већи од дозвољеног броја, као последица сагоревања из термоенергетских постројења, индивидуалних ложишта, саобраћаја и индустрије. Регистроване високе вредности за суспендоване честице и велики број прекорачења граничних вредности указују на неопходност њиховог континуираног праћења на постојећим мерним местима, као и на неопходност повећања броја мерних станица за њихово праћење.

⁷ На мерном месту АС Панчево Народна башта (мобилна станица) забележена је средња годишња концентрација изнад граничне вредности, али се резултати са ове аутоматске станице не узимају у разматрање с обзиром на неадекватно позиционирање ове станице (близина паркинга, екранирање од стране дрвећа...)



Мреже аутоматских мерних станица/мерних места за праћење квалитета амбијенталног ваздуха на територији АПВ, класификованих у односу на ЕоИ критеријуме за 2021. годину (ЕоИ класификација: 97/101/EC - Council Decision establishing a reciprocal exchange of information and data from networks and individual stations measuring ambient air pollution within the Member States)

Зона/ Агло- мерација	Град	Надлежност	Назив	Класификација по ЕоИ ⁵			Параметри (Гасови и суспендоване честице)	Физичко стање - Метео параметри
				Тип станице	Врста подручја	Карактеризација зоне		
ВОЈВОДИНА	Киkinда	АЗЖС	Киkinда-Микронасеље	В	U	IR	SO ₂ , NO/NO ₂ /NO _x , CO, O ₃	t, RH, p, w _d , w _s
	Киkinда	ПСУЗЖС	Киkinда-Шумица	I	S	IR	BTEX, O ₃ , ⁶ PM ₁₀ (Pb., Cd, Ni, As, BaP)	t, RH, w _d , w _s
	Сремска Митровица	АЗЖС	Сремска Митровица	T	U	RC	SO ₂ , NO/NO ₂ /NO _x , CO	t, RH, p, w _d , w _s
	Беоцин	АЗЖС	Беоцин-Центар	В	U	RCI	SO ₂ , NO/NO ₂ /NO _x , CO, ^А PM _{10/2.5/10}	t, RH, p, w _d , w _s
	Зрењанин	ПСУЗЖС	Зрењанин	T	U	RC	SO ₂ , NO/NO ₂ /NO _x , CO, O ₃ , BTEX, ⁶ PM ₁₀ (Pb., Cd, Ni, As, BaP)	t, RH, p, w _d , w _s
	Суботица	ПСУЗЖС	Суботица	T	U	C	SO ₂ , NO/NO ₂ /NO _x , CO, O ₃ , BTEX, ^А PM _{2.5/10}	t, RH, p, w _d , w _s , UVB
	Сомбор	ПСУЗЖС	Сомбор	В	U	RC	CO, O ₃ , BTEX, ⁶ PM ₁₀ (Pb., Cd, Ni, As, BaP)	t, RH, p, w _d , w _s , UVB
	Делиблатска пешчара	ПСУЗЖС	Делиблатска пешчара	В	R	N	O ₃	t, RH, w _d , w _s
	Обедска бара	ПСУЗЖС	Обедска бара	В	R	AN	SO ₂ /H ₂ S, O ₃ , BTEX	t, RH, w _d , w _s
	Вршац	АЗЖС	Вршац	В	U	RC	SO ₂ , NO/NO ₂ /NO _x , O ₃	
НОВИ САД	Нови Сад	АЗЖС	Нови Сад-Руменачка	T	U	RC	SO ₂ , NO/NO ₂ /NO _x , CO, O ₃ , BTEX, ^А PM ₁₀ , VOC	t, RH, p, w _d , w _s
	Нови Сад	АЗЖС	Нови Сад-Лиман	В	U	R	SO ₂ , NO/NO ₂ /NO _x , CO, ⁶ PM ₁₀	t, RH, p, w _d , w _s
	Нови Сад	ПСУЗЖС	Нови Сад-Шангај	I	S	IR	SO ₂ /H ₂ S, BTEX	t, RH, w _d , w _s
ПАНЧЕВО	Панчево	АЗЖС	Панчево-Содара	В	U	IR	SO ₂ , NO/NO ₂ /NO _x , CO, VOC, TRS, NH ₃ , BTEX	t, RH, p, w _d , w _s
	Панчево	ГПА	Панчево-Цара Душана	T	U	RC	SO ₂ , NO/NO ₂ /NO _x , CO, O ₃ , BTX	
	Панчево	ГПА	Панчево-Ватрогасни дом	В	U	RCI	NO/NO ₂ /NO _x , O ₃ , BTX, TNMHC, ^А PM _{10/2.5/1}	
	Панчево	ГПА	Панчево-Војловица	I	U	IR	SO ₂ , BTX, ^А PM _{10/2.5}	t, RH, w _d , w _s , RAIN
	Панчево	ГПА	Панчево-Старчево	В	S	RC	SO ₂ , NO/NO ₂ /NO _x , CO, O ₃ , ^А PM ₁₀	t, RH, w _d , w _s , RAIN
	Панчево	ЗЈЗПА	Панчево-Народна башта*	В	U	N	NO/NO ₂ /NO _x , BTX, NH ₃ , ^А PM _{10/2.5}	

АЗЖС - Република Србија, Министарство пољопривреде и заштите животне средине, Агенција за заштиту животне средине; ПСУЗЖС-Република Србија, Аутономна покрајина Војводина, Покрајински секретаријат за урбанизам и заштиту животне средине; ГПА-Република Србија, Аутономна покрајина Војводина, Град Панчево, Секретаријат за заштиту животне средине

***ЕоИ класификација:**

1) Тип станице: саобраћај (Т); индустрија (I); базна (В)

2) Тип области: урбана (U); приградска (S); рурална (R)

3) Карактеристике области: стамбена (R); пословна (C); индустријска (I), пољопривредна (A); природна (N); стамбено/пословна (RC); пословно/индустријска (CI); индустријско/стамбена (IR); стамбено/пословна/ индустријска (RCI); пољопривредна/природна (AN)

* - АС Панчево-Народна башта је мобилна аутоматска станица (резултати са ове аутоматске станице не узимају у разматрање с обзиром на неадекватно позиционирање ове станице (близина паркинга, екранирање од стране дрвећа...)

^АPM – аутоматска мерења; ⁶PM₁₀ - гравиметрија

Напомена: сва мерења суспендованих честица која нису означена ознаком ^АPM су гравиметријска 24-х мерења



Преглед оцене квалитета ваздуха по зонама и агломерацијама у АПВ у 2021.г. дат је сумарно у наредној табели.

Табела 3. – Сумарна оцена квалитета ваздуха у зонама/агломерацијама у АПВ у 2020.г.

Загађујућа материја	Оцена квалитета ваздуха у зонама/агломерацијама
Сумпор диоксид (SO ₂)	све зоне и агломерације (зона "Војводина", агломерација "Нови Сад", агломерација "Панчево") су I категорије (чист одн. незнатно загађен ваздух)
Азот диоксид (NO ₂)	све зоне и агломерације (зона "Војводина", агломерација "Нови Сад", агломерација "Панчево") су I категорије (чист одн. незнатно загађен ваздух)
Суспендоване честице-фракција PM ₁₀	Агломерација „Нови Сад“, Агломерација „Панчево“, Град Суботица, Град Сомбор, Град Зрењанин, Град Сремска Митровица су III категорије (прекомерно загађен ваздух)
Суспендоване честице-фракција PM _{2.5}	Агломерација „Панчево“ и Град Суботица ² су III категорије (прекомерно загађен ваздух)
Угљен моноксид (CO)	све зоне и агломерације (зона "Војводина", агломерација "Нови Сад", агломерација "Панчево") су I категорије (чист одн. незнатно загађен ваздух)
Бензен	све зоне и агломерације (зона "Војводина", агломерација "Нови Сад", агломерација "Панчево") су I категорије (чист одн. незнатно загађен ваздух)



Индикатори биолошког загађења ваздуха

Резултати мониторинга алергеног полена у АПВ у 2021.г. приказани су за 11 аеропалинолошких мерних станица (Сомбор, Зрењанин, Врбас, Сремска Митровица, Кикинда, Вршац, Кула, Суботица, Бечеј, Панчево и Нови Сад). Резултати су приказани путем четири индикатора, и то:

- број дана са прекорачењем граничних вредности алергеног полена - индикатор прати дневне концентрације веће од 30 поленових зрна/м³ ваздуха за брезу и траве, а 15 за амброзију,
- максималне дневне концентрације поленових зрна – индикатор показује максималне дневне концентрације поленових зрна за све станице у АПВ,
- број дана са присутном полинацијом – индикатор показује број дана у којима је детектована одређена врста алергеног полена у ваздуху
- укупна количина поленових зрна – индикатор показује укупну количину одређене врсте алергеног полена на праћеној локацији током целог периода полинације.

У наставку текста су представљене концентрације алергеног полена за три врсте алергених биљака које имају највиши алергенски потенцијал полена: амброзију као представника корова, брезу као представника дрвећа, док су траве посматране на нивоу фамилије.

- Највећи број дана са прекорачењем граничних вредности за траве и брезу био је у Вршцу (траве - 20; бреза - 12), а за амброзију у Врбасу (46)
- Највише вредности максималних дневних концентрација поленових зрна за амброзију регистроване су у Кикинди (836 ПЗ/ м³ ваздуха), за траве у Вршцу (368 ПЗ/ м³ ваздуха), а за брезу у Новом Саду (847 ПЗ/ м³ ваздуха). Кикинда је уједно била мерно место где су регистроване највише вредности максималних концентрација поленових зрна за амброзију, у 2021.г. у Србији.
- Највише вредности броја дана са присутном полинацијом за све врсте алергених биљака биле су у Бечеју (амброзија – 134; траве – 194; бреза - 77). Бечеј је уједно био мерно место где су регистроване највише вредности броја дана са присутном полинацијом за амброзију и траве, у 2021.г. у Србији.
- Највише вредности укупне количине поленових зрна за амброзију забележене су у кикинди (10610), за траве у Вршцу (4739), а за брезу у Новом Саду (3640). Кикинда и Вршац су уједно и мерна места где су регистроване највише вредности укупних количина поленових зрна за амброзију, односно траве, у 2021.г. у Србији.

Највише вредности за све наведене индикаторе за полен амброзије, изузев „број дана са прекорачењем граничних вредности“, регистроване су на станицама у Војводини. Овакве вредности су последица чињенице да се амброзија ширила од севера ка југу, као и да су климатски и сви други услови у Војводини повољни за опстанак ове инвазивне врсте.

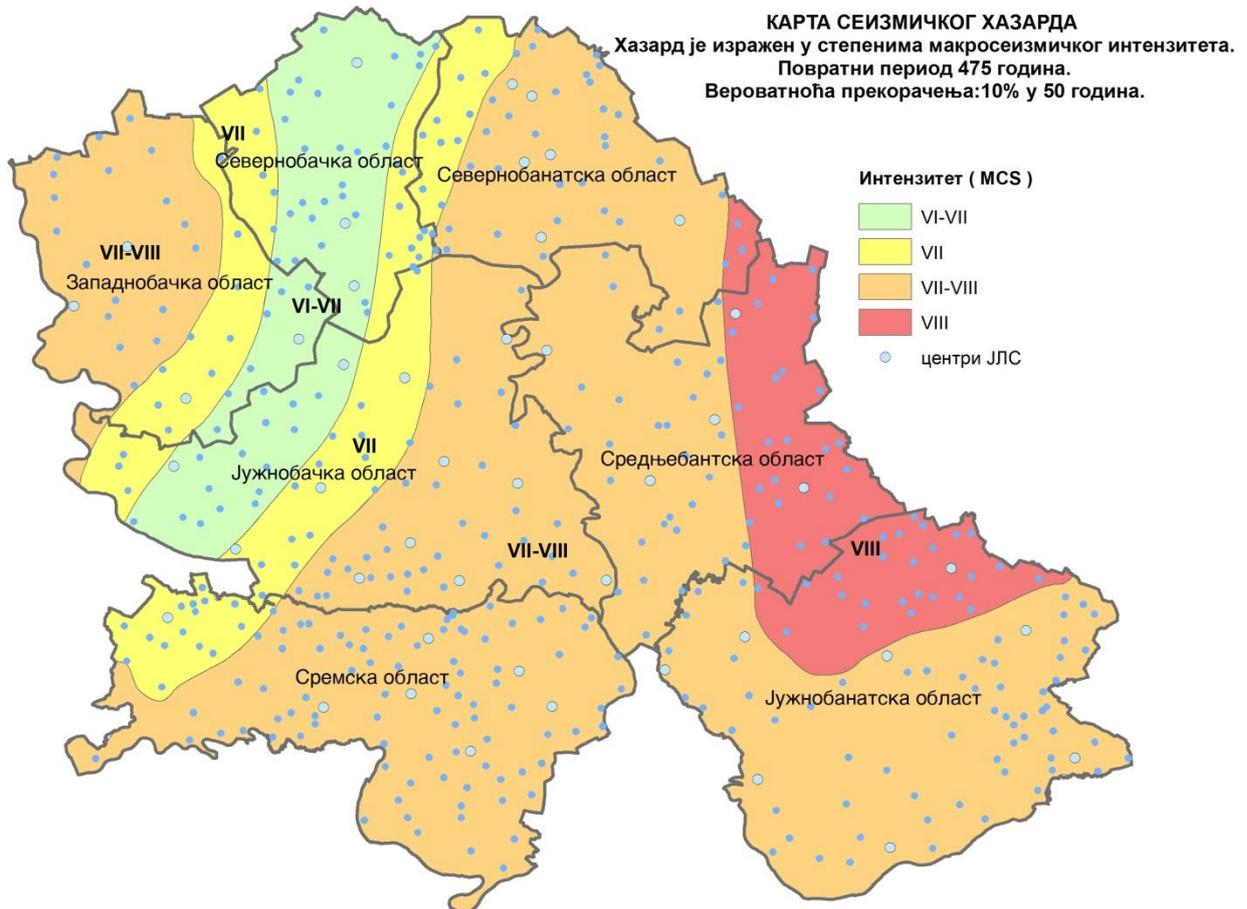
На максималне концентрације полена у ваздуха утичу метеоролошки параметри (температура и влажност ваздуха, падавине...). Поред временских услова, на смањење концентрације полена у ваздуху утиче и благовремено кошење трава и корова. Неопходно је повећати удео контролисаних уништавања, пре свега агресивног корова амброзије, као поуздану меру за смањење концентрације овог најјачег алергена у ваздуху.



Насеља у просторима угрожености сеизмичком активношћу

Основни циљ	УРЕЂЕЊЕ И ОДРЖИВО КОРИШЋЕЊЕ ПРИРОДЕ, ПРЕДЕЛА, КУЛТУРНОГ НАСЛЕЂА И ЖИВОТНЕ СРЕДИНЕ, УЗ ЗАШТИТУ ОД НЕПОГОДА И ТЕХНОЛОШКИХ УДЕСА
Оперативни циљ	Заштита од природних непогода
Редни број из Програма имплементације РПП АПВ 2017-2021. године	Показатељ 57
Редни број из Програма имплементације ППРС 2011-2015. године	Показатељ 84
Показатељ	Насеља у просторима угрожености сеизмичком активношћу

Показатељ 57: Насеља у просторима угрожености сеизмичком активношћу* приказ по областима



*Извор података: веб-сајт Републичког сеизмолошког завода, КАРТА СЕИЗМИЧКОГ ХАЗАРДА
Хазард је изражен у степенима макросеизмичког интензитета према MCS скали. Повратни период 475 година.
Вероватноћа прекорачења 10% у 50 година. (Израђено: 2018. године)



Тумач допуњених карата сеизмичког хазарда

Карте приказане на веб-сајту Републичког сеизмолошког завода су информативног карактера. За пројектовање и планирање могу се користити искључиво карте важећих прописа и стандарда.

Претходна верзија карата сеизмичког хазарда, израђена је од стране Републичког сеизмолошког завода 2013. године (Славица Радовановић са сарадницима). Карте су настале као резултат BSHAP пројекта и обухватале су земљотресе са простора 18-24° Е географске дужине и 41-47° N географске ширине. Овим картама није обухваћена зона Вранче са средње дубоким земљотресима, обзиром да је ова сеизмичка зона била ван задатог опсега пројекта BSHAP. У иновираним картама, извршена је допуна прорачуна укључивањем сеизмичке зоне Вранча, задржавајући резултате прорачуна плитких земљотреса (базиране на вредностима убрзања) из претходних карата. Као и у претходној верзији карата, сеизмички хазард је на картама представљен путем једног параметра – убрзања (за карте максималног хоризонталног убрзања на тлу типа А у складу са EN1998-1), односно степенима макросеизмичког интензитета. Карте су израђене за повратне периоде од 95, 475 и 975 година.

КАРТА СЕИЗМИЧКОГ ХАЗАРДА*

Хазард је изражен у степенима макросеизмичког интензитета за повратни период од 475 година. Вероватноћа прекорачења 10% у 50 година. (Израђено: 2018. године)

Алфа- нумерички код**	Назив статистичке територијалне јединице**	Интензитет	Број становника (2011.)	% становника
RS121	Западнобачка област	VI-VII	31333	1,8
RS123	Јужнобачка област	VI-VII	52786	3,0
RS125	Севернобачка област	VI-VII	137635	7,9
			221754	12,7
RS121	Западнобачка област	VII	30417	1,7
RS123	Јужнобачка област	VII	76035	4,4
RS125	Севернобачка област	VII	22528	1,3
RS124	Севернобанатска област	VII	10051	0,6
RS127	Сремска област	VII	25197	1,4
			164228	9,4
RS121	Западнобачка област	VII-VIII	92741	5,3
RS122	Јужнобанатска област	VII-VIII	239386	13,8
RS123	Јужнобачка област	VII-VIII	478357	27,5
RS124	Севернобанатска област	VII-VIII	102216	5,9
RS126	Средњобанатска област	VII-VIII	131447	7,5
RS127	Сремска област	VII-VIII	257350	14,8
			1301497	74,8
RS122	Јужнобанатска област	VIII	20858	1,2
RS124	Севернобанатска област	VIII	5629	0,3
RS126	Средњобанатска област	VIII	26264	1,5
			52751	3,0
RS12	АП Војводина	укупно	1740230	100,00

* Извор података: Републички сеизмолошки завод, КАРТА СЕИЗМИЧКОГ ХАЗАРДА, (Израђено: 2018. године), „ПОПИС СТАНОВНИШТВА, ДОМАЋИНСТАВА И СТАНОВА 2022.“, РЗС, 2023. година

** НСТЈ-Номенклатура статистичких територијалних јединица



Генерисани отпад према врстама отпада

Основни циљ	УРЕЂЕЊЕ И ОДРЖИВО КОРИШЋЕЊЕ ПРИРОДЕ, ПРЕДЕЛА, КУЛТУРНОГ НАСЛЕЂА И ЖИВОТНЕ СРЕДИНЕ, УЗ ЗАШТИТУ ОД НЕПОГОДА И ТЕХНОЛОШКИХ УДЕСА
Оперативни циљ	Смањење количине отпада, повећање рециклирања
Редни број из Програма имплементације РПП АПВ 2017-2021. године	Показатељ 58
Редни број из Програма имплементације ППРС 2011-2015. године	Показатељ 86
Показатељ	Генерисани отпад према врстама отпада

Показатељ 58: Генерисани отпад према врстама отпада

Подаци за овај показатељ се добијају на основу података које обвезници извештавања достављају Агенцији за заштиту животне средине Републике Србије.

Отпад се класификује према Каталогу отпада, што представља збирну листу неопасног и опасног отпада према којој се врши разврставање отпада у двадесет група у зависности од места настанка и порекла, које су утврђене Правилником о категоријама, испитивању и класификацији отпада („Службени гласник РС“, бр. 56/2010, 91/2019 и 39/2021). Групе отпада су означене двоцифреним бројевима, а шестоцифреним бројевима означене су појединачне врсте отпада (сваки отпад означен звездицом сматра се опасним отпадом).

01	Отпади који настају у истраживањима, ископавањима из рудника или каменолома, и физичком и хемијском третману минерала
02	Отпади из пољопривреде, хортикултуре, аквакултуре, шумарства, лова и риболова, припреме и прераде хране
03	Отпади од прераде дрвета и производње папира, картона, пулпе, панела и намештаја
04	Отпади из кожне, крзнарске и текстилне индустрије
05	Отпади од рафинисања нафте, пречишћавања природног гаса и пиролитичког третмана угља
06	Отпади од неорганске хемијске прераде
07	Отпади од органске хемијске прераде
08	Отпади од производње, формулације, снабдевања и употребе премаза (боје, лакови и стаклене глазуре), лепкови, заптивачи и штампарске боје
09	Отпади из фотографске индустрије
10	Отпади из термичких процеса
11	Отпади од хемијског третмана површине и заштите метала и других материјала; хидрометалургија обојених метала
12	Отпади од обликовања и физичке и механичке површинске обраде метала и пластике
13	Отпади од уља и остатака течних горива (осим јестивих уља и оних у поглављима 05, 12 и 19)
14	Отпадни органски растварачи, средства за хлађење и потисни гасови (осим 07 и 08)
15	Отпад од амбалаже, апсорбенти, крпе за брисање, филтерски материјали и заштитне тканине, ако није другачије специфицирано
16	Отпади који нису другачије специфицирани у каталогу
17	Грађевински отпад и отпад од рушења (укључујући и ископану земљу са контаминираних локација)
18	Отпади од здравствене заштите људи и животиња и/или с тим повезаног истраживања (искључујући отпад из кухиња и ресторана који не долази од непосредне здравствене заштите)
19	Отпади из постројења за обраду отпада, погона за третман отпадних вода ван места настајања и припрему воде за људску потрошњу и коришћење у индустрији
20	Комунални отпади (кућни отпад и слични комерцијални и индустријски отпади), укључујући одвојено сакупљене фракције



Процењена количина отпада по јединицама локалне самоуправе АП Војводине (t/god)

Алфа-нумерички код/ Матични број ЈЛС **	Назив статистичке територијалне јединице**	Количина генерисаног отпада (t) 2022. година
RS12	Регион Војводине	464.309,00
RS121	Западнобачка област	15.340,6
80381	Сомбор-град	5.313,8
80047	Апатин	6.865,4
80233	Кула	1.681,7
80306	Оџаци	1.479,7
RS122	Јужнобанатска област	40.927,3
80314	Панчево-град	20.783,1
80039	Алибунар	1.242,9
80098	Бела Црква	175,5
80128	Вршац-град	7.405,9
80217	Ковачица	172,7
80225	Ковин	2.364,0
80292	Опово	18,2
80349	Пландиште	8.765
RS123	Јужнобачка област	209.846,7
89010	Град Нови Сад	104.183,8
80055	Бач	2,1
80063	Бачка Паланка	20.609,8
80080	Бачки Петровац	29.860,5
80101	Беочин	1.269,3
80110	Бечеј	-
80462	Врбас	2.856,3
80136	Жабаљ	746,8
80411	Сремски Карловци	8,4
80390	Србобран	14.488,3
80446	Темерин	25.782,6
80454	Тител	145,3
RS124	Севернобанатска област	39.207,6
80209	Кикинда-град	2.628,6
80012	Ада	1.041,1
80195	Кањижа	1.867,3
80276	Нови Кнежевац	2.380,0
80365	Сента	3.261,3



Алфа-нумерички код/ Матични број ЈЛС **	Назив статистичке територијалне јединице**	Количина генерисаног отпада (t) 2022. година
80489	Чока	5.029,3
RS125	Севернобачка област	42.006,6
80438	Суботица-град	26,805,7
80071	Бачка Топола	14.183,6
80241	Мали Иђош	1.017,3
RS126	Средњобанатска област	16.961
80152	Зрењанин-град	10.440,4
80144	Житиште	391,1
80250	Нова Црња	357,9
80268	Нови Бечеј	870,0
80373	Сечањ	4.901,6
RS127	Сремска област	100.019,3
80403	Сремска Митровица-град	29.264,4
80179	Инђија	21.397,9
80187	Ириг	1.405,3
80322	Пећинци	9.009,5
80357	Рума	5.782,5
80420	Стара Пазова	31.382,7
80497	Шид	1.777,0

Количина произведеног отпада по групама отпада из Каталога отпада (t/god)

Подаци о врстама и количинама отпада произведеним током делатности у привредним субјектима на територији АП Војводина

Извор података:

Одсек за индустријско и комунално загађивање, Национални Регистар извора загађивања, (Министарство заштите животне средине, Агенција за заштиту животне средине, 2023.)

Привредни субјекти извештавају Агенцију за заштиту животне средине о отпаду који производе у току своје делатности. На основу пристиглих извештаја у току 2023. године, а за 2022. годину у АП Војводина је произведено 209846,7 тона отпада. Од тога је по карактеру 5969 тона опасан отпад, а 203877,7 тона неопасан отпад.

У складу са чланом 4. Закона о управљању отпадом („Службени гласник РС“ број 36/2009, 88/2010 и 14/2016, 95/2018-др закон.) није приказан отпад групе 01 – Отпади који настају у истраживањима, ископавањима из рудника или каменолома и физичком и хемијском третману. На поменути отпад се примењују прописи о управљању рударским отпадом.



У табели је дат приказ количина произведеног отпада према пореклу. ОВДЕ НИСУ ПРИКАЗАНЕ КОЛИЧИНЕ КОМУНАЛНОГ ОТПАДА ИЗ ДОМАЋИНСТАВА. Такође, колоне из Количина (t) 2020. и Количина (t) 2021. су остављене са намером упоредног прегледа у односу на нову, 2022. годину

Индексни број	Опис	Количина (t) 2020.	Количина (t) 2021.	Количина (t) 2022.
01	Отпади који настају у истраживањима, ископавањима из рудника или каменолома, и физичком и хемијском третману минерала	/	0,1	/
02	Отпади из пољопривреде, хортикултуре, аквакултуре, шумарства, лова и риболова, припреме и прераде хране	97644,6	103408,2	64468,1
03	Отпади од прераде дрвета и производње папира, картона, пулпе, панела и намештаја	3936,0	9037,6	10046,5
04	Отпади из кожне, крзнарске и текстилне индустрије	3849,8	4781	527,6
05	Отпади од рафинисања нафте, пречишћавања природног гаса и пиролитичког третмана угља	1883,4	1851,3	226,7
06	Отпади од неорганске хемијске прераде	451,3	1020,7	21,7
07	Отпади од органске хемијске прераде	3095,6	3267,4	562,1
08	Отпади од производње, формулације, снабдевања и употребе премаза (боје, лакови и стаклене глазуре), лепкови, заптивачи и штампарске боје	735,0	414,2	141,8
09	Отпади из фотографске индустрије	69,2	68,4	24,7
10	Отпади из термичких процеса	20759,4	23305,7	4331,6
11	Отпади од хемијског третмана површине и заштите метала и других материјала; хидрометалургија обојених метала	1645,8	1693	702,7
12	Отпади од обликовања и физичке и механичке површинске обраде метала и пластике	17329,4	24544,5	5974,3
13	Отпади од уља и остатака течних горива (осим јестивих уља и оних у поглављима 05, 12 и 19)	2940,4	1771,8	1088,5
14	Отпадни органски растварачи, средства за хлађење и потисни гасови (осим 07 и 08)	117,2	2,2	0,5
15	Отпад од амбалаже, апсорбенти, крпе за брисање, филтерски материјали и заштитне тканине, ако није другачије специфицирано	46416,4	54649,5	16259,6
16	Отпади који нису другачије специфицирани у каталогу	17246,8	18064,3	7119,5
17	Грађевински отпад и отпад од рушења (укључујући и ископану земљу са контаминираних локација)	53935,1	65145,8	47848,7
18	Отпади од здравствене заштите људи и животиња и/или с тим повезаног истраживања (искључујући отпад из кухиња и ресторана који не долази од непосредне здравствене заштите)	927,1	1053,6	719,2
19	Отпади из постројења за обраду отпада, погона за третман отпадних вода ван места настајања и припрему воде за људску потрошњу и коришћење у индустрији	55554,3	73327,5	33575,6
20	Комунални отпади (кућни отпад и слични комерцијални и индустријски отпади), укључујући одвојено сакупљене фракције	32352,8	36897,9	16205,2

Количина произведеног опасног отпада

Због свог израженог утицаја на здравље људи и животну средину, посебно је издвојена анализа генерисаног опасног отпада. Количина произведеног опасног отпада у 2022. години према подацима Агенције за заштиту животне средине у АПВ износила је 5969t.



Заштићена природна подручја

Основни циљ	УРЕЂЕЊЕ И ОДРЖИВО КОРИШЋЕЊЕ ПРИРОДЕ, ПРЕДЕЛА, КУЛТУРНОГ НАСЛЕЂА И ЖИВОТНЕ СРЕДИНЕ, УЗ ЗАШТИТУ ОД НЕПОГОДА И ТЕХНОЛОШКИХ УДЕСА
Оперативни циљ	Лимитирано смањивање природних подручја - очување биодиверзитета
Редни број из Програма имплементације РПП АПВ 2017-2021. године	Показатељ 59
Редни број из Програма имплементације ППРС 2011-2015. године	Показатељ 91
Показатељ	Заштићена природна подручја - приказ за АПВ

Показатељ 59: Заштићена природна подручја (површина природног подручја на основу Акта о проглашењу заштићеног подручја)

Алфа- нумерички код**	Назив статистичке територијалне јединице**	Површина територије области под природним добром (%) 2022. године
RS121	Западнобачка област	7,88
RS122	Јужнобанатска област	10,29
RS123	Јужнобачка област	6,06
RS124	Севернобанатска област	3,27
RS125	Севернобачка област	6,50
RS126	Средњебанатска област	4,33
RS127	Сремска област	7,84
RS12	АП Војводина	6,97

*Извор података: ПОКРАЈИНСКИ ЗАВОД ЗА ЗАШТИТУ ПРИРОДЕ, 24.02. 2023, „ОПШТИНЕ И РЕГИОНИ У СРБИЈИ 2021“, РЗС, 2022.

**НСТЈ-Номенклатура статистичких територијалних јединица

Ознака	Врста заштићеног подручја	Површина(ха)
НП	Национални парк	26672,00
ПП	Парк природе	5608,84
ПИО	Предео изузетних одлика	11726,00
СРП	Специјални резерват природе	99426,40
СП	Споменик природе	456,41
СтПР***	Строги резерват природе	229,28
ЗС	Заштићено станиште	1576,40
РПП***	Регионални парк природе	3973,00
МПС***	Меморијални природни споменик	3,61
СВА***	Споменик вртне архитектуре	44,15
ПШ***	Парк шума	287,57
НИР***	Научно истраживачки резерват	0,18
ПС***	Природни споменик	15,32

***категорије (врсте) по законским оквирима који су важили у време доношења акта о заштити а не постоје у важећем закону о заштити природе („Сл. Гласник РС“ бр.36/2009, 88/2010, 91/2010 и 14/2016). За ова подручја је ревизија у току или планирана.



Заштићена подручја - АП Војводина*

Ознака	Врста заштићеног подручја	Број
НП	Национални парк	1
ПП	Парк природе ²	15
ПИО	Предео изузетних одлика ²	9
СРП	Специјални резерват природе	17
СП	Споменик природе ^{1 2}	55
СтРП	Строги резерват природе	7
ЗС	Заштићено станиште	3
РПП	Регионални парк природе	1
МПС	Меморијални природни споменик	3
СВА	Споменик вртне архитектуре	6
ПШ	Парк шума	1
НИР	Научно истраживачки резерват	1
ПС	Природни споменик ³	26
	УКУПНО	144

¹⁾ Кроз проглашење нових подручја током 2022. је на територији АП Војводине проглашен је Споменик природе „Стратиграфски профил Филијала - Беочин“ (II категорије) на територији општине Беочин (КО Беочин). На основу овог акта (Влада АПВ: Одлука о заштити СП „Стратиграфски профил Филијала - Беочин“ 101 бр. 501-1/2022-01 објављена у „Службеном листу АПВ“ број 42/2022), површина под заштитом увећала се за 4,14 ха.

²⁾ Кроз ревизије статуса раније проглашених заштићених подручја, током 2022. на територији АП Војводине проглашена су:

- ПИО „Вршачке планине“ (II категорије) на територији општине Вршац (КО: Гудурица, Јабланка, Мало Средиште, Марковац, Месић, Сочица 1, Велико Средиште, Вршац), на основу Одлуке о заштити ПИО „Вршачке планине“ 101 број-2-2022-01 Владе АПВ објављене у „Сл. лист АПВ“ бр. 54/2022, од 22.децембра 2022. године. нове границе ПИО „Вршачке планине“ обухватају претходно проглашена два природна добра: ПИО „Вршачке планине“ и ЗС „Мали вршачки рит“.
- Парк природе „Бегечка јама“ (III категорије) на територији општине Нови Сад (КО Бегеч), на основу Одлуке о проглашењу ПП „Бегечка јама“ заштићеним подручјем бр.501-2/2021-8-I Града Новог Сада објављене у Сл. лист Града Новог Сада бр. 5 од 10.02.2022.
- Парк природе „Јегричка“ (II категорије) на територији општине Жабаљ, Бачка Паланка, Врбас, Темерин (КО Деспотово, Жабаљ, Змајево, Равно Село, Сириг, Темерин, Чуруг, Госпођинци), на основу Одлуке о заштити ПП „Јегричка“, 101 број: 3-5/2022-01 ид 22.11.2022. Владе АПВ објављене у „Сл. лист АПВ“ бр: 49/2022.
- Споменик природе „Лесни профил код Старог Сланкамена“ (III категорије) на територији општине Инђија (КО Стари Сланкамен), на основу Одлуке о проглашењу Споменика природе „Лесни профил код Старог Сланкамена“, број 35-254/2022-1 од 21.10.2022. године објављене у Сл. лист Општине Инђија бр. 13/22.

По основу проглашења ревизијом површина под заштитом увећала се за 149,96 ха.

Приказ заштићених природних добара проглашених 2022. године

Природно добро	Активност	Статус	Разлика (ха)
СП „Стратиграфски профил Филијала - Беочин“	прва заштита	проглашено	+ 4,14
ПИО „Вршачке планине“***	ревизија	проглашено	+ 5328,86
ПП „Бегечка јама“***	ревизија	проглашено	+ 489,5
ПП „Јегричка“ ***	ревизија	проглашено	+1193,19
СП „Лесни профил код Старог Сланкамена“***	ревизија	проглашено	+1,82

* површине ревизијом проглашених природних добара су су урачунате у постојеће стање заштите природних добара



Приказ скинуте заштите природних добара 2022. године

Природно добро	Статус
ПС „Храст лужњак у Новој Црњи“	укинуто
Пс „Састојина питомог ораха“	укинуто
ПС „Храст лужњак“	укинуто
СП „Енглески пољски брест у Шајкашу“	укинуто

По основу аката укидања заштите, површина под заштитом се смањила за 0,66 ха.

Укупна површина под заштитом у 2022. се увећала за 153,44 ха тако да се површина под заштитом у АП Војводини повећала на укупних 150019,16 ха (6.97%).



**Број непокретних културних добара и
број локалитета културног наслеђа и интегралних целина предложених за
заштиту**

Основни циљ	УРЕЂЕЊЕ И ОДРЖИВО КОРИШЋЕЊЕ ПРИРОДЕ, ПРЕДЕЛА, КУЛТУРНОГ НАСЛЕЂА И ЖИВОТНЕ СРЕДИНЕ, УЗ ЗАШТИТУ ОД НЕПОГОДА И ТЕХНОЛОШКИХ УДЕСА
Оперативни циљ	Очување културних маркера и очување специфичног карактера предела
Редни број из Програма имплементације РПП АПВ 2017-2021. године	Показатељи 60 и 61
Редни број из Програма имплементације ППРС 2011-2015. године	Показатељи 92 и 93
Показатељ	Број непокретних културних добара
Показатељ	Број локалитета културног наслеђа и интегралних целина предложених за заштиту

Показатељ 60 и 61: Број непокретних културних добара и број локалитета културног наслеђа и интегралних целина предложених за заштиту

Појашњење у начину приказивања података:

Надлежним заводима за заштиту споменика културе упућени су дописи са захтевом за доставу података од којих је тражено да се за сваку јединицу локалне самоуправе која се налази у надлежности завода наведе укупан број непокретних културних добара по категоријама и по значају, као и укупан број добара која уживају предходну заштиту и евидентираних добара, односно добара под претходном заштитом, за 2022. годину.

Наиме, постоје одређена одступања у дефинисању и утврђивању статуса добара која уживају предходну заштиту/добра под претходном заштитом што доводи до неслагања приликом утврђивања њиховог тачног броја и тиме се знатно отежава и онемогућава тачно и прецизно представљање овог показатеља.

Врста непокретног културног добра:

(СК) - споменици културе,
(ПКИЦ) - просторно-културно историјске целине,
(АН) - археолошка налазишта,
(ЗМ) - знаменита места

Непокретна културна добра, према степену заштите, разврставају се у категорије:

(ИЗ) - културна добра од изузетног значаја,
(ВЗ) - културна добра од великог значаја и
(З) - културна добра од значаја.



Број непокретних културних добара и број локалитета културног наслеђа и интегралних целина предложених за заштиту (стање 31.12.2022. године)*

	Алфа- нумерички код/ Матични број ЈЛС **	Назив статистичке територијалне јединице**	Врста непокретног културног добра												Укупно	Претходна заштита
			Споменик културе			Просторно-културно историјска целина			Археолошко налазиште			Знаменито место				
			Степен заштите													
			ИЗ	ВЗ	З	ИЗ	ВЗ	З	ИЗ	ВЗ	З	ИЗ	ВЗ	З		
Покрајински завод за заштиту споменика културе	80047	Апатин	0	0	12	0	0	1	0	0	0	0	0	0	13	105
	80233	Кула	0	4	2	0	0	0	0	0	0	0	0	0	6	87
	80306	Оџаци	0	3	3	0	0	0	0	0	1	0	0	0	7	131
	80381	Сомбор-град	1	25	9	0	2	0	0	0	0	0	1	0	38	545
	РС121	Западнобачка област	1	32	26	0	2	1	0	0	1	0	1	0	64	868
Завод за заштиту споменика културе Панчево ***	80039	Алибунар	0	3	1	0	0	0	0	0	0	0	0	0	4	5
	80098	Бела Црква	0	4	4	0	0	1	0	1	1	0	0	0	11	5
	80128	Вршац-град	2	17	7	0	0	0	1	0	0	0	0	0	27	11
	80217	Ковачица	1	2	7	0	0	0	0	0	0	1	0	0	11	1
	80225	Ковин	0	3	3	0	0	0	0	0	0	0	0	1	7	13
	80292	Опово	0	2	0	0	0	0	0	0	0	0	0	0	2	2
	80314	Панчево- град	2	11	41	0	2	0	1	0	1	0	0	1	59	33
80349	Пландиште	0	3	0	0	0	0	0	0	0	0	0	0	3	1	
	РС122	Јужнобанатска област	5	45	63	0	2	1	2	1	2	1	0	2	124	71
Покрајински завод за заштиту споменика културе ¹⁶	80055	Бач	2	4	0	1	0	0	0	0	1	0	0	0	8	260
	80063	Бачка Паланка	2	6	1	0	0	0	1	1	0	0	0	0	11	253
	80080	Бачки Петровац	1	2	3	0	0	0	0	0	0	0	0	0	6	99
	80101	Беочин	2	7	4	0	0	0	0	1	3	0	0	0	17	175
	80110	Бечеј	1	3	5	0	1	0	0	0	1	0	1	0	12	176
	80462	Врбас	0	3	4	0	0	0	0	1	1	0	1	0	10	132
	80136	Жабалъ	1	1	8	0	0	0	0	0	0	0	1	0	11	174
Завод за заштиту споменика културе Града Новог Сада***	89010	Град Нови Сад	2	22	173	0	6	2	0	1	0	1	1	1	209	1020
Покрајински	80390	Србобран	0	1	6	0	0	0	0	0	1	0	0	0	8	91

16 Просторно културно историјска целина од изузетног значаја „Фрушка гора са манастирима и другим споменицима“ обухвата делове територија више општина, нема Одлуку или Решење о заштити као ПКИЦ и као таква није уврштена у преглед НКД.



ИНФОРМАЦИОНИ СИСТЕМ О ПРОСТОРУ АУТОНОМНЕ ПОКРАЈИНЕ ВОЈВОДИНЕ
- ИЗВЕШТАЈ ЗА 2023. ГОДИНУ

	Алфани- мерички код/ Матични број ЈЛС **	Назив статистичке територијалне јединице**	Врста непокретног културног добра												Укупно	Претходна заштита	
			Споменик културе			Просторно-културно историјска целина			Археолошко налазиште			Знаменито место					
			Степен заштите														
			ИЗ	ВЗ	З	ИЗ	ВЗ	З	ИЗ	ВЗ	З	ИЗ	ВЗ	З			
завод за заштиту споменика културе	80411	Сремски Карловци	2	0	4	1	0	0	0	0	0	1	1	0	9	15	
	80446	Темерин	0	0	3	0	0	0	0	0	0	0	0	0	3	143	
	80454	Тител	1	3	3	0	0	0	1	0	0	0	0	0	8	316	
	РС123	Јужнобачка област	14	52	212	2	7	2	2	4	7	2	5	1	310	2854	
Међуопштински завод за заштиту споменика културе Суботица***	80012	Ада	0	3	3	0	0	0	0	0	0	0	0	0	6	63	
	80195	Кањижа	0	2	9	0	0	0	0	0	0	0	0	0	11	61	
	80209	Кикинда-град	3	6	1	0	0	1	0	1	0	0	0	0	12	10	
	80276	Нови Кнежевац	0	4	4	0	0	0	0	0	2	0	0	0	10	24	
	80365	Сента	0	8	4	0	0	0	0	0	0	1	0	0	13	5	
	80489	Чока	1	2	4	0	0	0	0	0	0	0	0	0	7	19	
		РС124	Севернобанатска област	4	25	25	0	0	1	0	1	2	1	0	0	59	182
	80071	Бачка Топола	0	4	5	0	0	0	0	0	0	0	0	0	9	54	
	80241	Мали Иђош	0	0	0	0	0	0	0	0	0	0	0	0	0	40	
80438	Суботица- град	2	12	54	0	1	1	0	1	0	0	3	2	76	143		
	РС125	Севернобачка област	2	16	59	0	1	1	0	1	0	0	3	2	85	237	
Завод за заштиту споменика културе Зрењанин***	80144	Житиште	0	2	0	0	0	0	0	0	0	0	0	0	2	0	
	80152	Зрењанин- град	0	54	25	0	1	0	0	0	0	0	1	0	81	162	
	80250	Нова Црња	0	2	2	0	0	0	0	0	0	0	0	0	4	0	
	80268	Нови Бечеј	1	9	11	0	0	1	0	1	0	0	0	0	23	48	
	80373	Сечањ	0	4	2	0	0	0	0	0	0	0	0	0	6	1	
	РС126	Средњебанатска област	1	71	40	0	1	1	0	1	0	0	1	0	116	219	
Завод за заштиту споменика културе Сремске	80179	Инђија	1	10	5	0	0	0	0	3	2	1	0	6	28	159	
	80187	Ириг	9	11	4	0	1	0	0	0	0	0	0	2	27	112	
	80322	Пећинци	4	19	8	0	1	0	0	0	1	0	0	1	34	192	
	80357	Рума	0	16	4	0	0	0	2	1	2	0	0	4	29	284	



	Алфа- нумерички код/ Матични број ЈЛС **	Назив статистичке територијалне јединице**	Врста непокретног културног добра											Укупно	Претходна заштита	
			Споменик културе			Просторно-културно историјска целина			Археолошко налазиште			Знаменито место				
			Степен заштите													
			ИЗ	ВЗ	З	ИЗ	ВЗ	З	ИЗ	ВЗ	З	ИЗ	ВЗ			З
Митровице ¹⁷	80403	Сремска Митровица- град	5	25	12	0	2	0	1	1	1	0	2	5	54	464
	80420	Стара Пазова	2	11	5	0	0	0	0	0	0	0	0	2	20	136
	80497	Шид	2	20	6	0	0	0	0	1	1	1	1	0	32	208
	РС127	Сремска област	23	112	44	0	4	0	3	6	7	2	3	20	224	1855
	РС12	Регион Војводине	50	353	469	2	17	7	7	14	19	6	13	25	982	6286

*Извор података: Покрајински завод за заштиту споменика културе, 2023. године, Завод за заштиту споменика културе Панчево, 2023. године, Завод за заштиту споменика културе Зрењанин, 2023. године, Завод за заштиту споменика културе Града Новог Сада, 2023. године, Завод за заштиту споменика културе Сремске Митровице, 2023. године, Међуопштински завод за заштиту споменика културе Суботица, 2023. године

**НСТЈ-Номенклатура статистичких територијалних јединица

*** **Завод за заштиту споменика културе Града Новог Сада - Промена у односу на прошлу годину** (стање 31.12.2022. године):

Од укупног броја добара под претходном заштитом (уврштени су и објекти од значаја за заштиту градитељског наслеђа регистровани пре више од 3 године), у протеклој 2022. години евидентирано је 3 објекта и 2 целине. У поступку за утврђивање НКД је 10 објеката и ПКИЦ Петроварадинска тврђава са подграђем, где је у току процедура доношења „Одлуке о утврђивању мере заштите просторно културно-историјске целине од великог значаја Петроварадинске тврђаве и утврђивању заштићене околине просторно културно-историјске целине са мерама заштите“, као и израда предлога за њену прекатегоризацију. (Предлози су упућени у процедуру Републичком заводу за заштиту споменика културе, Београд). Такође, од укупног броја добара под претходном заштитом, налази се 271 регистрованих локалитета са археолошким садржајем.

*** **Завод за заштиту споменика културе Панчево Промена у односу на прошлу годину** (стање 31.12.2022. године):

У току 2022. године повећан је број добара која уживају предходну заштиту/добра под претходном заштитом на територији следећих статистичких територијалних јединица: Алибунар (1 више), Бела Црква (2 више), Ковин (1 више) и Панчево- град (3 више).

¹⁷ Просторно културно историјска целина од изузетног значаја под називом „ Фрушка гора са манастирима и другим споменицима“ обухвата делове територија Града Сремска Митровица и Нови Сад и следећих општина Бачка Паланка, Беоцин, Шид, Инђија, Ириг, односно подручје дефинисано Просторним планом подручја посебне намене Фрушка гора – Сл. лист АПВ бр.8/2019 од 13.02.2019., односно ова Целина није нумерички уврштена у тражени преглед добара. У укупном збиру непокретних културних добара на подручју АП Војводине потребно је уврстити ову Целину у категорију непокретних културних добара од изузетног значаја.

Археолошко налазиште „Брестове међе“ у Војки – НКД од значаја је делом у надлежности Градског завода за заштиту споменика културе Београд. ије нумерички уврштена у тражени преглед добара. У укупном збиру непокретних културних добара на подручју АП Војводине потребно је уврстити ово налазиште у у категорију непокретних културних добара од значаја.



***** Завод за заштиту споменика културе Зрењанин - Промена у односу на прошлу годину (стање 31.12.2022. године):**

У току 2022. године смањен је број добара која уживају предходну заштиту/добара под претходном заштитом на територији статистичке територијалне јединице Нови Бечеј (8 мање).

***** Покрајински завод за заштиту споменика културе - Промена у односу на прошлу годину (стање 31.12.2022. године):**

У току 2022. године повећан је број НКД и број добара која уживају предходну заштиту/добара под претходном заштитом и то:

- на територији статистичке територијалне јединице Врбас два (2) споменика културе од значаја више;
- на територији следећих статистичких територијалних јединица повећан је број добара која уживају предходну заштиту/добара под претходном заштитом: Кула (13 више), Сомбор–град (13 више), Врбас (8 више), Србобран (2 више), Бачка Паланка (1 више), Беочин (1 више) и Оџаци (1 више).

***** Међуопштински завод за заштиту споменика културе Суботица** - Промена у односу на прошлу годину (стање 31.12.2022. године) није било.

***** Завод за заштиту споменика културе Сремске Митровице - Промена у односу на прошлу годину (стање 31.12.2022. године):**

У току 2022. године повећан је број добара која уживају предходну заштиту/добара под претходном заштитом. Просторно културно-историјска целина „Центар Шида“ је из статуса добра под претходном заштитом стекла статус добра које ужива предходну заштиту.



Број туриста и туристичких ноћења годишње

Основни циљ	УРЕЂЕЊЕ И ОДРЖИВО КОРИШЋЕЊЕ ПРИРОДЕ, ПРЕДЕЛА, КУЛТУРНОГ НАСЛЕЂА И ЖИВОТНЕ СРЕДИНЕ, УЗ ЗАШТИТУ ОД НЕПОГОДА И ТЕХНОЛОШКИХ УДЕСА
Оперативни циљ	Унапређење регионалних потенцијала за туризам и креативне индустрије
Редни број из Програма имплементације РПП АПВ 2017-2021. године	Показатељ 62
Редни број из Програма имплементације ППРС 2011-2015. године	Показатељ 96
Показатељ	Број туриста и туристичких ноћења годишње - приказ по општинама/градовима

Показатељ 62: Број туриста и туристичких ноћења годишње (јануар-децембар 2021. године)*

Алфа-нумерички код/ Матични број ЈЛС**	Назив статистичке територијалне јединице**	Доласци туриста			Ноћења туриста		
		Укупно	Домаћи	Страни	Укупно	Домаћи	Страни
RS12	Регион Војводине	428373	283271	145102	1179984	791373	388611
RS121	Западнобачка област	20721	16746	3975	85517	74162	11355
80381	Сомбор-град	11652	8503	3149	26343	17837	8506
80047	Апатин	8142	7487	655	57321	54890	2431
80233	Кула	235	168	67	457	319	138
80306	Оџаци	692	588	104	1396	1116	280
RS122	Јужнобанатска област	25632	19201	6431	84941	53768	31173
80314	Панчево-град	6874	3992	2882	31739	9314	22425
80039	Алибунар	204	204	-	944	944	-
80098	Бела Црква	2551	2488	63	16480	16298	182
80128	Вршац-град	11716	9212	2504	25732	20127	5605
80217	Ковачица	86	86	-	436	436	-
80225	Ковин	2684	1868	816	5579	3123	2456
80292	Опово	1173	1007	166	2992	2487	505
80349	Пландиште	344	344	-	1039	1039	-
RS123	Јужнобачка област	153888	79653	74235	387000	191884	195116
89010	Град Нови Сад	134267	64369	69898	335738	153034	182704
80055	Бач	572	401	171	1043	614	429
80063	Бачка Паланка	3556	2698	858	10565	7943	2622
80080	Бачки Петровац	454	204	250	1550	511	1039
80101	Беочин	1046	971	75	2969	2704	265
80110	Бечеј	2155	1537	618	9082	7105	1977
80462	Врбас	3632	2800	832	9898	8067	1831
80136	Жабалъ	361	273	88	2487	1513	974
80390	Србобран	-	-	-	-	-	-



ИНФОРМАЦИОНИ СИСТЕМ О ПРОСТОРУ АУТОНОМНЕ ПОКРАЈИНЕ ВОЈВОДИНЕ
- ИЗВЕШТАЈ ЗА 2023. ГОДИНУ

Алфа- нумерички код/ Матични број ЈЛС**	Назив статистичке територијалне јединице**	Доласци туриста			Ноћења туриста		
		Укупно	Домаћи	Страни	Укупно	Домаћи	Страни
80411	Сремски Карловци	6397	5537	860	10283	8787	1496
80446	Темерин	959	490	469	2462	945	1517
80454	Тител	489	373	116	923	661	262
RS124	Севернобанатска област	23705	19697	4008	104392	89214	15178
80209	Кикинда-град	8480	8101	379	42316	40532	1784
80012	Ада	1091	657	434	2363	1480	883
80195	Кањижа	9000	7084	1916	38341	31909	6432
80276	Нови Кнежевац	101	82	19	545	506	39
80365	Сента	4387	3131	1256	18049	12029	6020
80489	Чока	646	642	4	2778	2758	20
RS125	Севернобачка област	77573	49097	28476	198295	133275	65020
80438	Суботица-град	71624	45353	26271	180548	121742	58806
80071	Бачка Топола	5284	3213	2071	15588	9847	5741
80241	Мали Иђош	665	531	134	2159	1686	473
RS126	Средњобанатска област	17731	13209	4522	62228	44758	17470
80152	Зрењанин-град	11718	7726	3992	45615	29987	15628
80144	Житиште	884	788	96	3529	3190	339
80250	Нова Црња	-	-	-	-	-	-
80268	Нови Бечеј	4139	3799	340	9886	8737	1149
80373	Сечањ	990	896	94	3198	2844	354
RS127	Сремска област	109123	85668	23455	257611	204312	53299
80403	Сремска Митровица- град	4311	2746	1565	7917	5607	2310
80179	Инђија	1512	1303	209	6826	6129	697
80187	Ириг	64862	56569	8293	157436	137816	19620
80322	Пећинци	1516	1288	228	2456	2127	329
80357	Рума	16453	9841	6612	24945	16956	7989
80420	Стара Пазова	17750	11948	5802	50477	30085	20392
80497	Шид	2719	1973	746	7554	5592	1962

*Извор: РЗС, Општине и региони 2022. година

**НСТЈ-Номенклатура статистичких територијалних јединица
-нема појаве



Показатељ 62: Број туриста и туристичких ноћења годишње (јануар-децембар 2022. године)*

Алфа- нумерички код/ Матични број ЈЛС**	Назив статистичке територијалне јединице**	Доласци туриста			Ноћења туриста		
		Укупно	Домаћи	Страни	Укупно	Домаћи	Страни
RS12	Регион Војводине	687849	353834	334015	1942314	1001175	941139
RS121	Западнобачка област	34114	20553	13561	128669	92545	36124
80381	Сомбор-град	22296	11066	11230	52342	25600	26742
80047	Апатин	10562	8819	1743	68409	62188	6221
80233	Кула	460	238	222	1448	712	736
80306	Оџаци	796	430	366	6470	4045	2425
RS122	Јужнобанатска област	35908	22349	13559	120129	74388	45741
80314	Панчево-град	7667	2774	4893	32165	9348	22817
80039	Алибунар	254	163	91	1356	868	488
80098	Бела Црква	6039	5726	313	32453	31095	1358
80128	Вршац-град	16825	10418	6407	41176	24443	16733
80217	Ковачица	262	107	155	1312	648	664
80225	Ковин	3700	2205	1495	7391	4169	3222
80292	Опово	967	771	196	3214	2792	422
80349	Планиште	194	185	9	1062	1025	37
RS123	Јужнобачка област	245692	100308	145384	638130	210297	427833
89010	Град Нови Сад	218973	84258	134715	561062	170912	390150
80055	Бач	1034	467	567	2236	711	1525
80063	Бачка Паланка	4274	2287	1987	9609	5293	4316
80080	Бачки Петровац	1079	344	735	3218	944	2274
80101	Беочин	2315	2002	313	9169	7310	1859
80110	Бечеј	3321	1861	1460	14046	7183	6863
80462	Врбас	3745	2457	1288	9154	5432	3722
80136	Жабалђ	337	43	294	2216	370	1846
80390	Србобран	268	212	56	1368	888	480
80411	Сремски Карловци	8713	5469	3244	21101	8296	12805
80446	Темерин	921	345	576	3241	1625	1616
80454	Тител	712	563	149	1710	1333	377
RS124	Севернобанатска област	36133	24982	11151	167280	132090	35190
80209	Киkinда-град	14330	11182	3148	74679	61917	12762
80012	Ада	2170	1064	1106	7104	4158	2946
80195	Кањижа	10827	7073	3754	52943	42510	10433
80276	Нови Кнежевац	239	184	55	825	757	68
80365	Сента	8195	5110	3085	30491	21513	8978
80489	Чока	372	369	3	1238	1235	3
RS125	Севернобачка област	176749	70632	106117	432128	174111	258017
80438	Суботица-град	167332	66024	101308	400789	153553	247236



ИНФОРМАЦИОНИ СИСТЕМ О ПРОСТОРУ АУТОНОМНЕ ПОКРАЈИНЕ ВОЈВОДИНЕ
- ИЗВЕШТАЈ ЗА 2023. ГОДИНУ

Алфа- нумерички код/ Матични број ЈЛС**	Назив статистичке територијалне јединице**	Доласци туриста			Ноћења туриста		
		Укупно	Домаћи	Страни	Укупно	Домаћи	Страни
80071	Бачка Топола	6893	4033	2860	24990	18012	6978
80241	Мали Иђош	2524	575	1949	6349	2546	3803
RS126	Средњобанатска област	23109	15017	8092	82859	53664	29195
80152	Зрењанин-град	18268	10880	7388	68138	40908	27230
80144	Житиште	740	534	206	3241	2664	577
80250	Нова Црња	-	-	-	-	-	-
80268	Нови Бечеј	3405	3033	372	9071	7922	1149
80373	Сечањ	696	570	126	2409	2170	239
RS127	Сремска област	136144	99993	36151	373119	264080	109039
80403	Сремска Митровица- град	7221	3785	3436	17045	9210	7835
80179	Инђија	4308	1992	2316	34795	20612	14183
80187	Ириг	89857	73681	16176	216950	177545	39405
80322	Пећинци	1034	345	689	1757	518	1239
80357	Рума	14293	9352	4941	28704	15667	13037
80420	Стара Пазова	16918	9360	7558	66104	35455	30649
80497	Шид	2513	1478	1035	7764	5073	2691

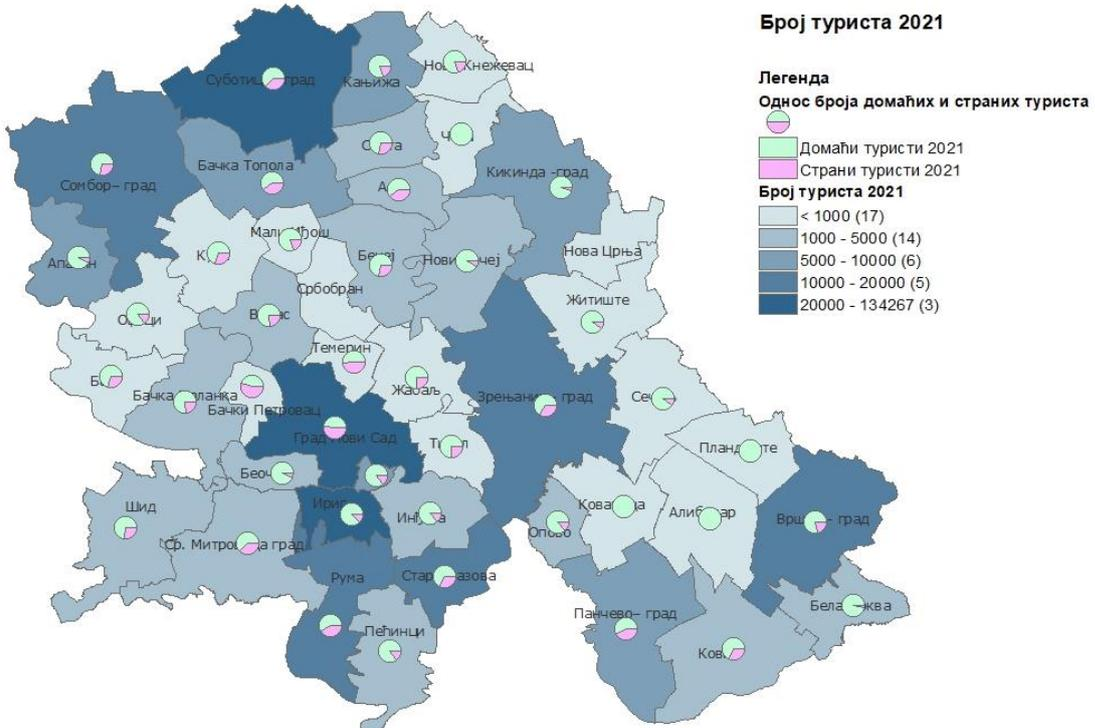
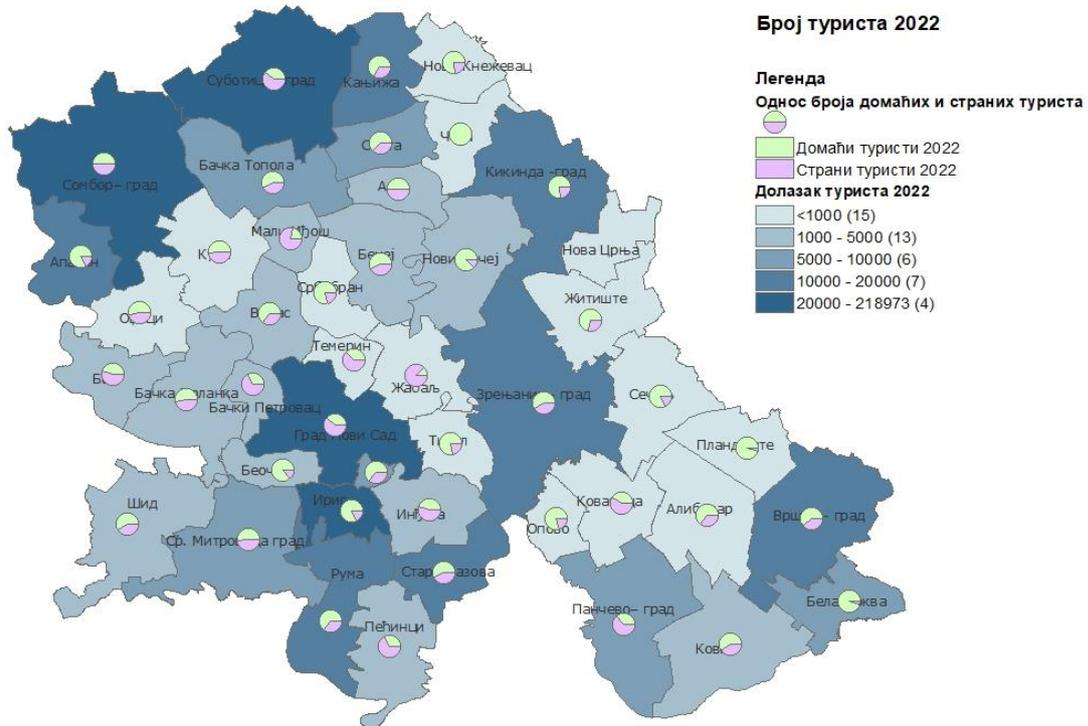
*Извор: РЗС

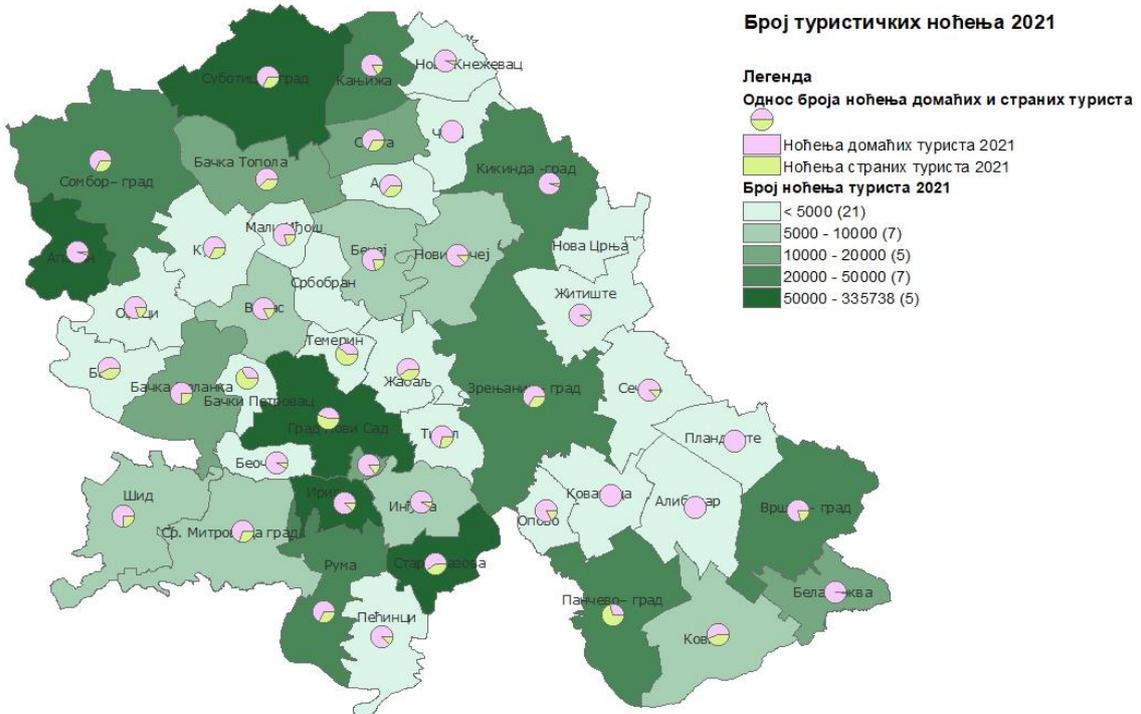
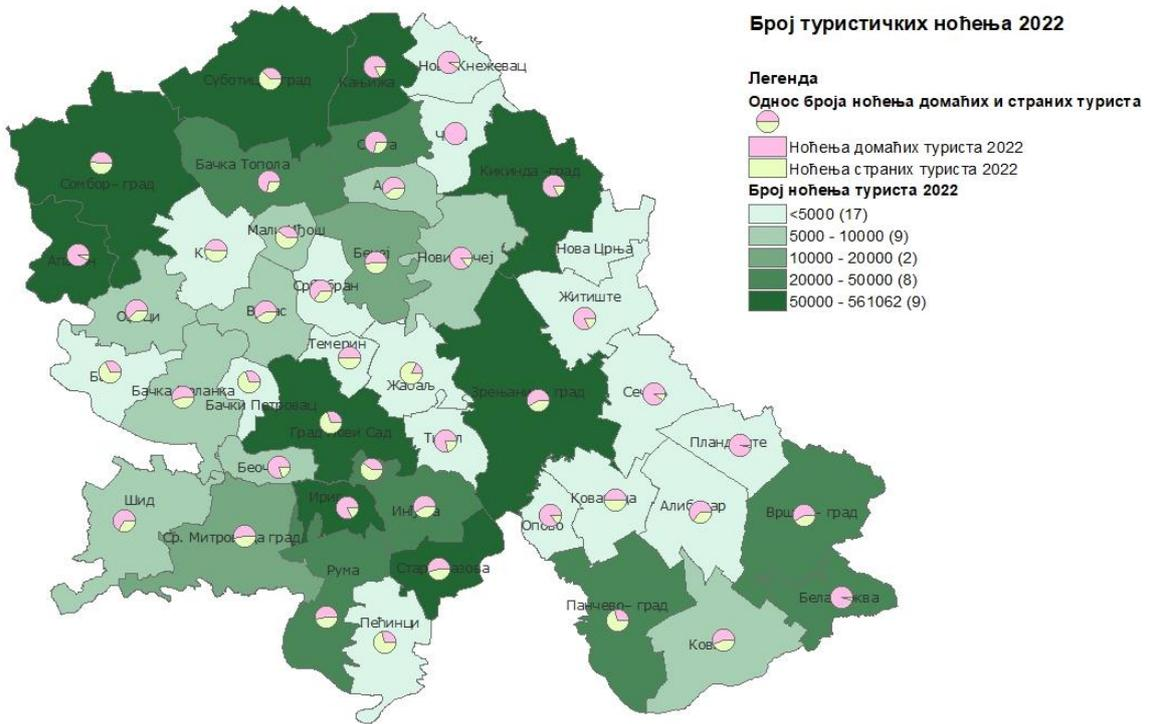
**НСТЈ-Номенклатура статистичких територијалних јединица

-нема појаве



приказ по општинама/градовима





Број туриста годишње-упоредни приказ*

Алфа- нумерички код**	Назив статистичке територијалне јединице**	Доласци туриста 2021.			Доласци туриста 2022.		
		укупно	домаћи	страни	укупно	домаћи	страни
RS121	Западнобачка област	20721	16746	3975	34114	20553	13561
RS122	Јужнобанатска област	25632	19201	6431	35908	22349	13559
RS123	Јужнобачка област	153888	79653	74235	245692	100308	145384
RS124	Севернобанатска област	23705	19697	4008	36133	24982	11151
RS125	Севернобачка област	77573	49097	28476	176749	70632	106117
RS126	Средњебанатска област	17731	13209	4522	23109	15017	8092
RS127	Сремска област	109123	85668	23455	136144	99993	36151
RS12	АП Војводина	428373	283271	145102	687849	353834	334015

*Извор: РЗС

**НСТЈ-Номенклатура статистичких територијалних јединица

Број туристичких ноћења годишње-упоредни приказ*

Алфа- нумерички код**	Назив статистичке територијалне јединице**	Туристичка ноћења 2021.			Туристичка ноћења 2022.		
		укупно	домаћи	страни	укупно	домаћи	страни
RS121	Западнобачка област	85517	74162	11355	128669	92545	36124
RS122	Јужнобанатска област	84941	53768	31173	120129	74388	45741
RS123	Јужнобачка област	387000	191884	195116	638130	210297	427833
RS124	Севернобанатска област	104392	89214	15178	167280	132090	35190
RS125	Севернобачка област	198295	133275	65020	432128	174111	258017
RS126	Средњебанатска област	62228	44758	17470	82859	53664	29195
RS127	Сремска област	257611	204312	53299	373119	264080	109039
RS12	АП Војводина	1179984	791373	388611	1942314	1001175	941139

*Извор: РЗС

**НСТЈ-Номенклатура статистичких територијалних јединица



Број пројеката са међународним учешћем

Основни циљ	ИНТЕРЕСНО И ФУНКЦИОНАЛНО УМРЕЖАВАЊЕ РЕГИОНА ВОЈВОДИНА СА ДРУГИМ РЕГИОНИМА У ЕВРОПИ
Оперативни циљ	Учешће у програмима и пројектима трансграничне и међурегионалне сарадње
Редни број из Програма имплементације РПП АПВ 2017-2021. године	Показатељ 63
Редни број из Програма имплементације ППРС 2011-2015. године	Показатељ 98
Показатељ	Број пројеката са међународним учешћем - приказ по областима

Показатељ 63: Број пројеката са међународним учешћем на територији АП Војводине

Алфа- нумерички код**	Назив статистичке територијалне јединице**	Реализација пројеката започета у 2022. години (а)	Реализација пројеката завршена у 2022. години (б)	Број пројеката чија је реализација била у току у 2022. години (не рачунајући пројекте под а и б)
RS121	Западнобачка област	-	5	1
RS122	Јужнобанатска област	-	2	4
RS123	Јужнобачка област	-	27	11
RS124	Севернобанатска област	1	11	3
RS125	Севернобачка област	-	13	2
RS126	Средњебанатска област	1	5	3
RS127	Сремска област	-	2	2
RS12	АП Војводина	2	65	26

Алфа- нумерички код**	Назив статистичке територијалне јединице**	Реализација пројеката започета у 2023. години (а)	Реализација пројеката завршена у 2023. години (б)	Број пројеката чија је реализација била у току у 2023. години (не рачунајући пројекте под а и б)
RS121	Западнобачка област	1	2	
RS122	Јужнобанатска област	4	5	
RS123	Јужнобачка област	10	17	
RS124	Севернобанатска област	1	5	
RS125	Севернобачка област	-	2	
RS126	Средњебанатска област	-	3	
RS127	Сремска област	1	3	
RS12	АП Војводина	17	37	

*Извор података: Влада РС, Министарство за европске интеграције, 2023.

Број пројеката са међународним учешћем на територији Републике Србије - 2022. године

Алфа- нумерички код**	Назив статистичке територијалне јединице**	Реализација пројеката започета у 2022. години (а)	Реализација пројеката завршена у 2022. години (б)	Број пројеката чија је реализација била у току у 2022. години (не рачунајући пројекте под а и б)
RS	Република Србија	19	121	51

*Извор података: Влада РС, Министарство за европске интеграције, 2023.



Промет путника и робе у речним лукама

Основни циљ	ИНТЕРЕСНО И ФУНКЦИОНАЛНО УМРЕЖАВАЊЕ РЕГИОНА ВОЈВОДИНА СА ДРУГИМ РЕГИОНИМА У ЕВРОПИ
Оперативни циљ	Трговинске везе са окружењем
Редни број из Програма имплементације РПП АПВ 2017-2021. године	Показатељ 64
Редни број из Програма имплементације ППРС 2011-2015.године	Показатељ 102
Показатељ	Промет путника и робе у речним лукама

Показатељ 64: Промет путника и робе у речним лукама - ПРОМЕТ РОБЕ У ВАЖНИЈИМ ЛУКАМА 2017., 2018., 2019., 2020., 2021. и 2022. године (у тонама)

Извор података: Републички завод за статистику

ПРОМЕТ РОБЕ У ПРИСТАНИШТИМА У ВОЈВОДИНИ, у тонама 2017. године					
Врста промета	Укупно	Нови Сад	Ковин	Панчево	Сремска Митровица
Врста робе					
Војводина - укупно	1840679	839664	309193	524083	167739
Унутрашњи промет	529242	16728	244199	100576	167739
Утовар	265402	0	242485	22917	0
Истовар	263840	16728	1714	77659	167739
Међународни промет	1311437	822936	64994	423507	0
Извоз	924564	548667	62843	313054	0
Увоз	386873	274269	2151	110453	0

ПРОМЕТ РОБЕ У ПРИСТАНИШТИМА У ВОЈВОДИНИ, у тонама 2018. године - КОРИГОВАНИ ПОДАЦИ -					
Врста промета	Војводина	Нови Сад	Ковин	Панчево	Сремска Митровица
Промет робе	2052009	765177	325558	565170	396104
Унутрашњи промет	778109	28601	307482	47765	394261
Утовар	284337	1115	253561	3917	25744
Истовар	493772	27486	53921	43848	368517
Међународни промет	1273900	736576	18076	517405	1843
Извоз	890663	508897	11030	369301	1435
Увоз	383237	227679	7046	148104	408

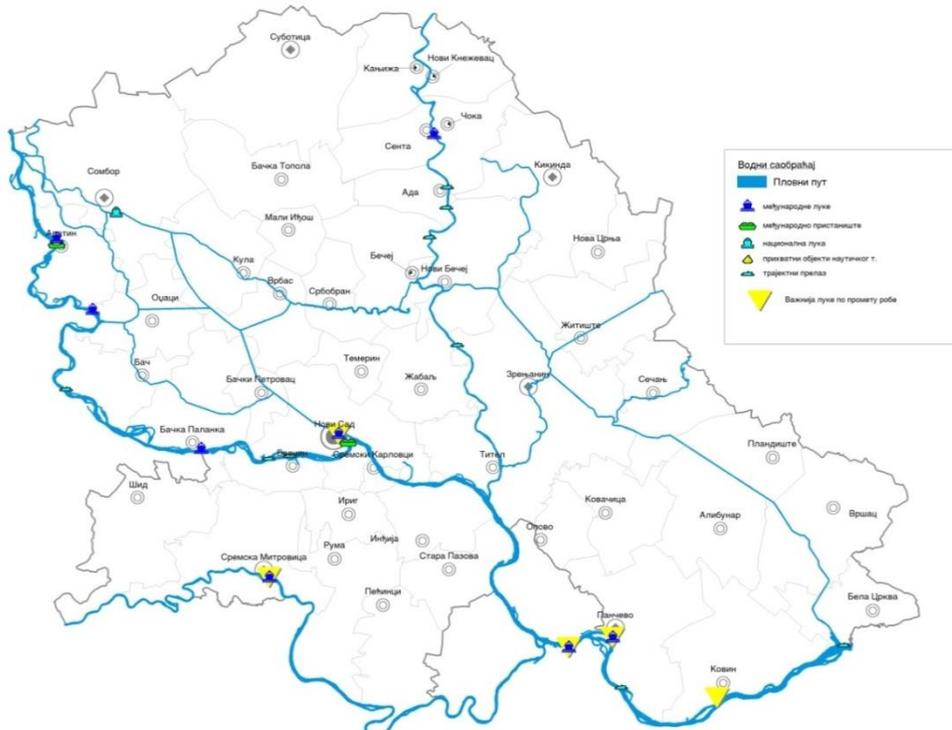
ПРОМЕТ РОБЕ У ПРИСТАНИШТИМА У ВОЈВОДИНИ, у тонама 2019. године					
Врста промета	Војводина	Нови Сад	Ковин	Панчево	Сремска Митровица
Промет робе	2943567	1376928	41695	761915	763029
Унутрашњи промет	818736	14005	30768	10934	763029
Утовар	240763	0	30768	835	209160
Истовар	577973	14005	0	10099	553869
Међународни промет	2124831	1362923	10927	750981	0
Извоз	1609783	954590	7702	647491	0
Увоз	515048	408333	3225	103490	0



ПРОМЕТ РОБЕ У ПРИСТАНИШТИМА У ВОЈВОДИНИ, у тонама 2020. године					
Врста промета	Војводина	Нови Сад	Ковин	Панчево	Сремска Митровица
Промет робе	5915874	2575825	924919	1830502	584628
Унутрашњи промет	2946610	756544	830262	775176	584628
Утовар	1702878	19311	827949	759950	95668
Истовар	1243732	737233	2313	15226	488960
Међународни промет	2969264	1819281	94657	1055326	0
Извоз	2223341	1244650	81678	897013	0
Увоз	745923	574631	12979	158313	0

ПРОМЕТ РОБЕ У ПРИСТАНИШТИМА У ВОЈВОДИНИ, у тонама 2021. године ¹⁸					
Врста промета	Војводина	Нови Сад	Ковин	Панчево	Сремска Митровица
Промет робе	7886044	2387855	1074358	2012122	817887

ПРОМЕТ РОБЕ У ПРИСТАНИШТИМА У ВОЈВОДИНИ, у тонама 2022. године					
Врста промета	Укупно	Нови Сад	Ковин	Панчево	Сремска Митровица
Врста робе					
Промет робе	5155115	1456333	621945	1641246	1435591
Унутрашњи промет	3740866	698450	606444	1000381	1435591
Утовар	1769067	8760	582273	986671	191363
Истовар	1971799	689690	24171	13710	1244228
Међународни промет	1414249	757883	15501	640865	0
Извоз	688621	354592	7619	326410	0
Увоз	725628	403291	7882	314455	0



18 Подаци достављени од стране Републичког завода за статистику за 2021. годину су приказани збирно, односно није приказана подела по основу унутрашњег и међународног промета (увоз-извоз) као претходних година



Густина друмских и пружних прелаза по деоницама граничног подручја

Основни циљ	ИНТЕРЕСНО И ФУНКЦИОНАЛНО УМРЕЖАВАЊЕ РЕГИОНА ВОЈВОДИНА СА ДРУГИМ РЕГИОНИМА У ЕВРОПИ
Оперативни циљ	Пропусност граница
Редни број из Програма имплементације РПП АПВ 2017-2021. године	Показатељ 65
Редни број из Програма имплементације ППРС 2011-2015.године	Показатељ 104
Показатељ	Густина друмских и пружних прелаза по деоницама граничног подручја - приказ по областима

Показатељ 65: Густина друмских и пружних прелаза по деоницама граничног подручја (бр. прел. / 100 km), стање на дан 31.12.2022. године *

Деонице границе	пужни прелази		друмски прелази	
	број	густина	број	густина
Република Мађарска	2	1,16	9	5,21
Република Хрватска	2	0,78	11	4,30
Република Румунија	2	0,68	7	2,40
Република Босна и Херцеговина	1	3,13	1	3,13
Укупно АП Војводина	7	0,93	28	3,71

*Извор података: „Стратегија интегрисаног управљања границом“, 2006., РПП АП Војводине, 2011.



СПИСАК КОРИШЋЕНИХ ДОКУМЕНАТА И ИЗВОРА ПОДАТАКА:

- Регионални просторни план АП Војводине („Службени лист АПВ“, бр. 22/11);
- Програм имплементације Просторног плана Републике Србије 2016-2020. године;
- Програм имплементације Регионалног просторног плана АП Војводине 2013-2017. године („Службени лист АПВ“, бр. 22/13);
- Програм имплементације Регионалног просторног плана АП Војводине 2017-2021. године („Службени лист АПВ“, бр. 45/18);
- Влада РС, Министарство за европске интеграције - Сектор за програме прекограничне и транснационалне сарадње и сарадњу са локалним и регионалним институцијама и организацијама ради ефикаснијег коришћења фондова;
- Министарство пољопривреде, шумарства и водопривреде, Сектор за пољопривредну политику, Одсек за означавање хране, шеме квалитета и органску производњу, 2022.;
- Министарство унутрашњих послова;
- Министарство заштите животне средине, Агенција за заштиту животне средине:
 - o Интерна комуникација и преписка.
- Републички завод за статистику (РЗС):
 - o Публикације „Попис становништва, домаћинстава и станова 2011. године“, РЗС;
 - o Публикације „Попис становништва, домаћинстава и станова 2002. године“, РЗС;
 - o Попис пољопривреде 2012. године, РЗС;
 - o „ОПШТИНЕ И РЕГИОНИ У РЕПУБЛИЦИ СРБИЈИ 2013“, РЗС, 2013., Мрежа пруга "Железница Србије" А.Д.
 - o Општине и региони у Србији 2016., 2017., 2018., 2019., 2020., 2021. и 2022. године; РЗС;
 - o Анкета о радној снази у Републици Србији, 2015., 2016., 2017., 2018., 2019. 2020., 2021. и 2022. године; РЗС;
 - o САОПШТЕЊЕ СН60 број 189 - год. LXXIII, 10.07.2023, Статистика становништва СРБ189 СН60 110722, Унутрашње миграције, 2022., Републички завод за статистику, Београд, 2023. година)
 - o Унутрашње миграције 2022., 2021., 2020., 2019., 2018., 2017., 2016., 2015., 2014., 2013., 2012., 2011., РЗС;
 - o САОПШТЕЊЕ РР10 (број 336 - 30.11.2023.), Регионални бруто домаћи производ, 2022. година, 2023.
 - o РЕГИОНАЛНИ БРУТО ДОМАЋИ ПРОИЗВОД, Региони и области Републике Србије, 2017. година, 2019.;
 - o РЕГИОНАЛНИ БРУТО ДОМАЋИ ПРОИЗВОД, Региони и области Републике Србије 2018. година, 2020.;
 - o РАДНИ ДОКУМЕНТ РЕГИОНАЛНИ БРУТО ДОМАЋИ ПРОИЗВОД Региони и области Републике Србије 2019. година, 2021.;
 - o РАДНИ ДОКУМЕНТ РЕГИОНАЛНИ БРУТО ДОМАЋИ ПРОИЗВОД Региони и области Републике Србије 2020. година, 2022. година;
 - o РАДНИ ДОКУМЕНТ РЕГИОНАЛНИ БРУТО ДОМАЋИ ПРОИЗВОД Региони и области Републике Србије 2021. година, 2023. година;
 - o Употреба информационо-комуникационих технологија у Републици Србији, 2017., 2018., 2019., 2020., 2021. и 2022.;
 - o Регистрована запосленост у Републици Србији, годишњи просек 2022., РЗС;
 - o Регистрована запосленост у Републици Србији, 2022., РЗС;
 - o Научноистраживачка делатност у Републици Србији, 2013., 2014., 2015., 2016., 2017., 2018., 2019., 2020., 2021. и 2022.; РЗС
 - o Саопштење број 332 год. LXXIII, 01.12.2023. година, Статистика науке, технологије и иновација: „Индикатори иновативних активности у Републици Србији, 2020.–2022.“, РЗС Енергетски биланси, 2020., РЗС 2022.
 - o Анкета о потрошњи домаћинстава, Приходи у новцу и у природи и лична потрошња, 2022. година, 2023. година, РЗС;
 - o Национални рачуни - Регионални рачуни, Регионални бруто домаћи производ, 2022. РЗС.
- Национална служба за запошљавање (НСЗ):
 - o Преглед броја и структуре незапослених лица са евиденције НСЗ стање на дан 31.12.2022. године;



- Преглед броја и структуре незапослених лица са евиденције НСЗ стање на дан 31.12.20201. године;
 - Преглед броја и структуре запослених лица са евиденције НСЗ у 2022. години;
 - Преглед броја и структуре запослених лица са евиденције НСЗ у 2021. години.
- ЈП „Путеви Србије“ – Билтен: Бројање саобраћаја на државним путевима 2014., 2015., 2016., 2017., 2018., 2019., 2020., 2021. и 2022. године.;
 - Референтни систем државне путне мреже РС;
 - Уредба о номенклатури статистичких територијалних јединица („Службени гласник РС“, број 109/10);
 - ЕПС Дистрибуција, Сектор за планирање и инвестиције, Нови Сад;
 - Регулаторна агенција за електронске комуникације и поштанске услуге – РАТЕЛ, Преглед тржишта телекомуникација и поштанских услуга у Републици Србији у 2022. години;
 - Републички сеизмолошки завод;
 - Покрајински завод за заштиту споменика културе Петроварадин, подаци за 2022. годину достављени 2023. године;
 - Завод за заштиту споменика културе Панчево, подаци за 2022. годину достављени 2023. године;
 - Завод за заштиту споменика културе Зрењанин, подаци за 2022. годину достављени 2023. године;
 - Завод за заштиту споменика културе Града Новог Сада, подаци за 2022. годину достављени 2023. године;
 - Завод за заштиту споменика културе Сремске Митровице, подаци за 2022. годину достављени 2023. године;
 - Међуопштински завод за заштиту споменика културе Суботица, подаци за 2022. годину достављени 2023. године;
 - Покрајински завод за заштиту природе;
 - ЈП „Завод за урбанизам Војводине“ Нови Сад, Регистар донетих просторних и урбанистичких планова за период 01.01.2022.- 31.12.2022. године;
 - Регионални просторни план АП Војводине, 2011;
 - Привредна комора Војводине;
 - Развојна агенције Војводине;
 - „Стратегија интегрисаног управљања границом“, 2006.;
 - CORINE LAND COVER 2006, верзија 16, 2012. године;
 - CORINE LAND COVER 2018, верзија 20, 2020. године.

